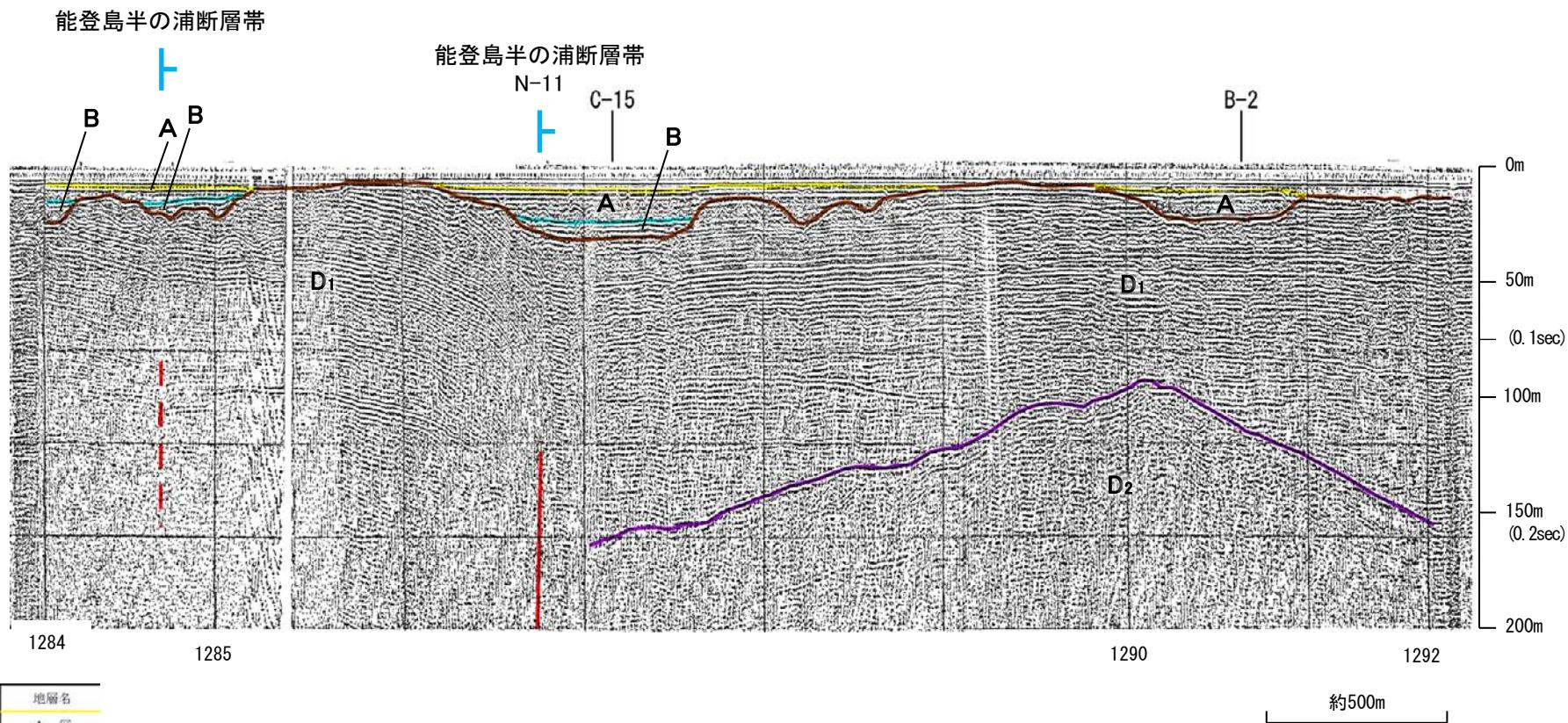

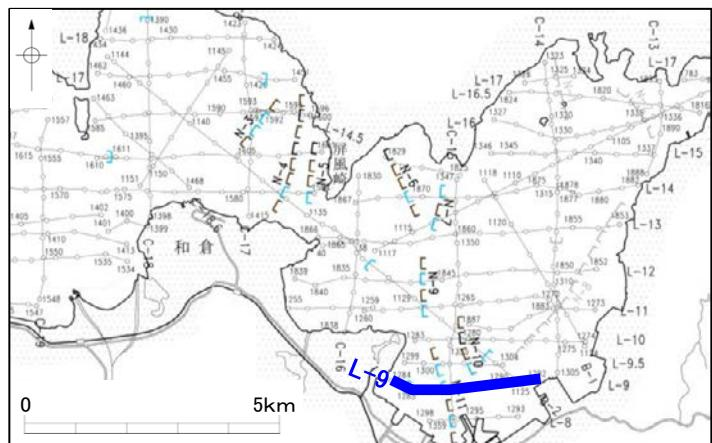


海上保安庁スパーカー L-9



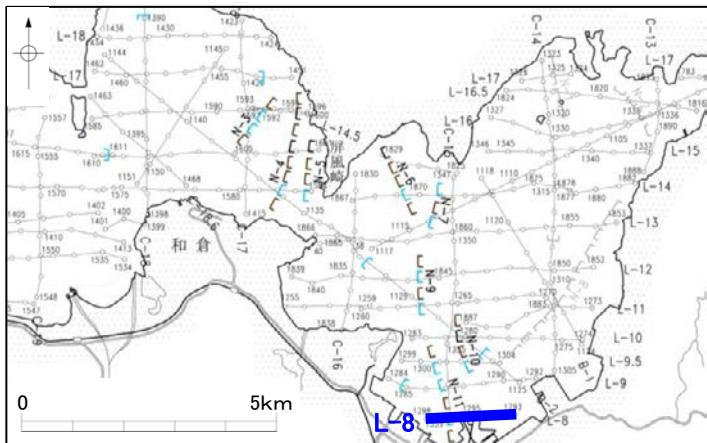
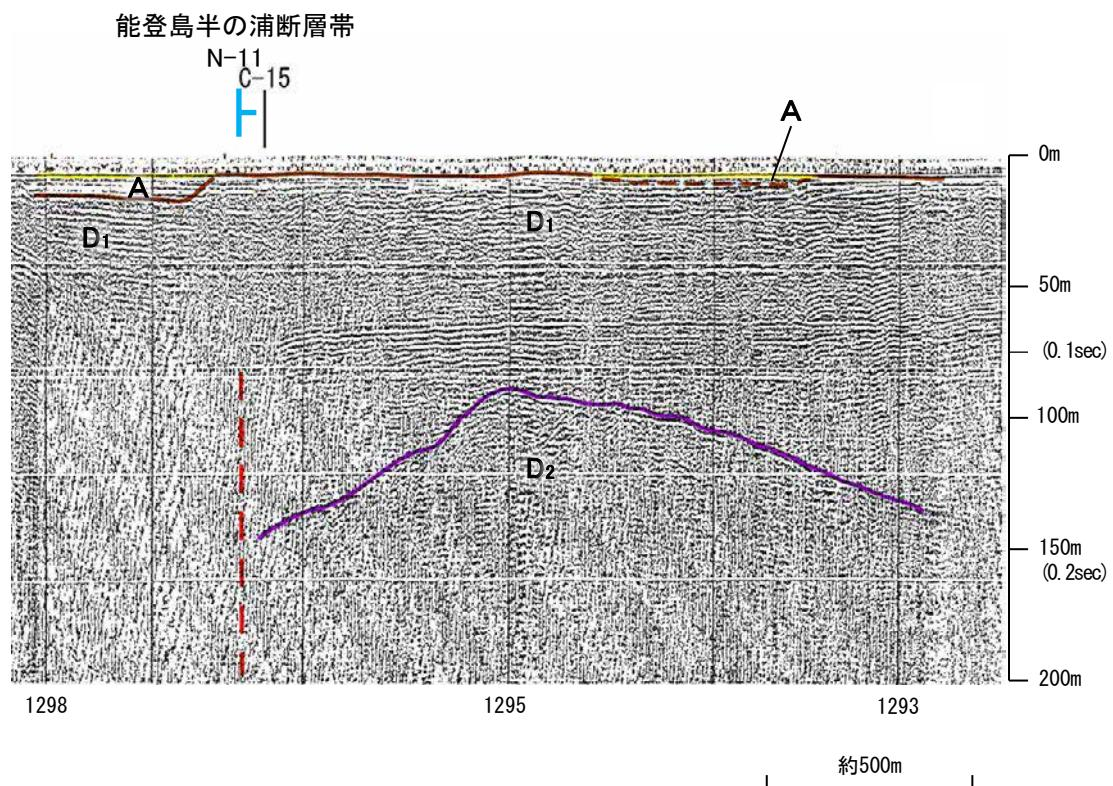
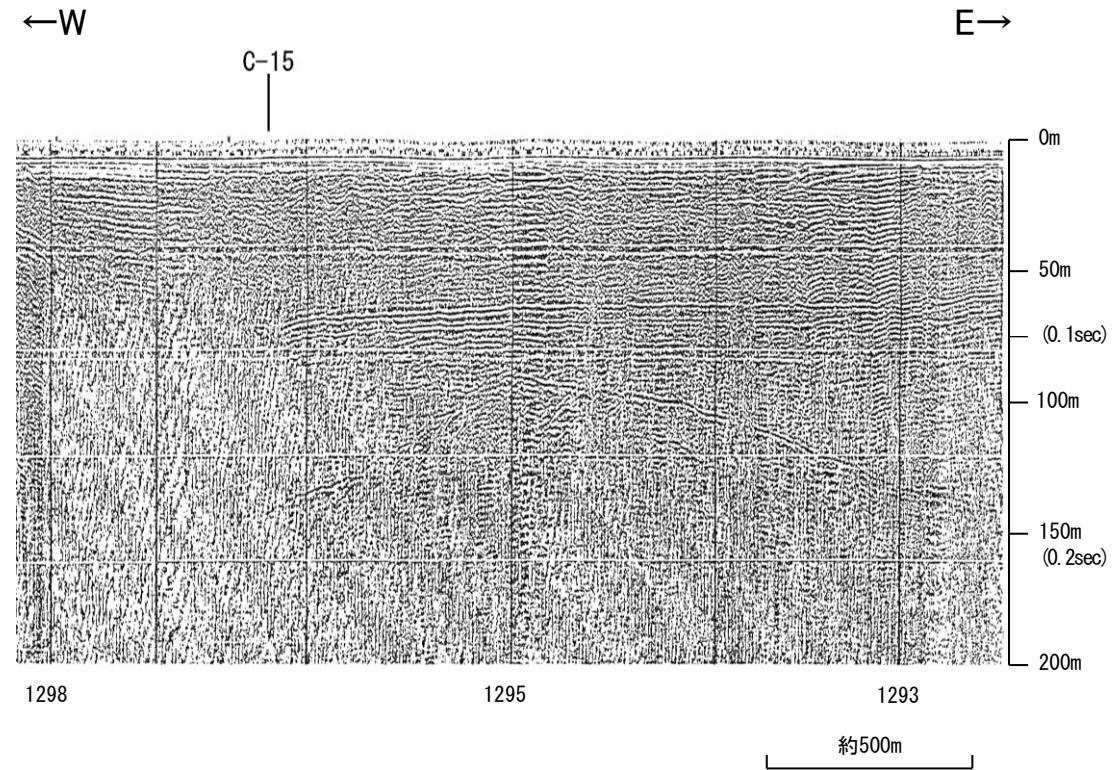
地質時代		地層名
第四紀	完新世	A層
	後期	B層
	前期	C層
第三紀	鮮新世	D ₁ 層
	中新世	D ₂ 層
古第三紀		D層
先第三紀		D層

1:6

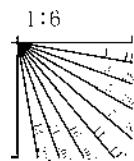


この図面は、海上保安庁水路部(現、海洋情報部)の海上音波探査の記録を北陸電力が独自に解析・作成したものである

海上保安庁スパーカー L-8



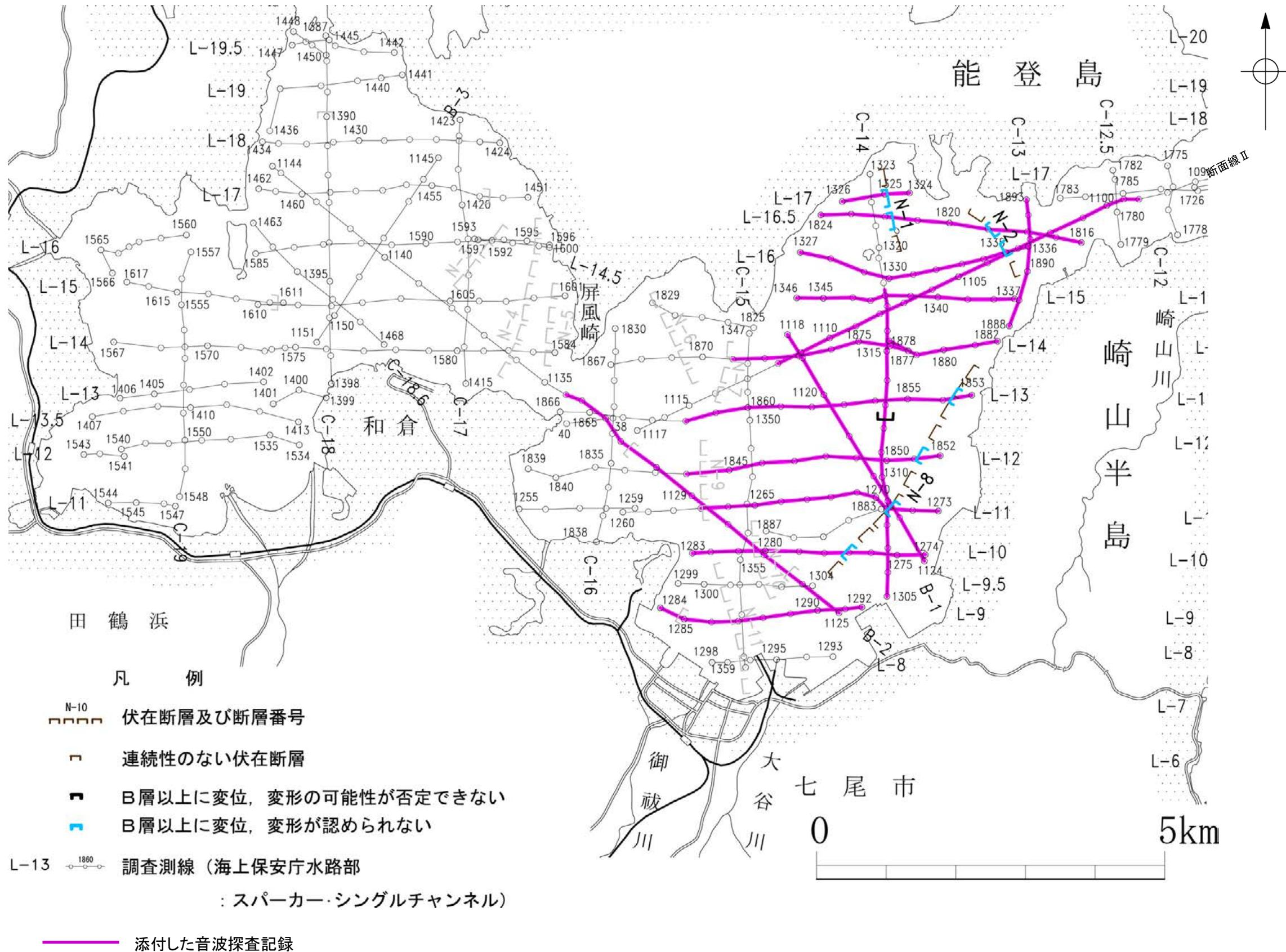
地質時代		地層名
第四紀	完新世	A層
	後期	B層
	中期	C層
新第三紀	鮮新世	D ₁ 層
	中新世	D ₂ 層
古第三紀		D層
先第三紀		D層



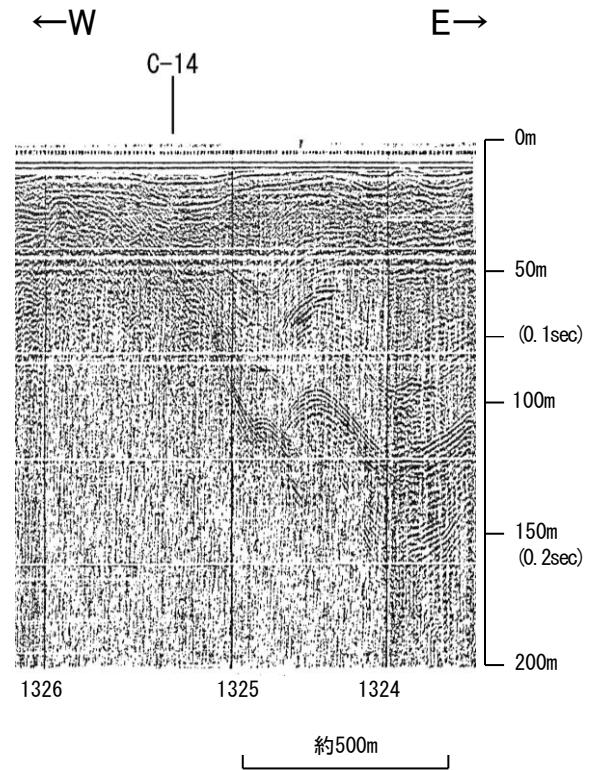
この図面は、海上保安庁水路部(現、海洋情報部)の海上音波探査の記録を北陸電力が独自に解析・作成したものである

余白

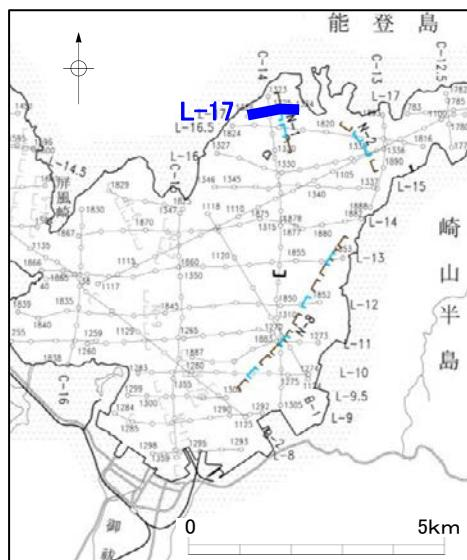
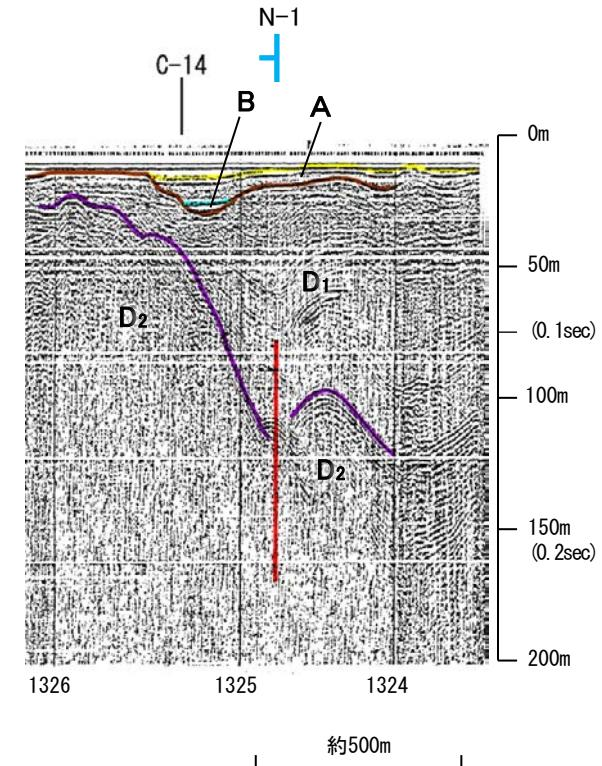
音波探査記録 添付測線(七尾湾調査海域の断層(N-1,N-2,N-8))



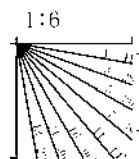
海上保安庁スパーカー L-17



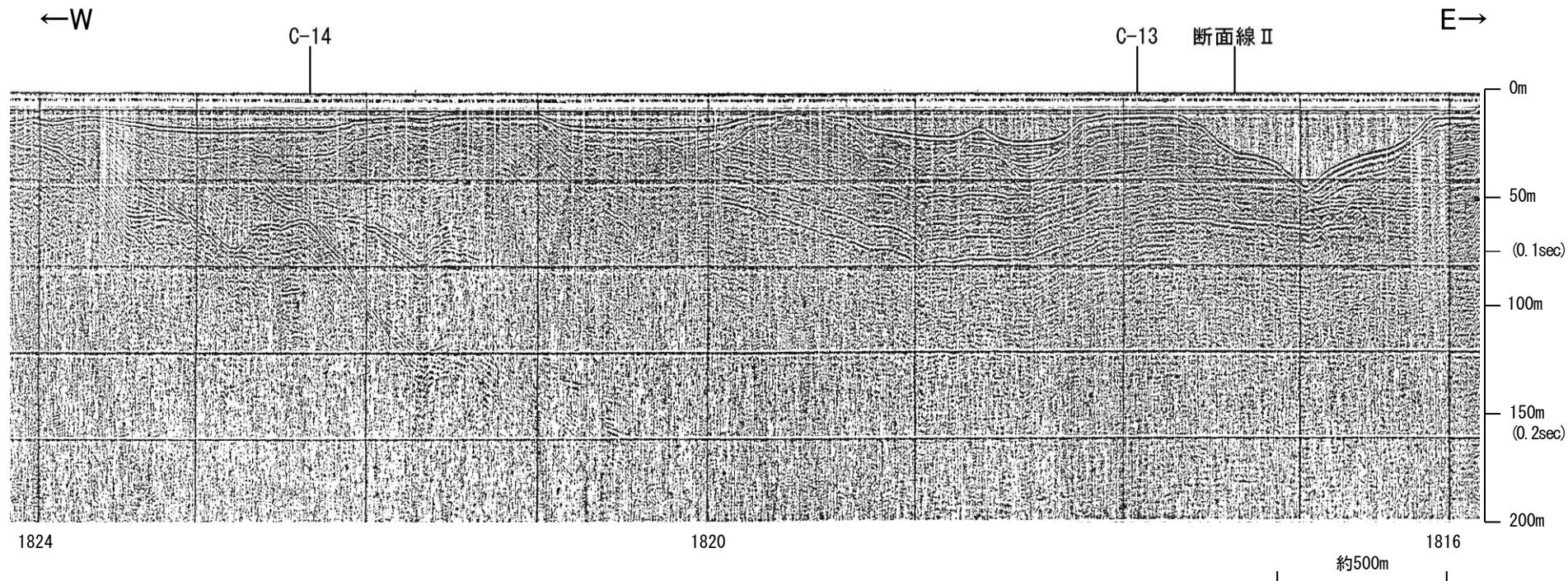
七尾湾調査海域の断層



地質時代		地層名
第四紀	完新世	A層
	後期	B層
	中期	C層
	前期	D層
新第三紀	鮮新世	D ₁ 層
	中新世	D ₂ 層
古第三紀		D ₃ 層
先第三紀		D ₄ 層



海上保安庁スパーカー L-16.5



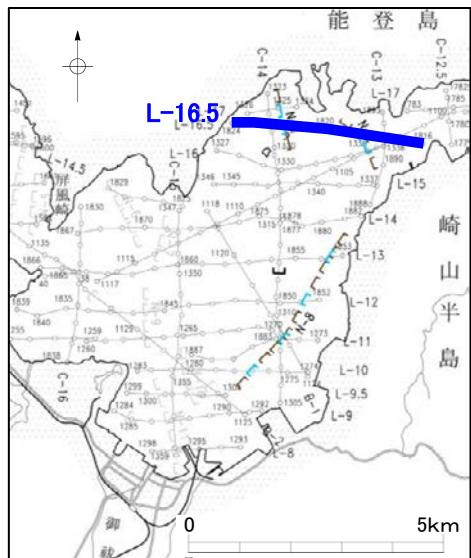
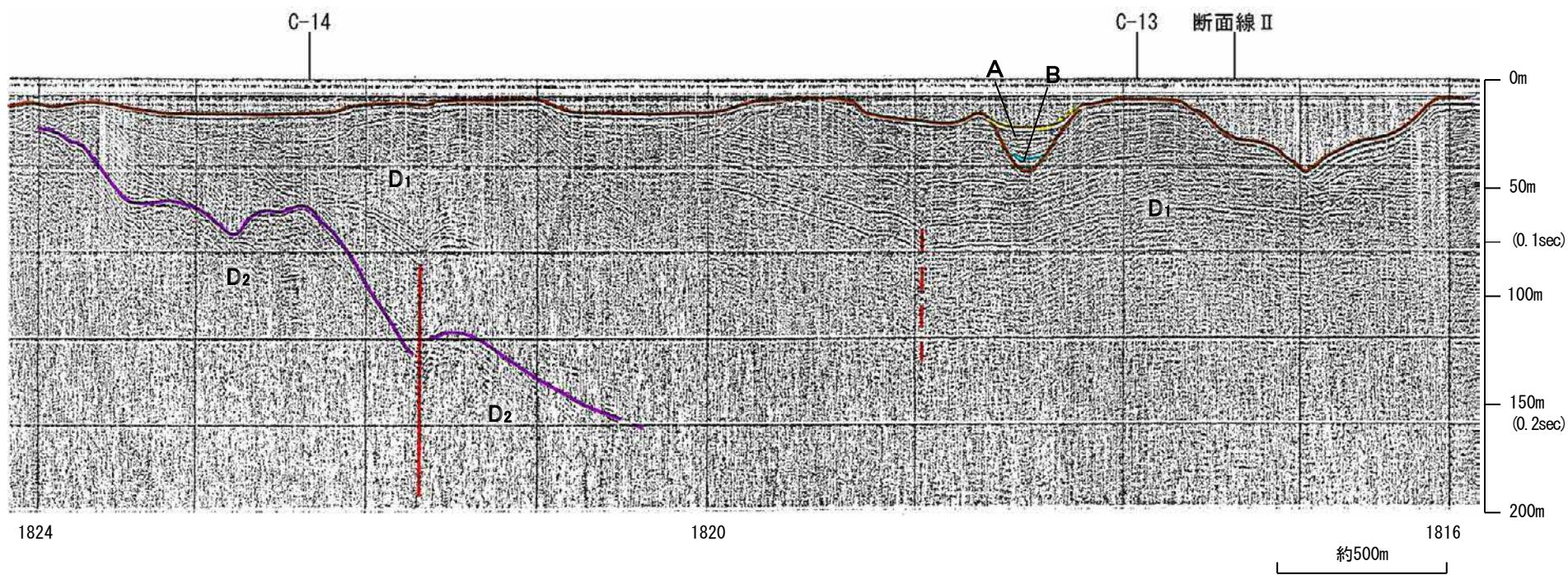
七尾湾調査海域の断層

N-1

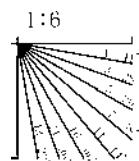


七尾湾調査海域の断層

N-2

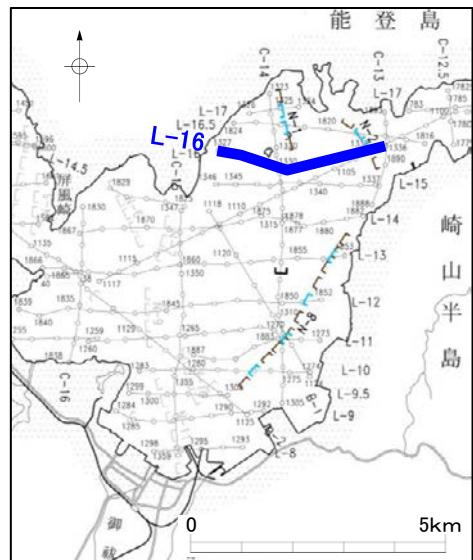
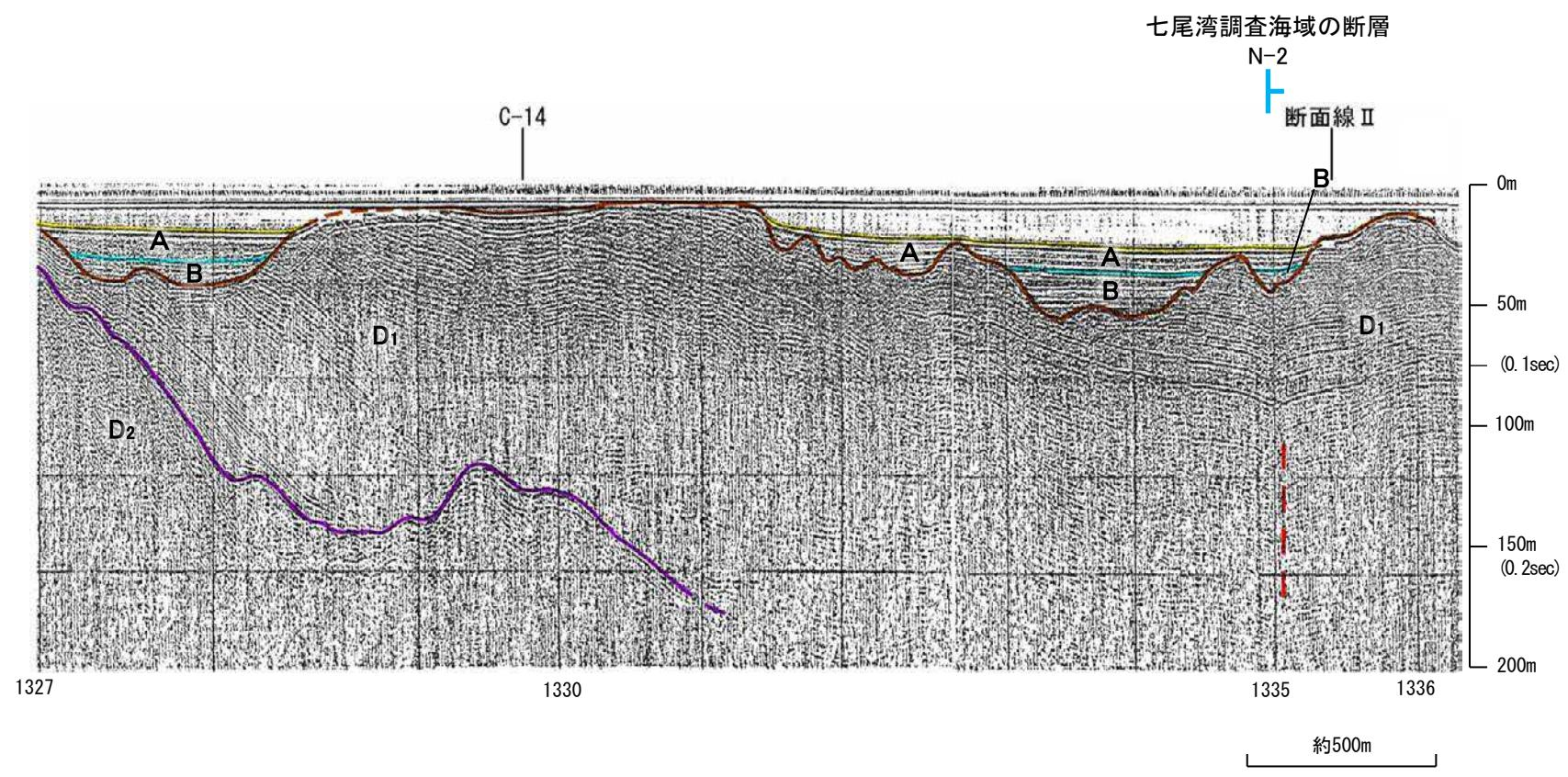
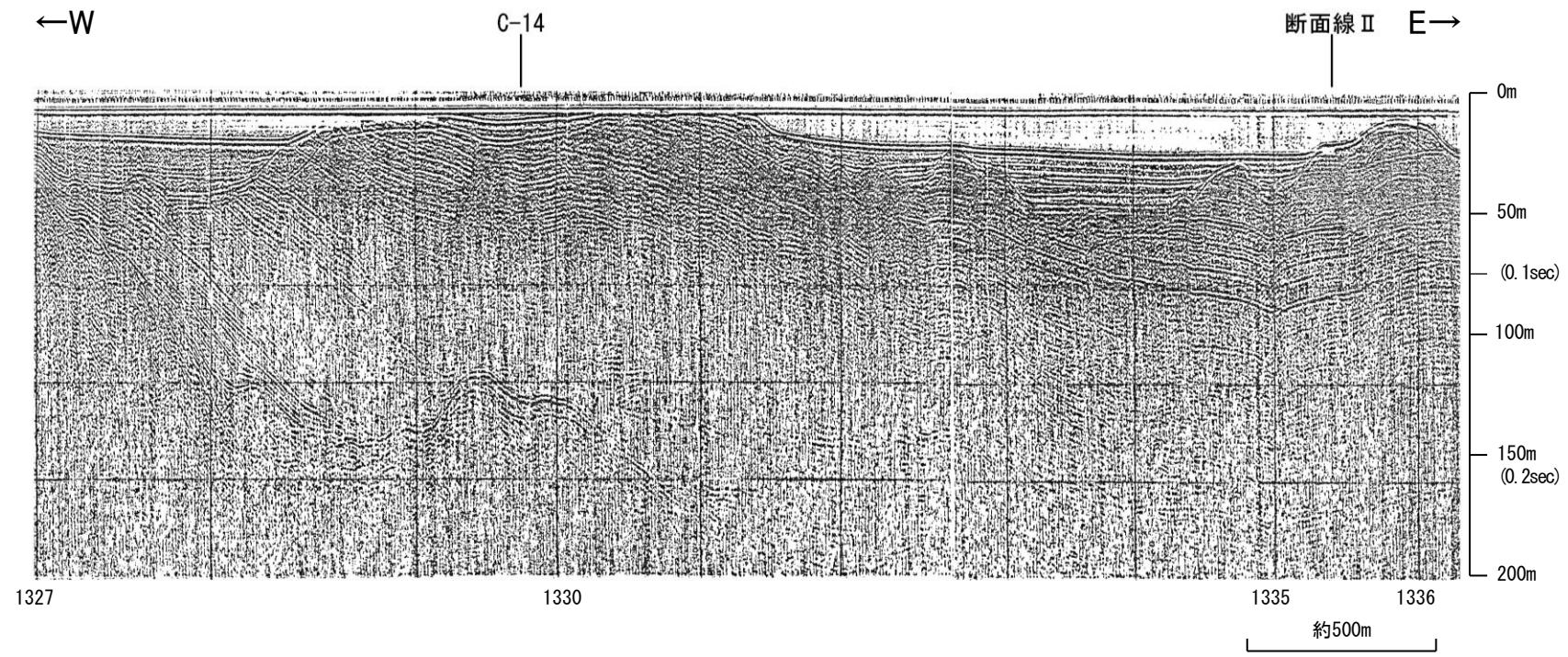


地質時代	地層名	
第四紀	完新世	A層
	後期	B層
	中期	C層
	前期	D層
第三紀	鮮新世	D ₁ 層
古第三紀	中新世	D ₂ 層
先第三紀	D ₃ 層	

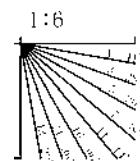


この図面は、海上保安庁水路部(現、海洋情報部)の海上音波探査の記録を北陸電力が独自に解析・作成したものである

海上保安庁スパーカー L-16

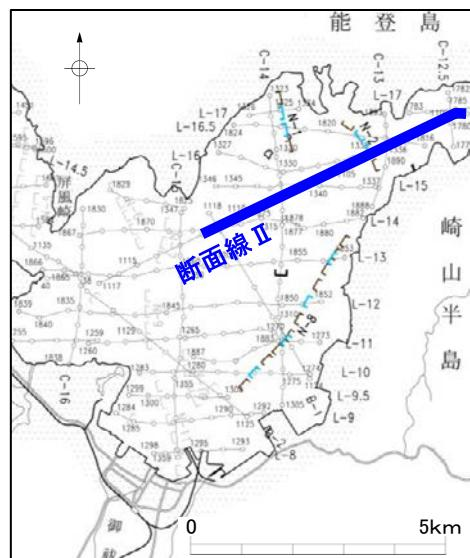
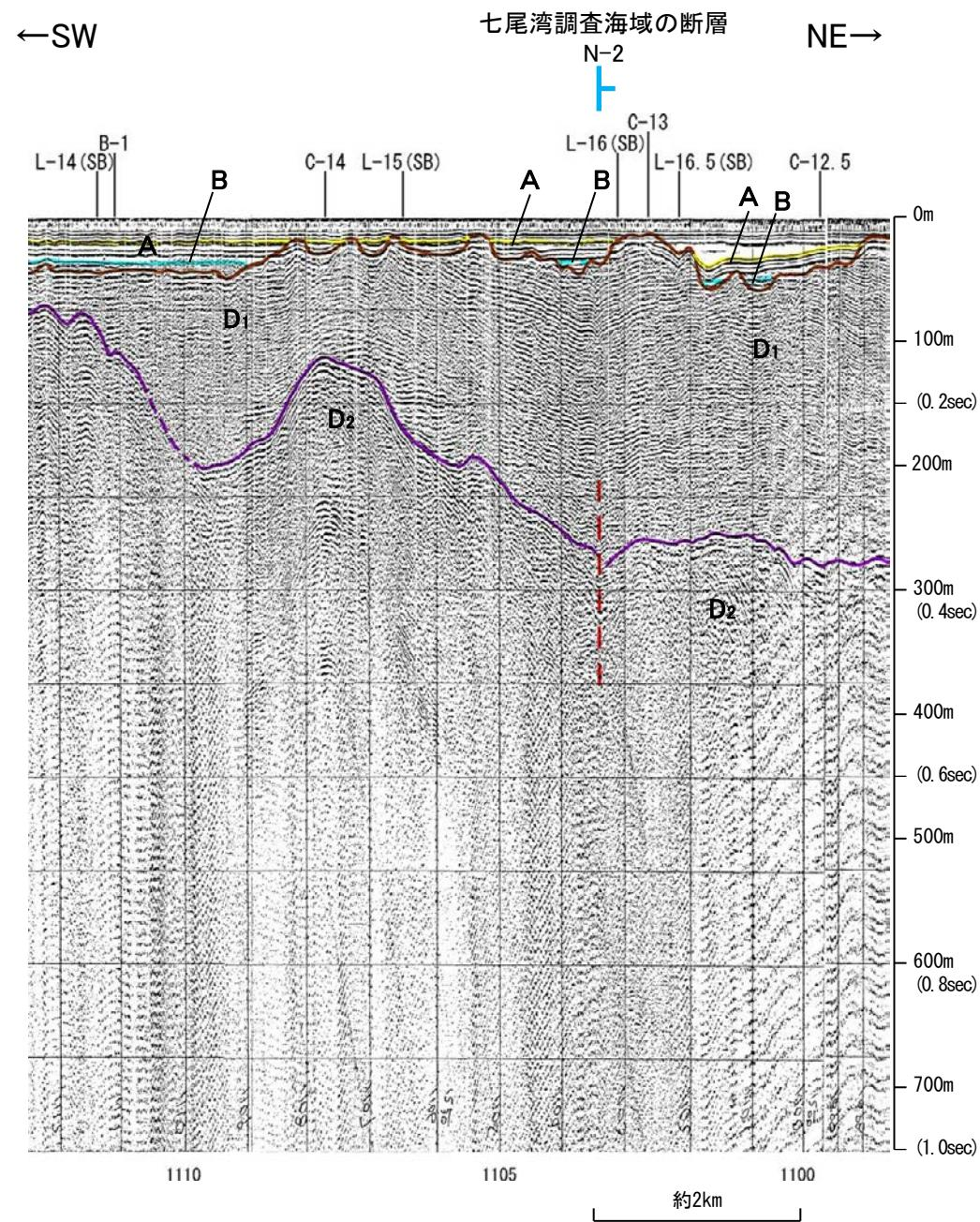
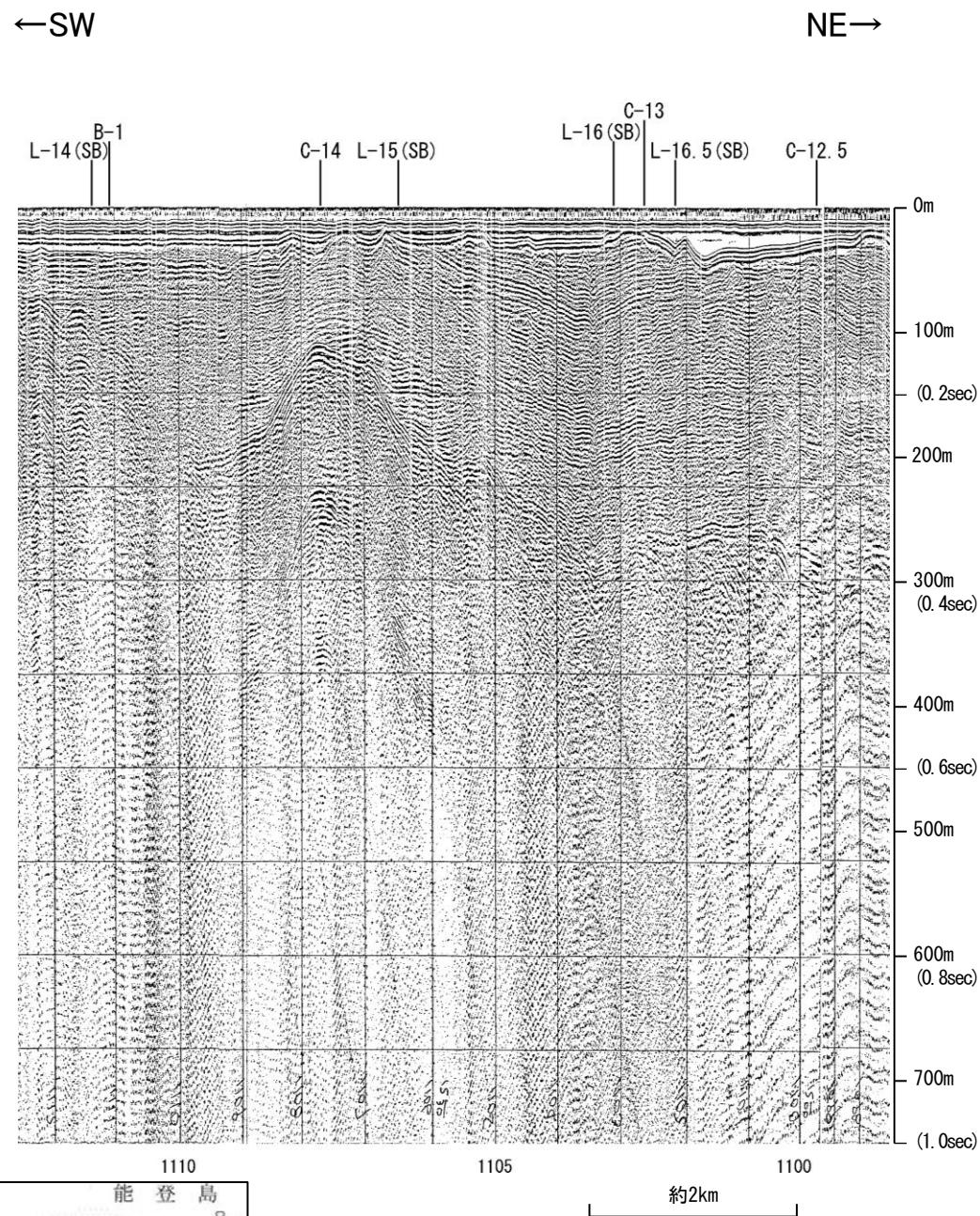


地質時代	地層名	
第四紀	完新世	A層
	後期	B層
	中期	B層
	前期	C層
新第三紀	鮮新世	D ₁ 層
	中新世	D ₁ 層
古第三紀	D ₂ 層	
先第三紀	D ₂ 層	

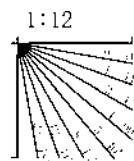


・この図面は、海上保安庁水路部(現、海洋情報部)の海上音波探査の記録を北陸電力が独自に解析・作成したものである

海上保安庁スパーカー 断面線Ⅱ

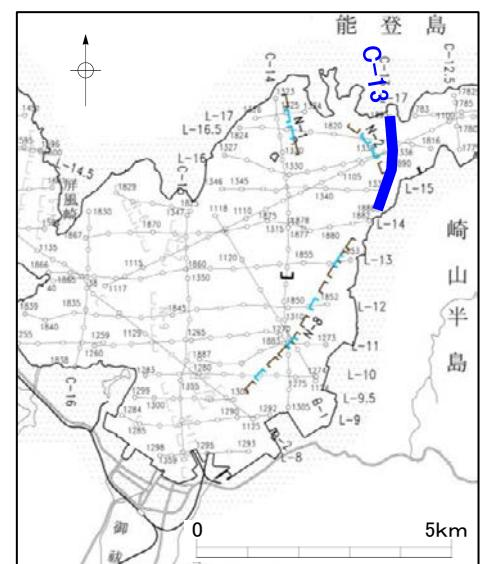
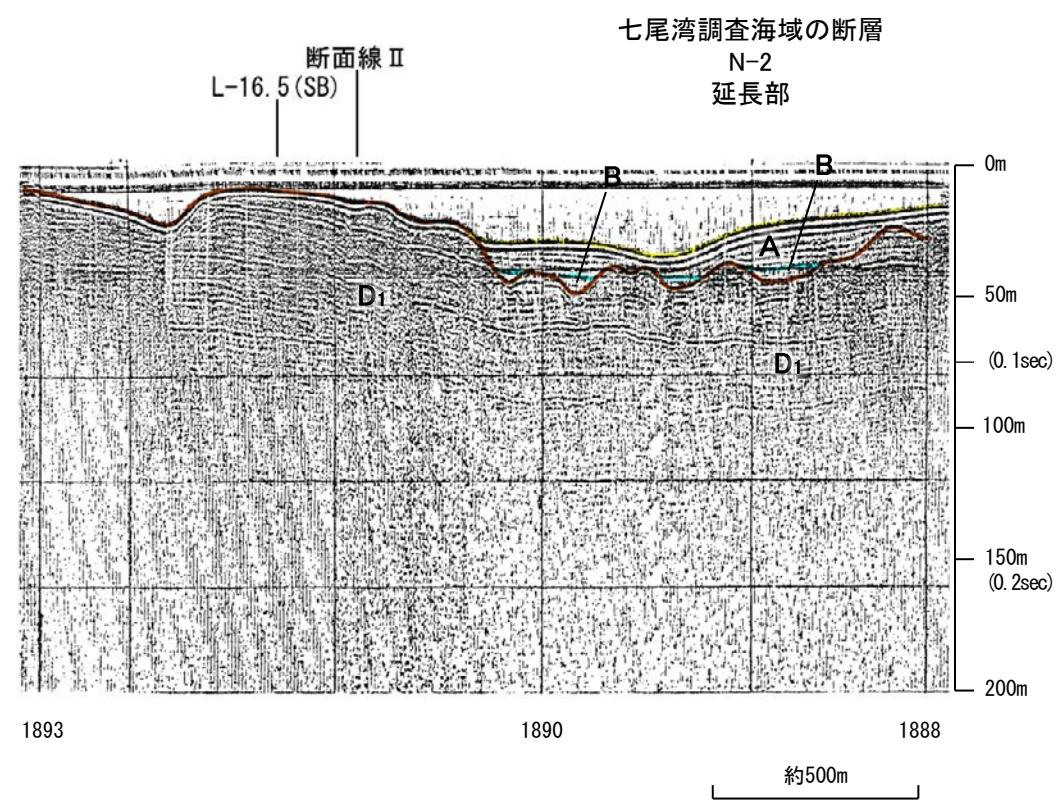
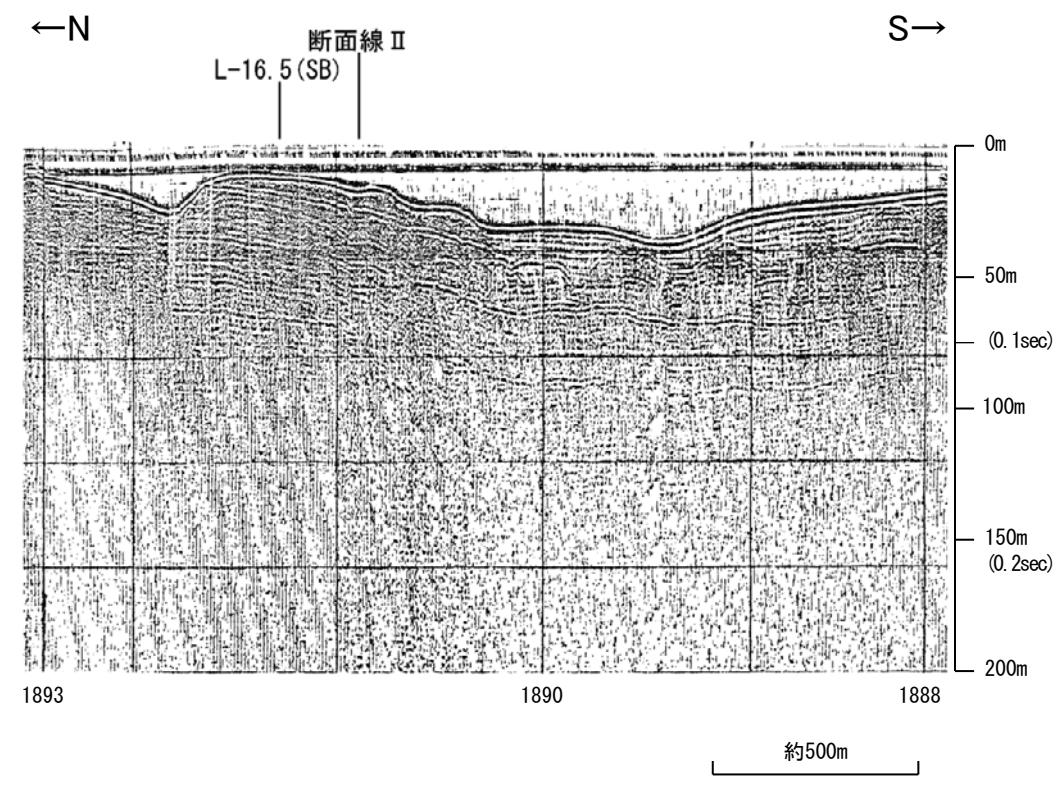


地質時代	地層名	
第四紀	完新世	A層
	後期	B層
	中期	C層
第三紀	鮮新世	D ₁ 層
	中新世	D ₂ 層
古第三紀	D層	
先第三紀	D層	

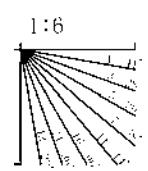


この図面は、海上保安庁水路部(現、海洋情報部)の海上音波探査の記録を北陸電力が独自に解析・作成したものである

海上保安庁スパーカー C-13

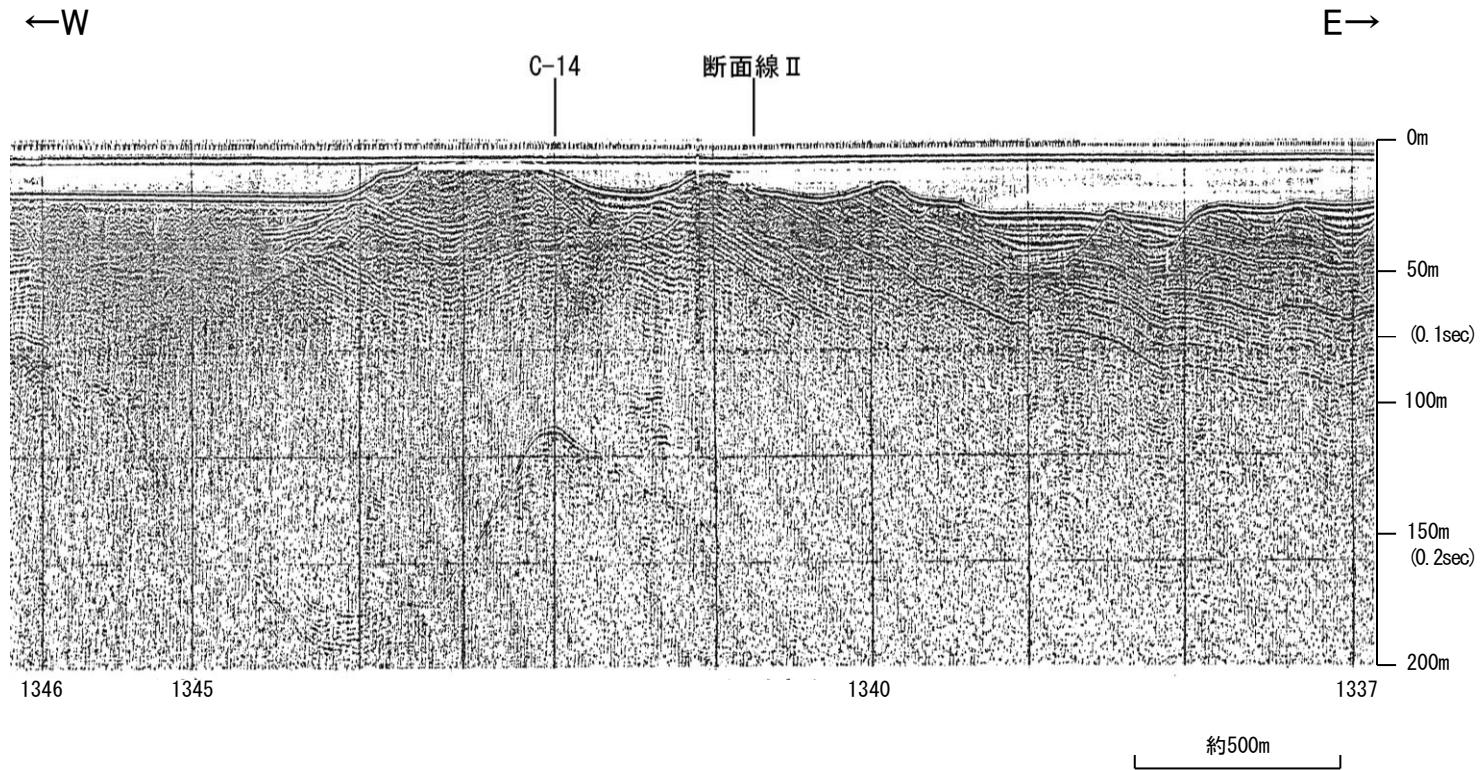


地質時代	地層名	
第四紀	完新世	A層
	後期	B層
	中期	C層
	前期	D層
新第三紀	鮮新世	D ₁ 層
	中新世	D ₂ 層
古第三紀	D ₃ 層	
先第三紀	D ₄ 層	

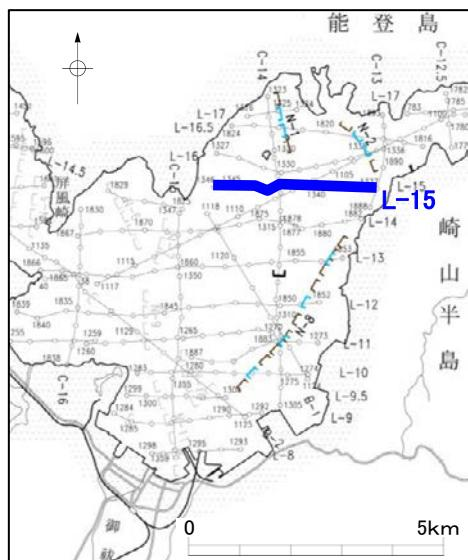
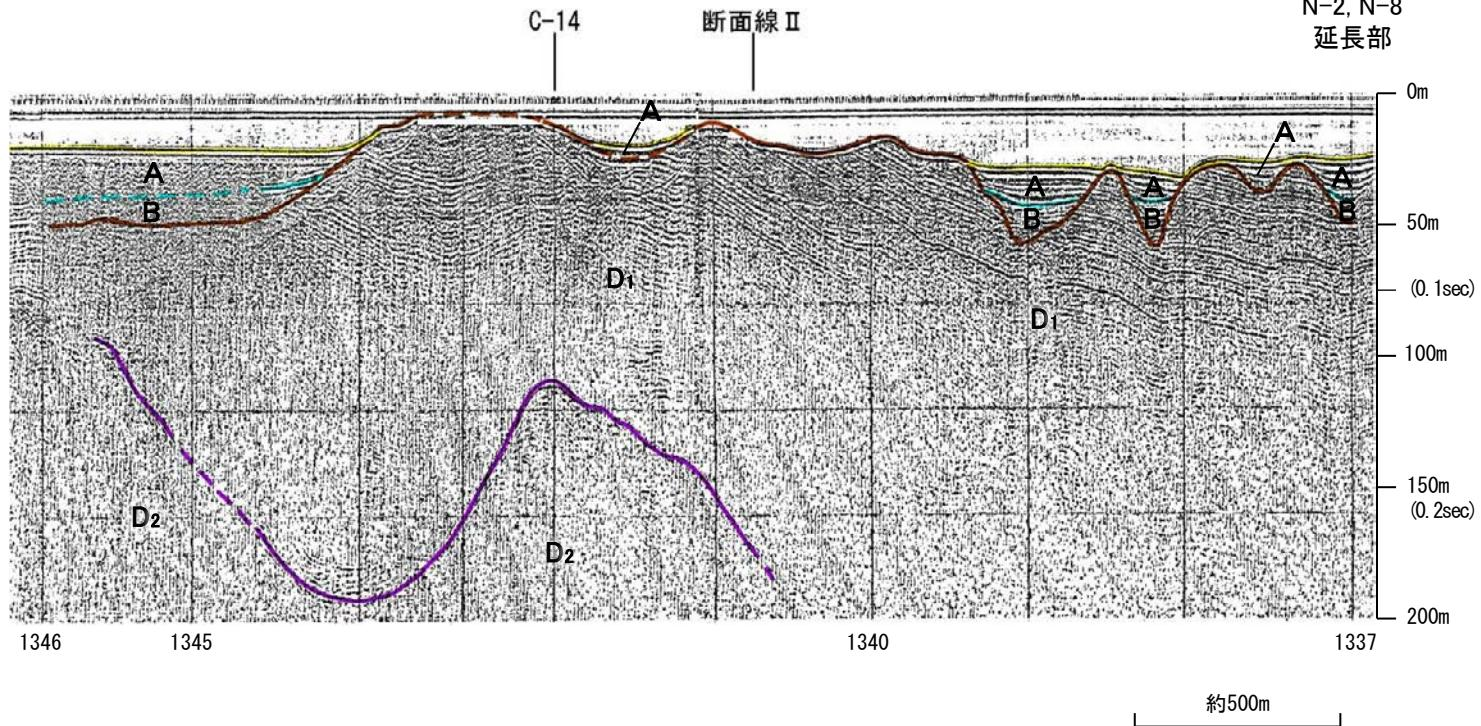


この図面は、海上保安庁水路部(現、海洋情報部)の海上音波探査の記録を北陸電力が独自に解析・作成したものである

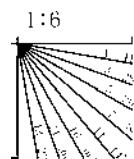
海上保安庁スパーカー L-15



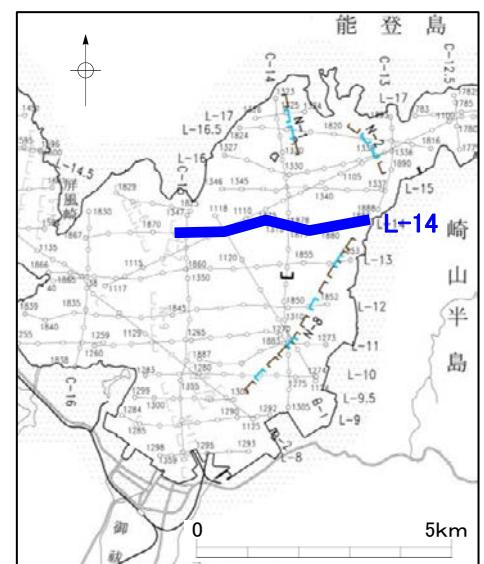

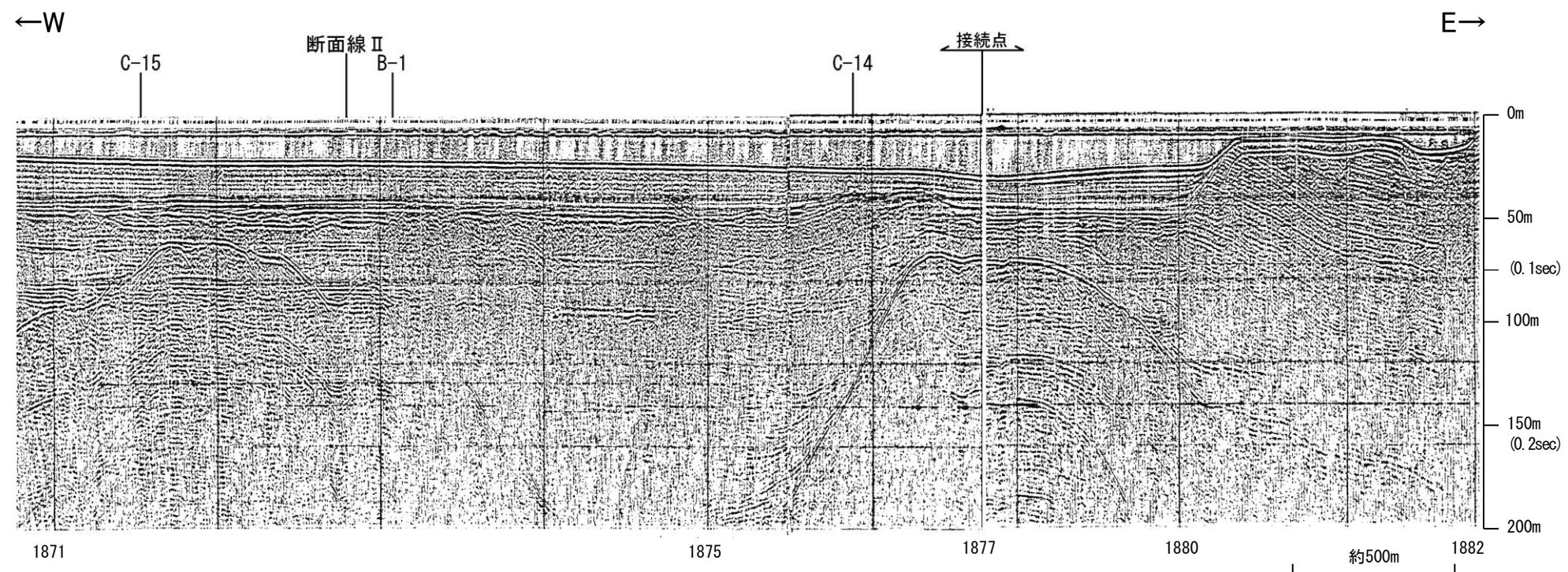
七尾湾調査海域の断層
N-2, N-8
延長部



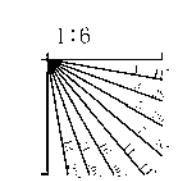
地質時代	地層名	
第四紀	完新世	A層
	後期	B層
	中期	C層
第三紀	鮮新世	D ₁ 層
	中新世	D ₂ 層
古第三紀	D層	
先第三紀	D層	



海上保安庁スパーカー L-14

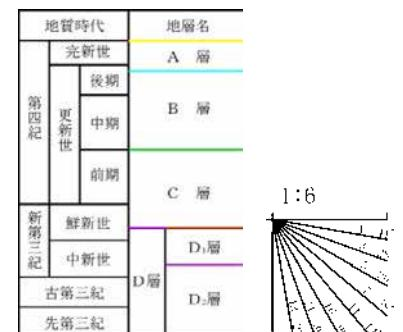
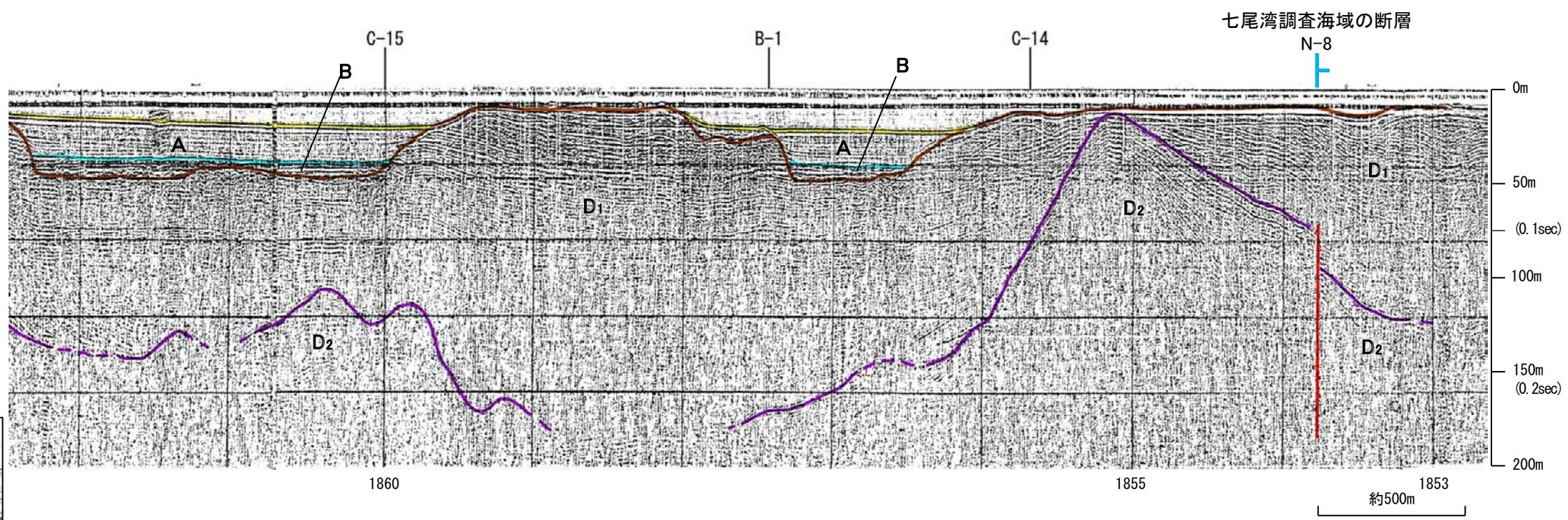
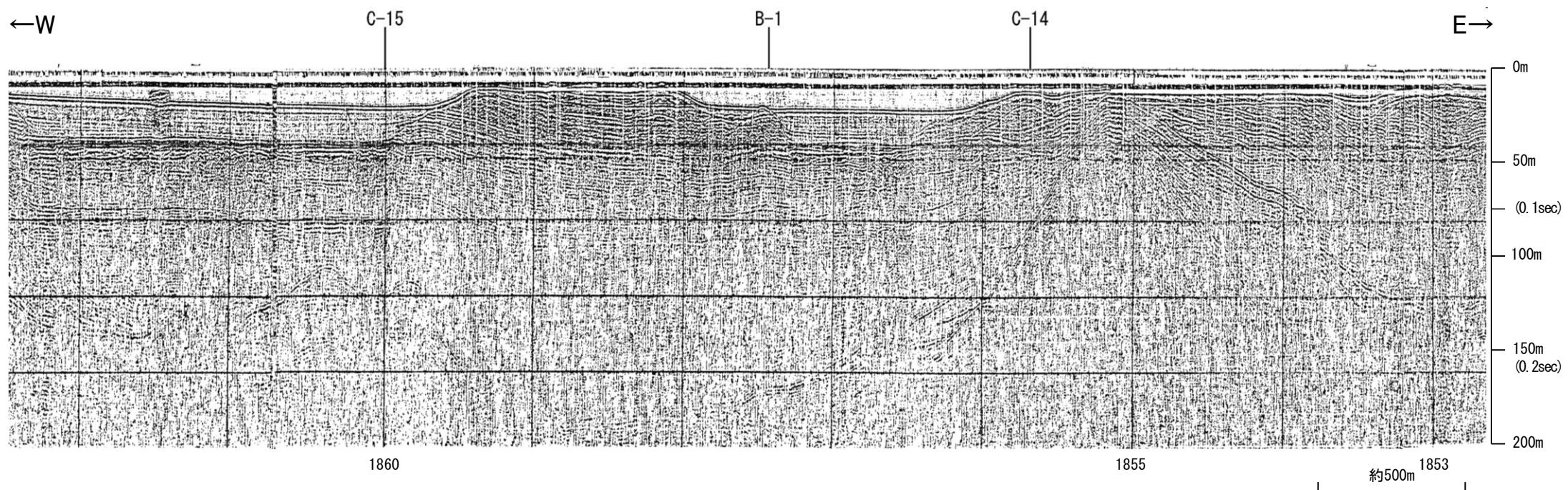


地質時代	地層名	
第四紀	完新世	A層
	後期	B層
	中期	B層
	前期	C層
新第三紀	鮮新世	D ₁ 層
	中新世	D ₂ 層
古第三紀	D層	
先第三紀	D層	



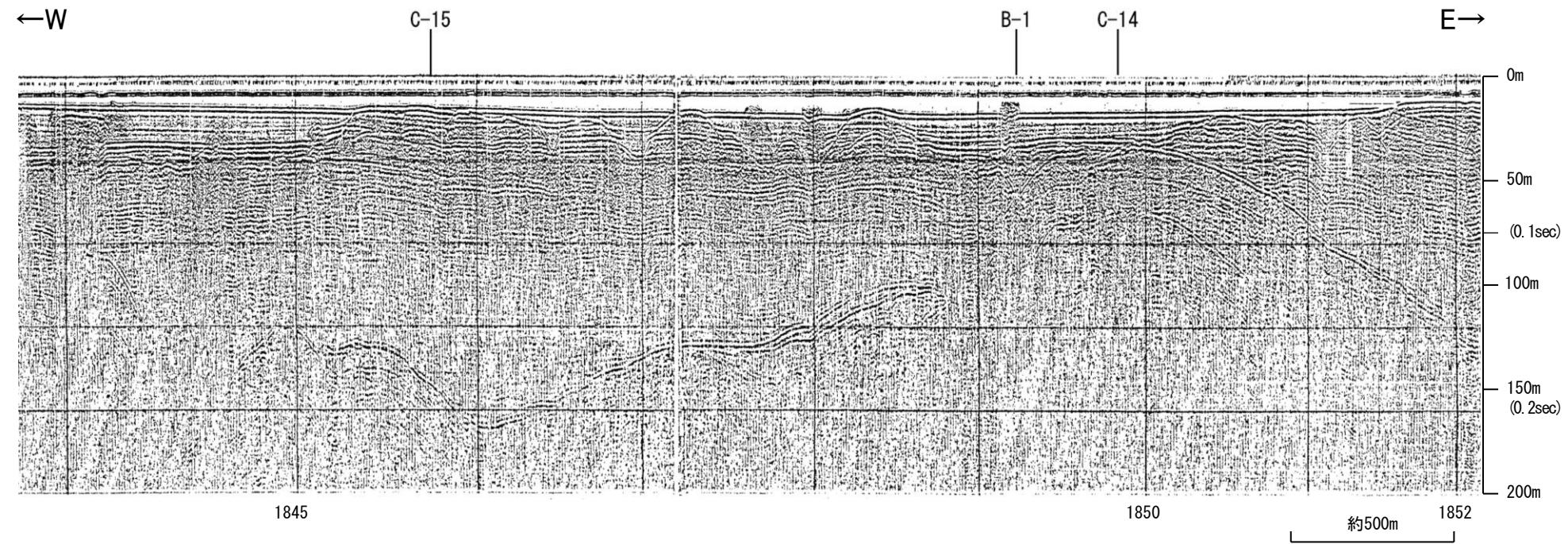
この図面は、海上保安庁水路部(現、海洋情報部)の海上音波探査の記録を北陸電力が独自に解析・作成したものである

海上保安庁スパーカー L-13



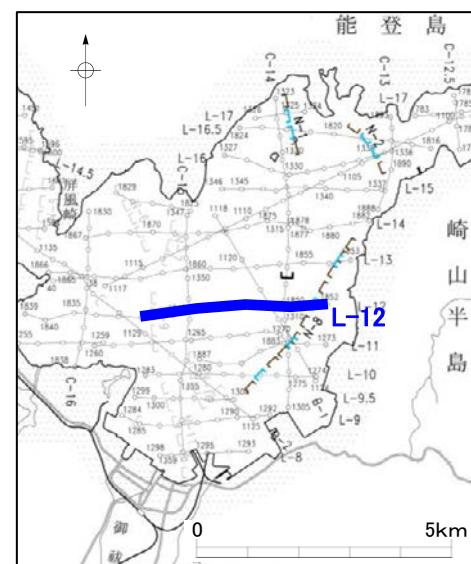
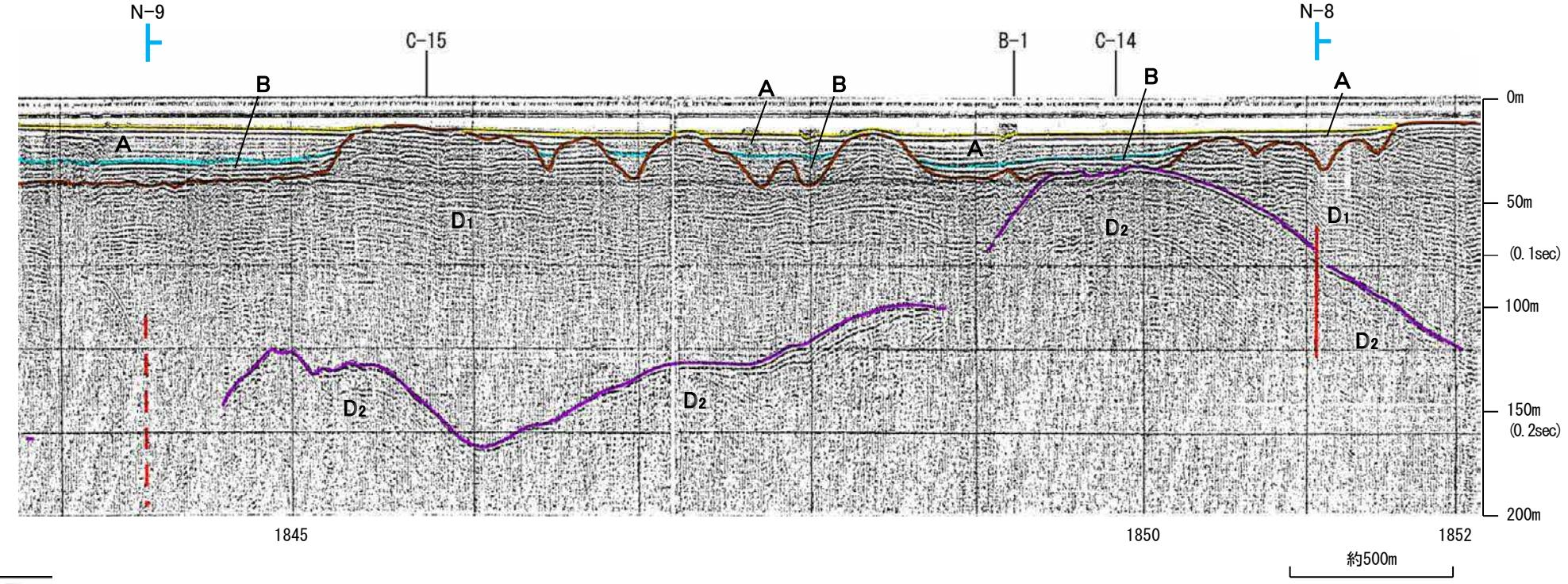
この図面は、海上保安庁水路部(現、海洋情報部)の海上音波探査の記録を北陸電力が独自に解析・作成したものである

海上保安庁スパーカー L-12

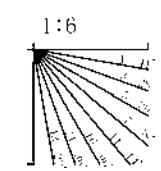


能登島半の浦断層帯

七尾湾調査海域の断層

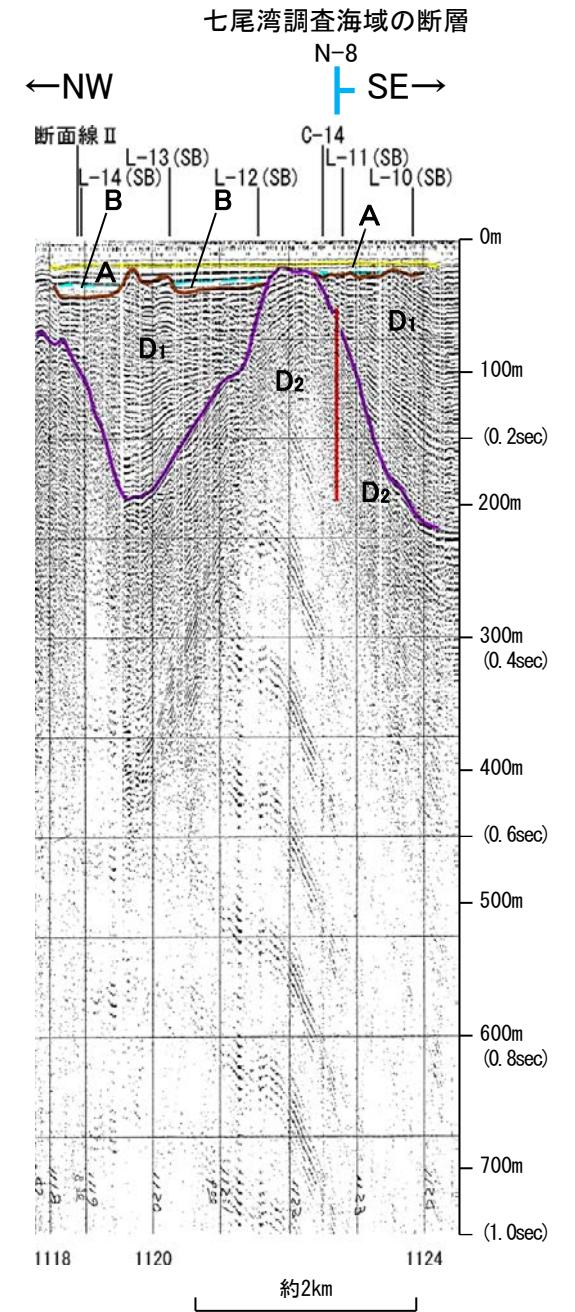
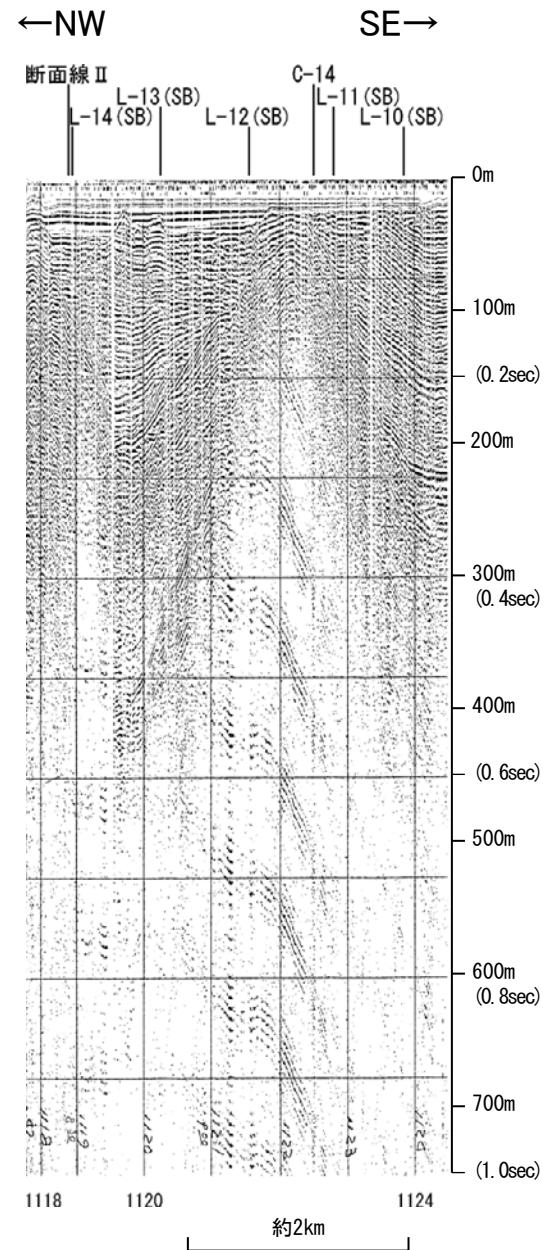


地質時代	地層名	
第四紀	完新世	A層
	後期	B層
	中期	C層
第三紀	鮮新世	D ₁ 層
	中新世	D ₂ 層
古第三紀	D層	
先第三紀	D層	

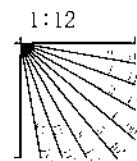


この図面は、海上保安庁水路部(現、海洋情報部)の海上音波探査の記録を北陸電力が独自に解析・作成したものである

海上保安庁スパーカー B-1




地質時代	地層名	
第四紀	完新世	A層
	後期	B層
	中期	C層
	前期	D層
新第三紀	鮮新世	D層
古第三紀	中新世	D層
先第三紀	D層	D層



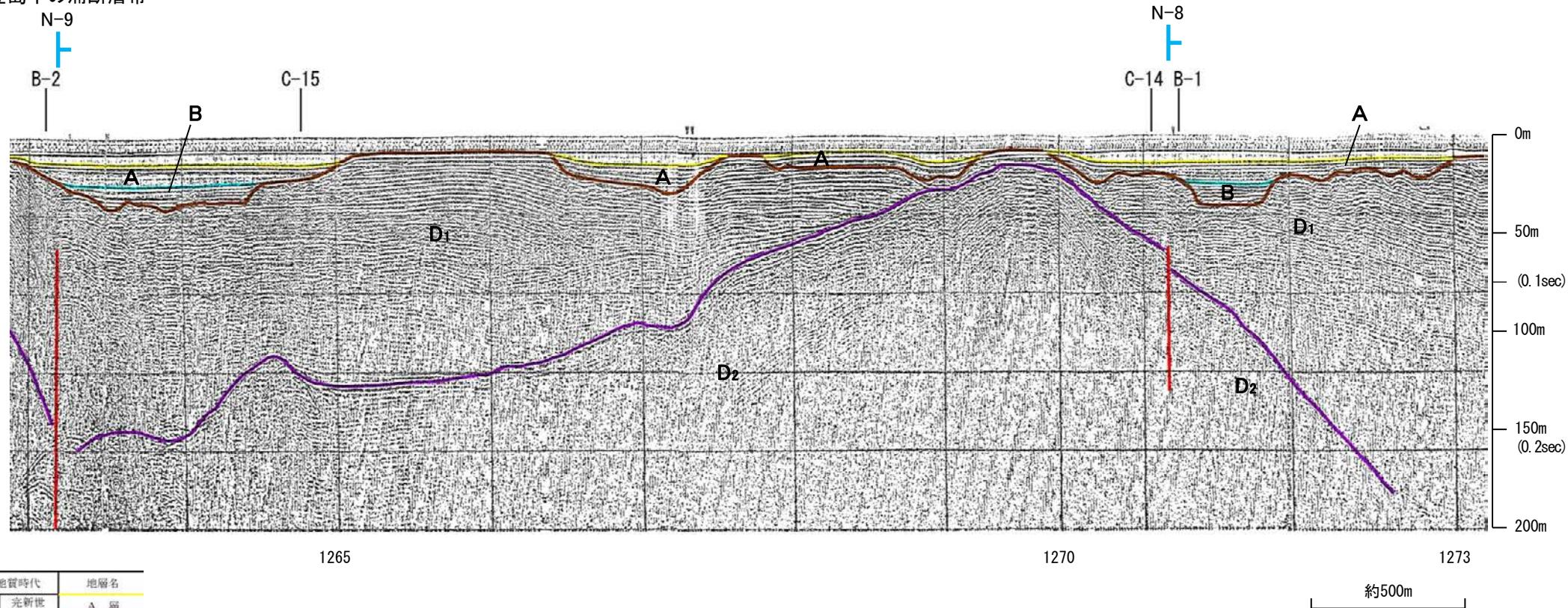
・この図面は、海上保安庁水路部(現、海洋情報部)の海上音波探査の記録を北陸電力が独自に解析・作成したものである

海上保安庁スパーカー L-11

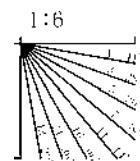


能登島半の浦断層帯

七尾湾調査海域の断層

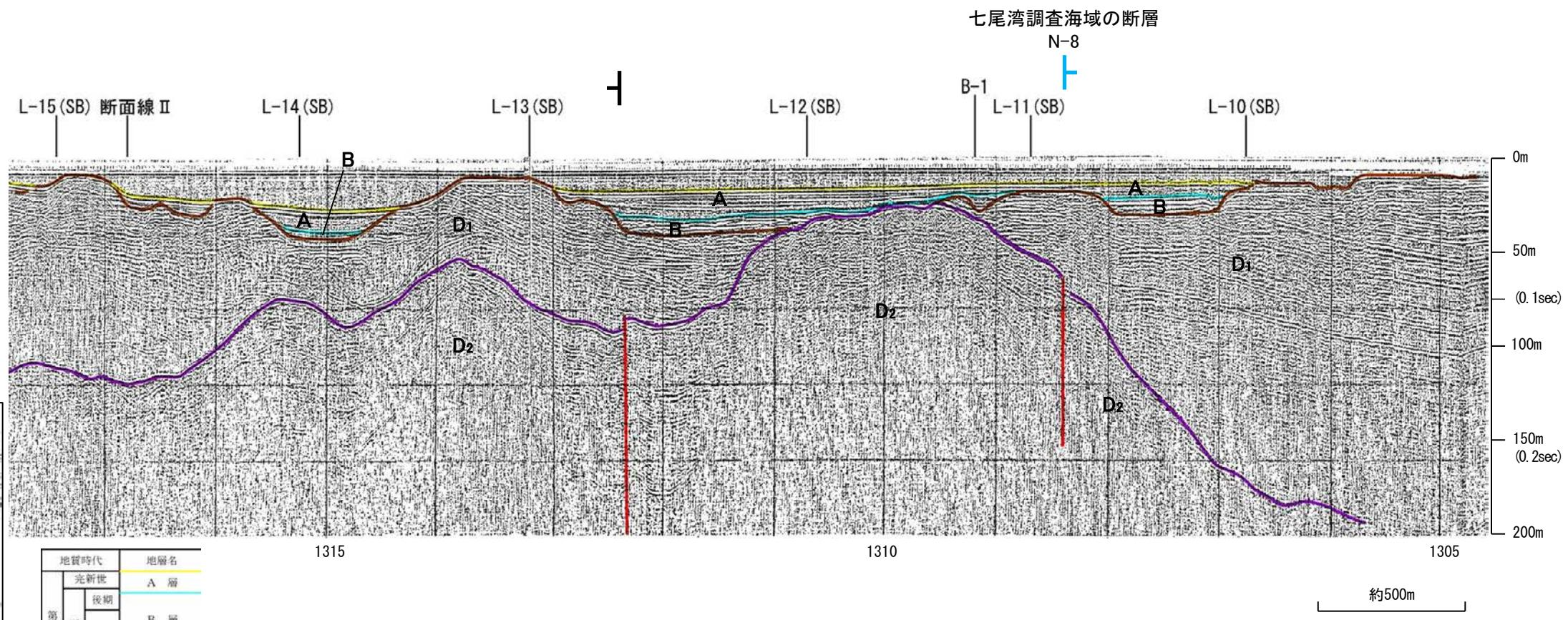
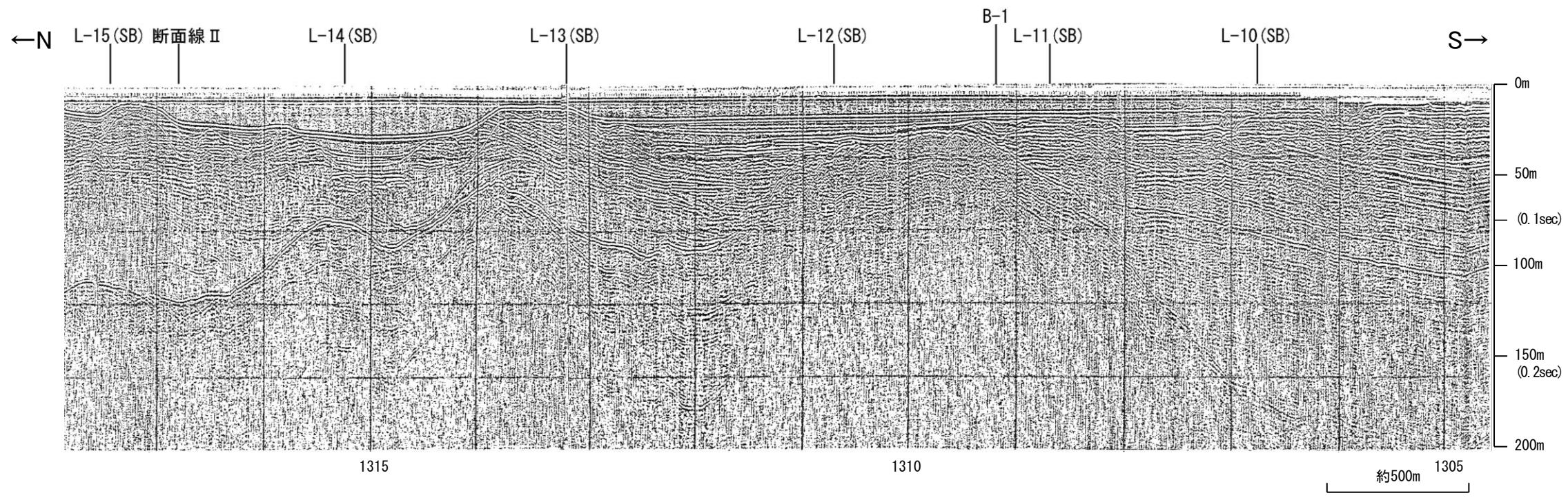


地質時代	地層名	
第四紀	完新世	A層
	後期	B層
	中期	C層
	前期	D ₁ 層
第三紀	鮮新世	D ₂ 層
	中新世	D層
古第三紀	D層	
先第三紀	D層	

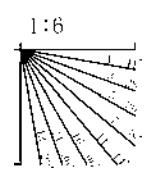


この図面は、海上保安庁水路部(現、海洋情報部)の海上音波探査の記録を北陸電力が独自に解析・作成したものである

海上保安庁スパーカー C-14

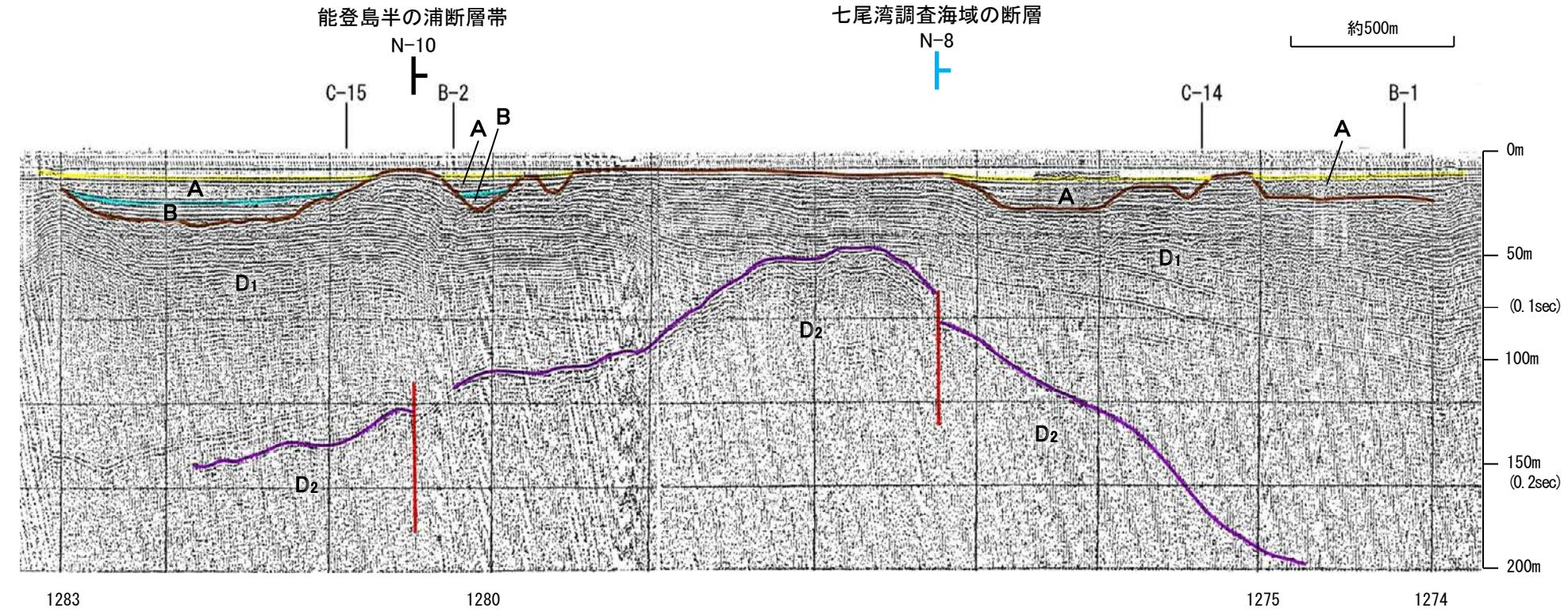



地質時代	地層名	
第四紀	完新世	A層
	後期	B層
	中期	C層
	前期	D ₁ 層
第三紀	鮮新世	D ₂ 層
	中新世	D層
古第三紀	D層	
先第三紀	D層	

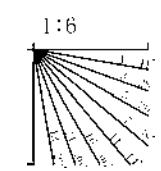


この図面は、海上保安庁水路部(現、海洋情報部)の海上音波探査の記録を北陸電力が独自に解析・作成したものである

海上保安庁スパーカー L-10

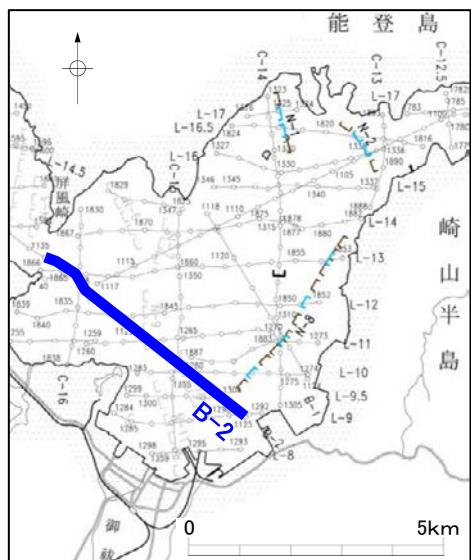
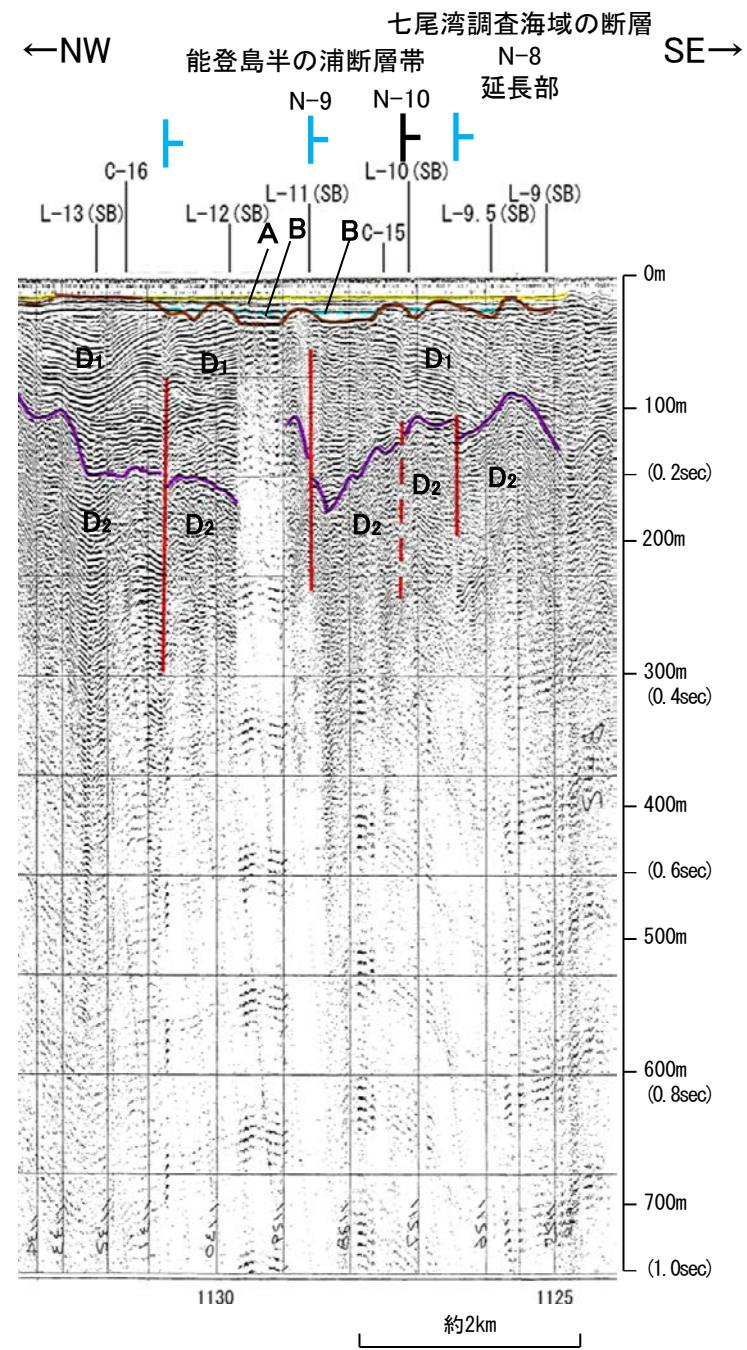
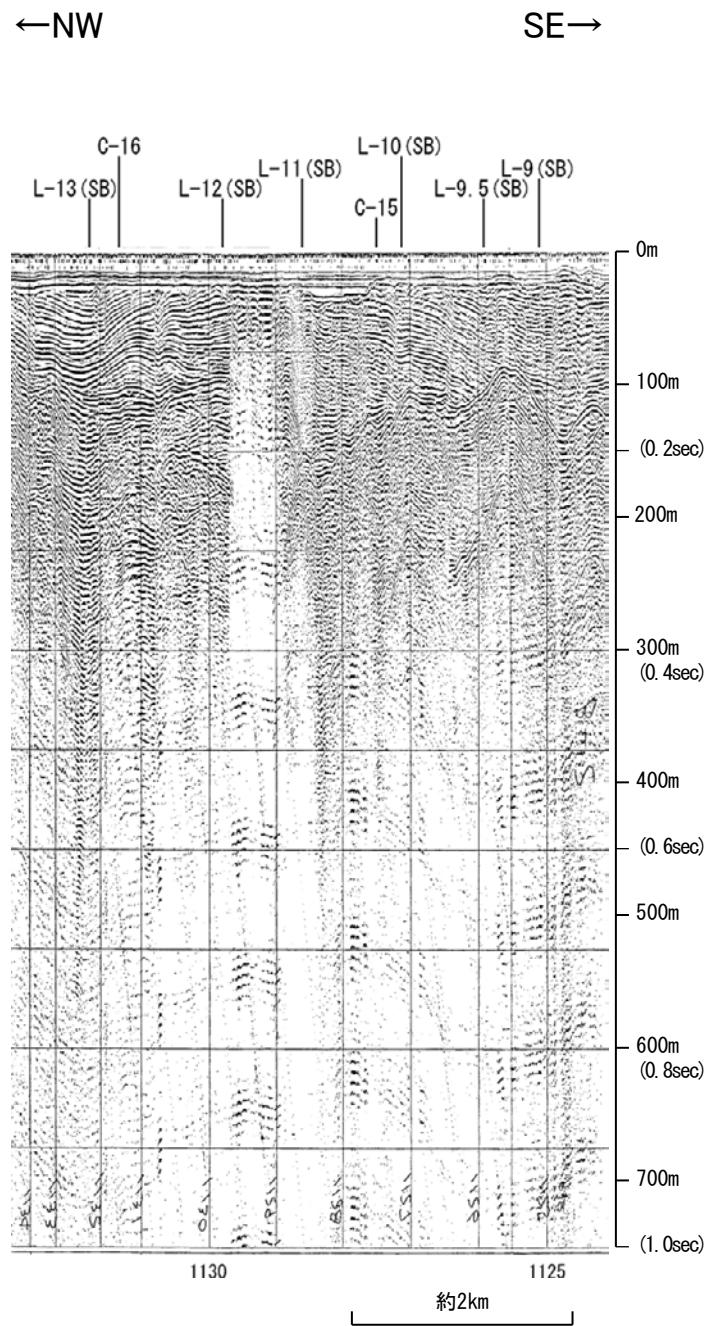


地質時代	地層名	
第四紀	完新世	A層
	後期	B層
	中期	C層
	前期	D ₁ 層
新第三紀	鮮新世	D ₂ 層
	中新世	D層
古第三紀	D層	
先第三紀	D層	

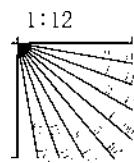


・この図面は、海上保安庁水路部(現、海洋情報部)の海上音波探査の記録を北陸電力が独自に解析・作成したものである

海上保安庁スパーカー B-2

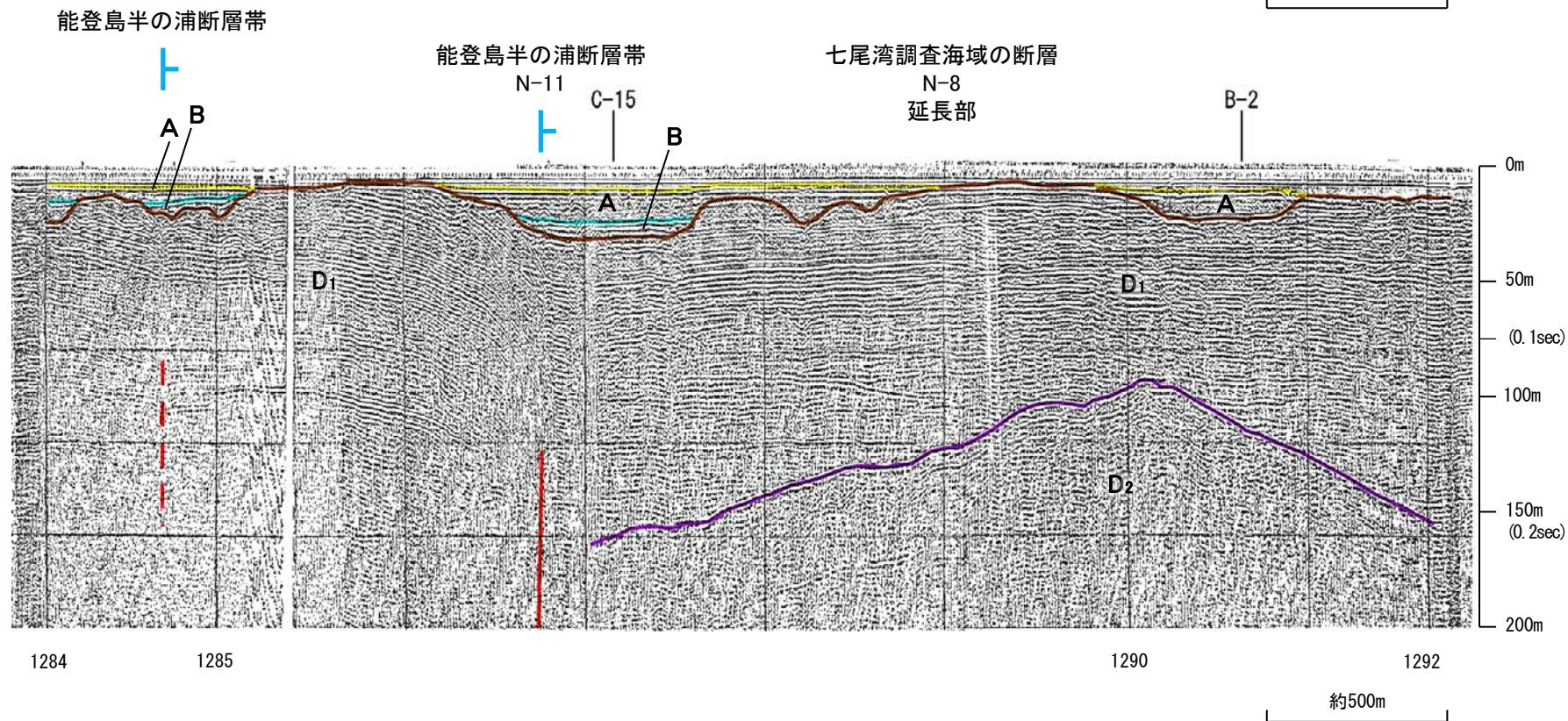
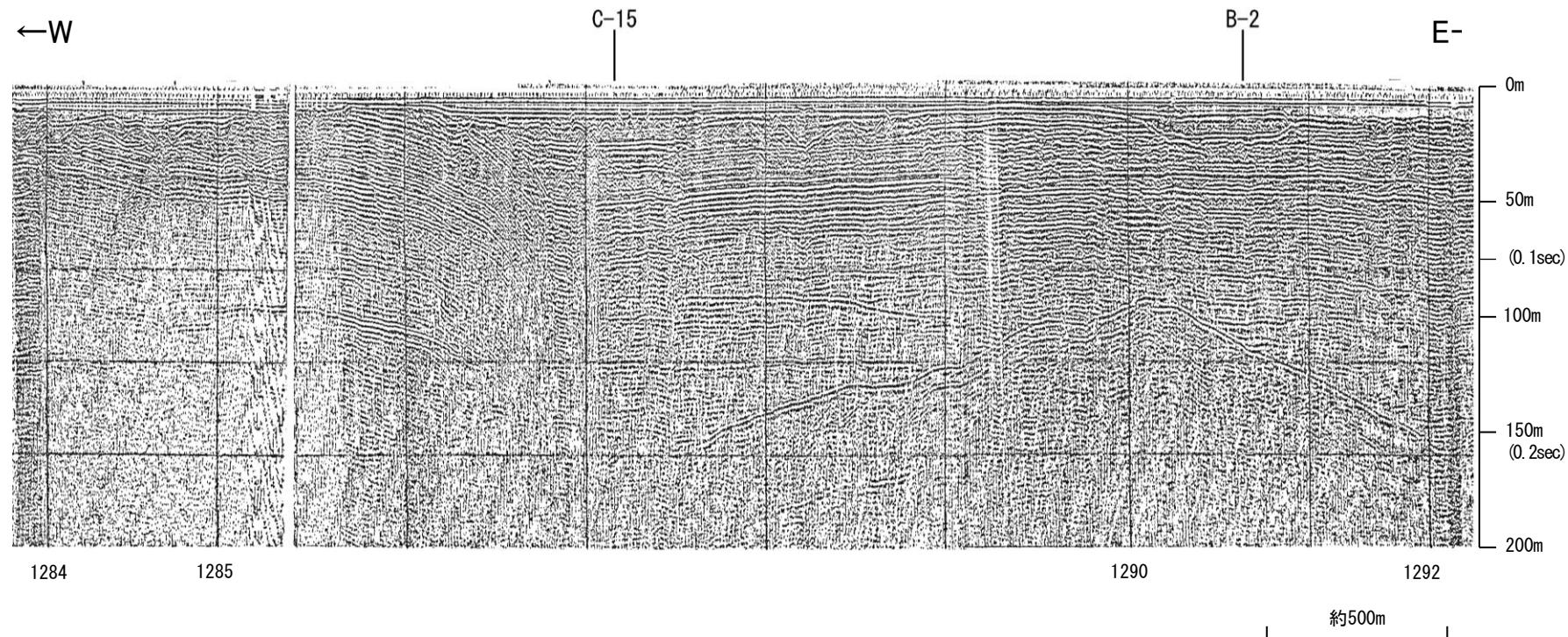


地質時代	地層名	
第四紀	完新世	A層
	後期	B層
	中期	C層
	前期	D層
新第三紀	鮮新世	D層
古第三紀	中新世	D層
先第三紀	古第三紀	D層

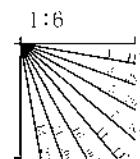


この図面は、海上保安庁水路部(現、海洋情報部)の海上音波探査の記録を北陸電力が独自に解析・作成したものである

海上保安庁スパーカー L-9

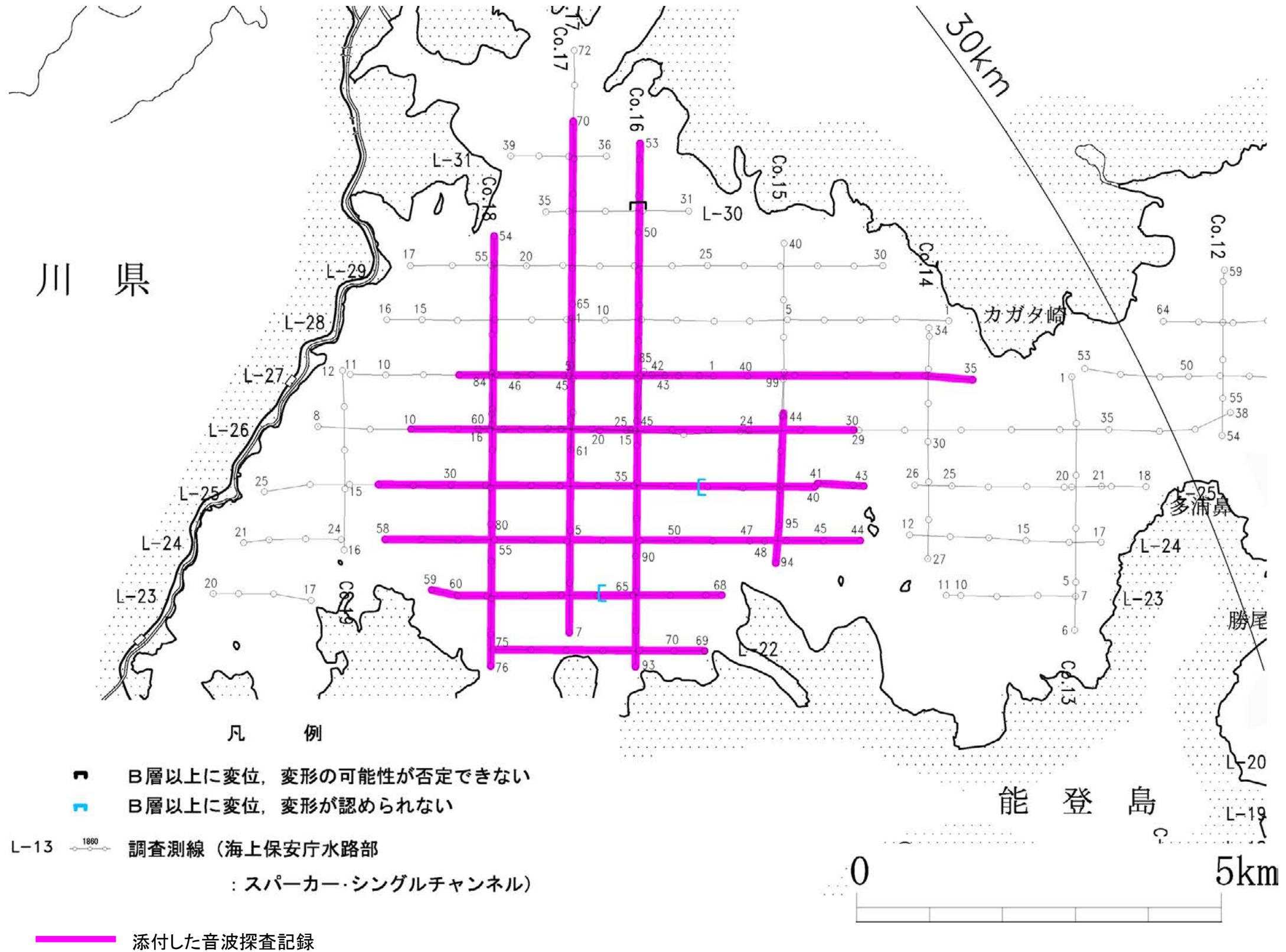
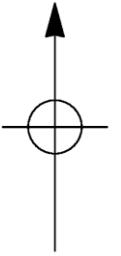


地質時代	地層名	
第四紀	完新世	A層
	後期	B層
	中期	C層
	前期	D ₁ 層
第三紀	鮮新世	D ₂ 層
	中新世	D ₃ 層
古第三紀	D ₄ 層	
先第三紀	D ₅ 層	



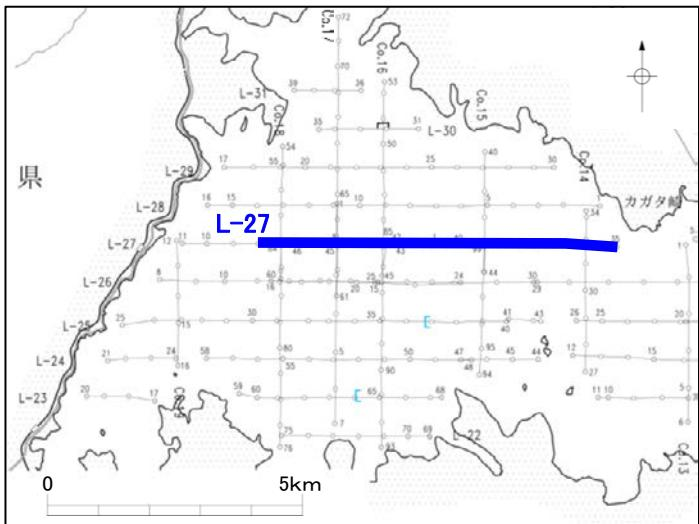
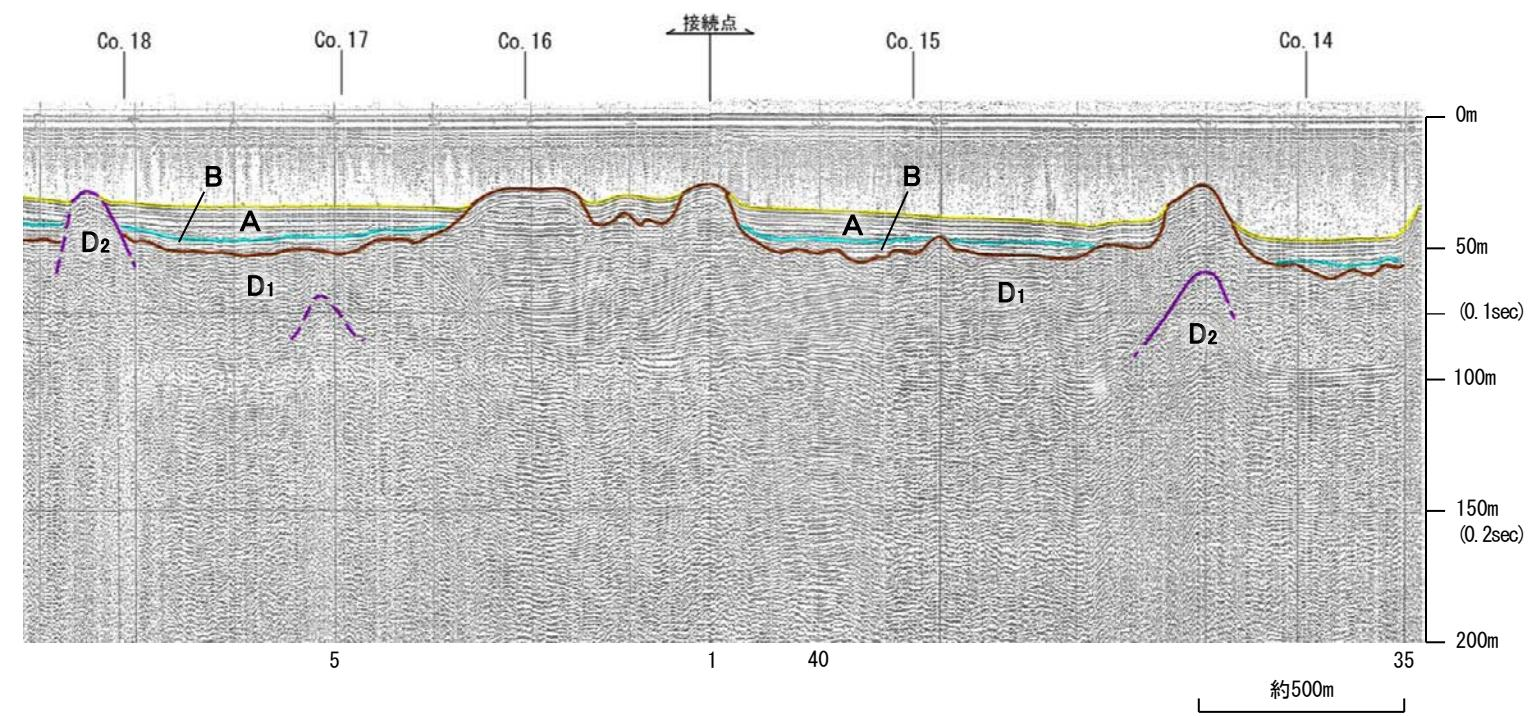
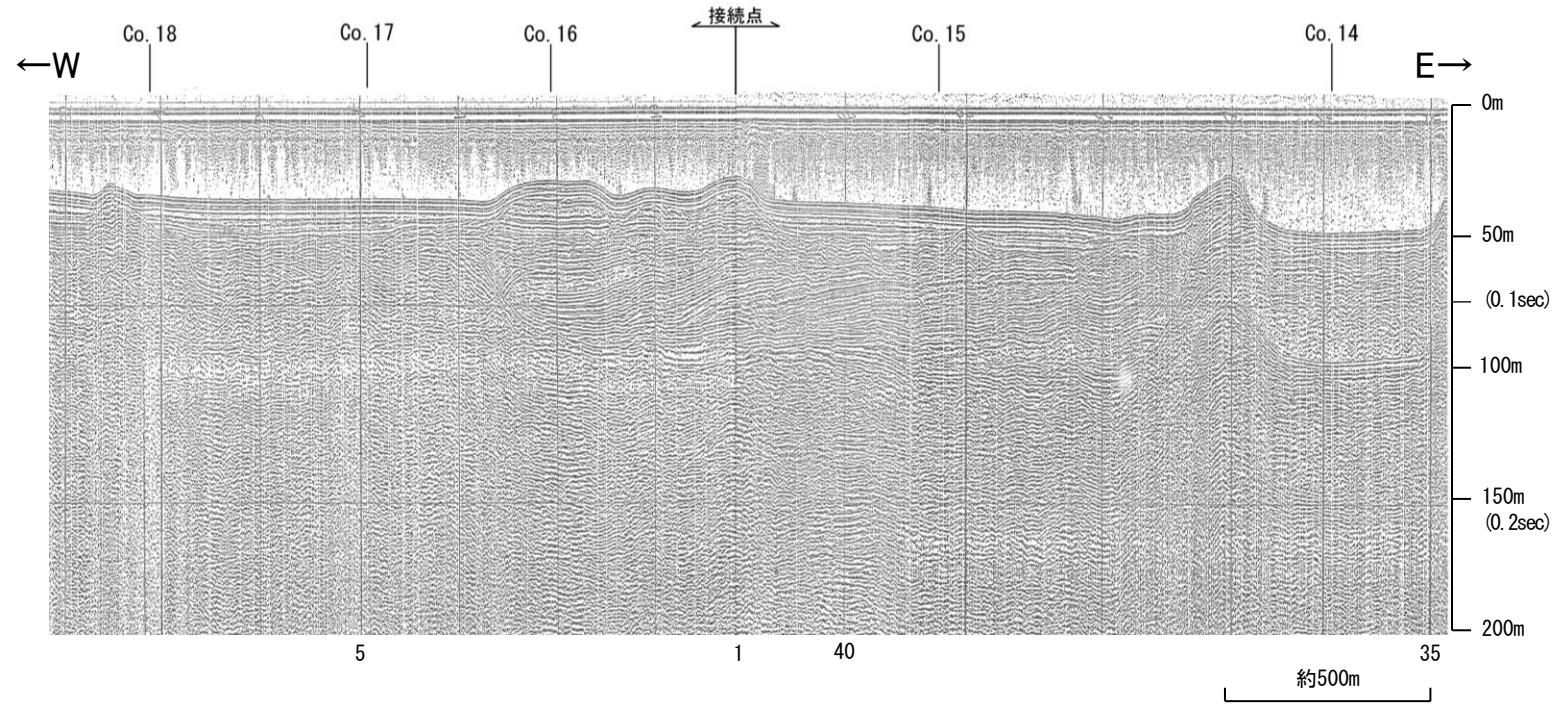
音波探査記録 添付測線(能登島半の浦断層帯)

第1144回審査会合以降に追加したデータ



海上保安庁スパーカー L-27

第1144回審査会合以降に追加したデータ



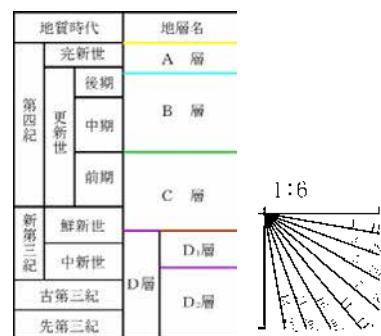
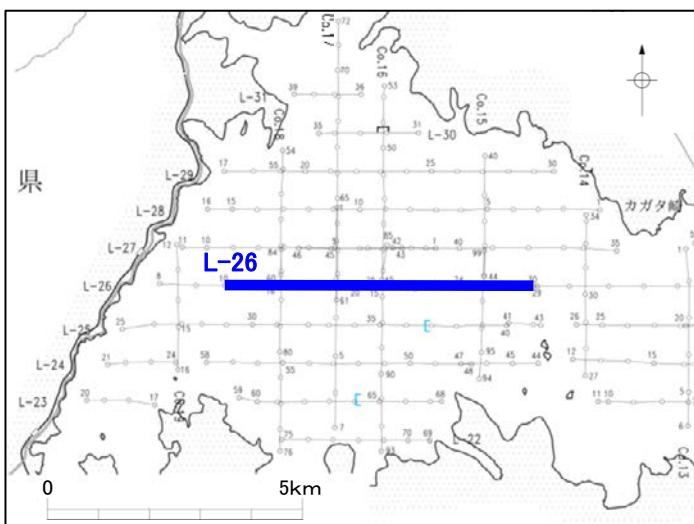
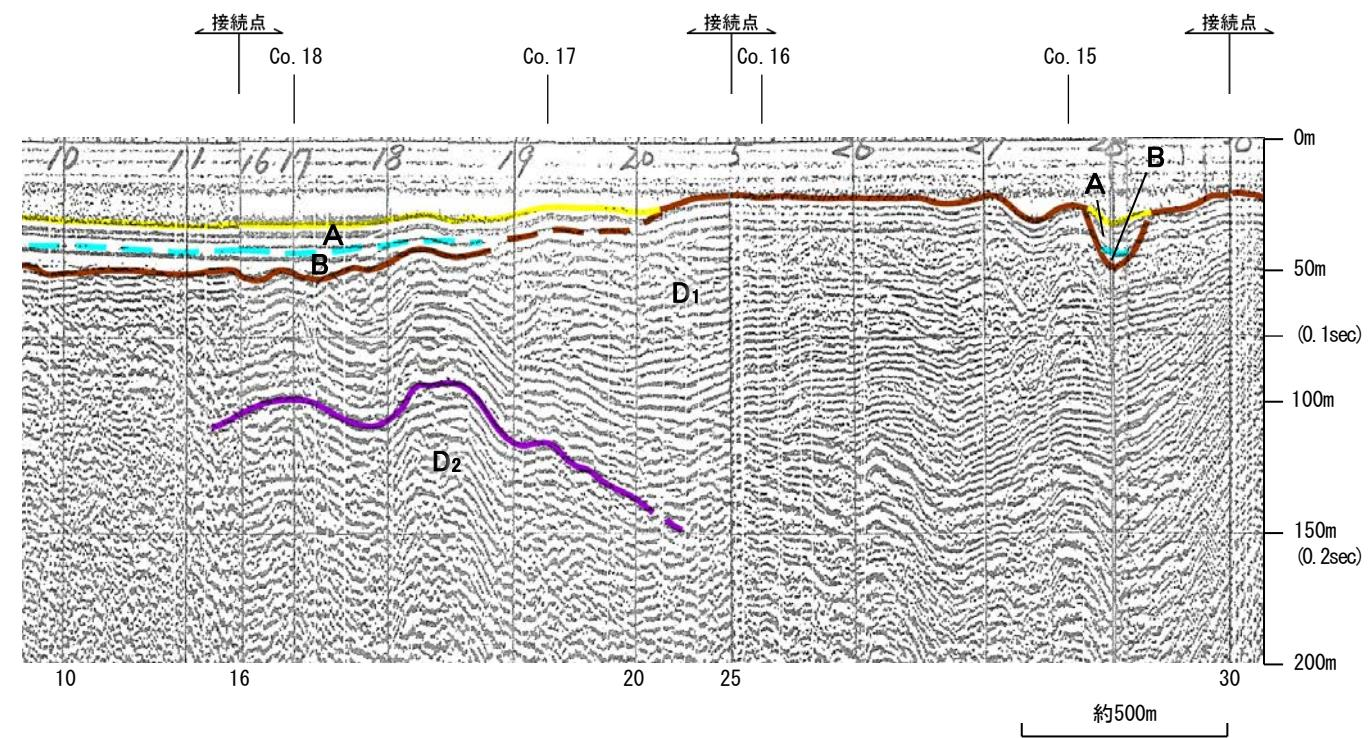
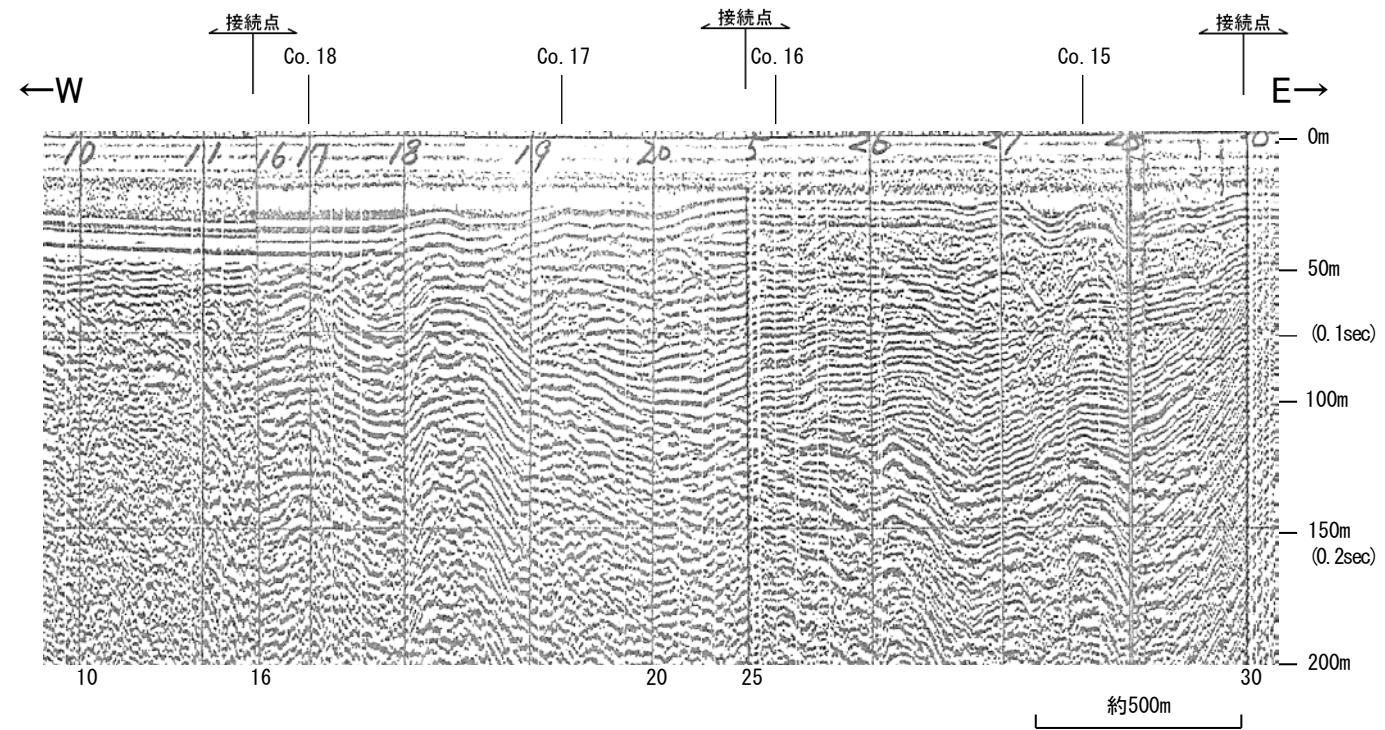
地質時代	地層名	
第四紀	完新世	A層
	後期	B層
	中期	C層
	前期	D層
新第三紀	鮮新世	D ₁ 層
中新世	D ₂ 層	
古第三紀	D層	D層
先第三紀	D層	D層

1:6

この図面は、海上保安庁水路部(現、海洋情報部)の海上音波探査の記録を北陸電力が独自に解析・作成したものである

海上保安庁スパーカー L-26

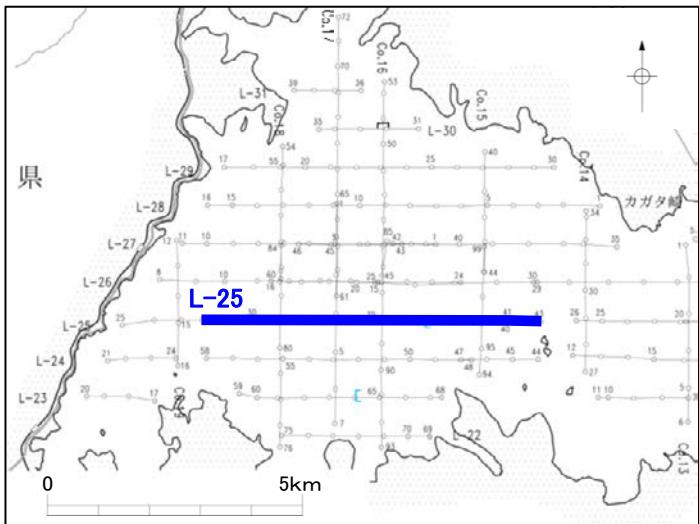
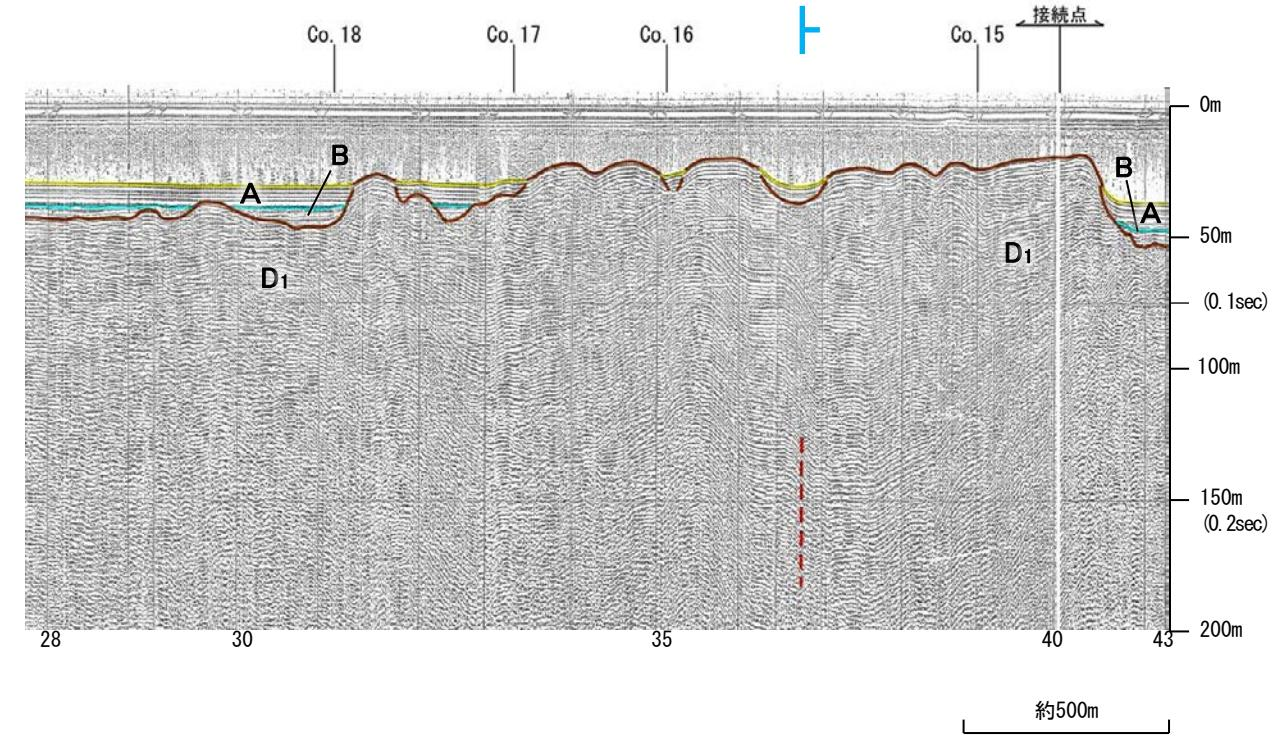
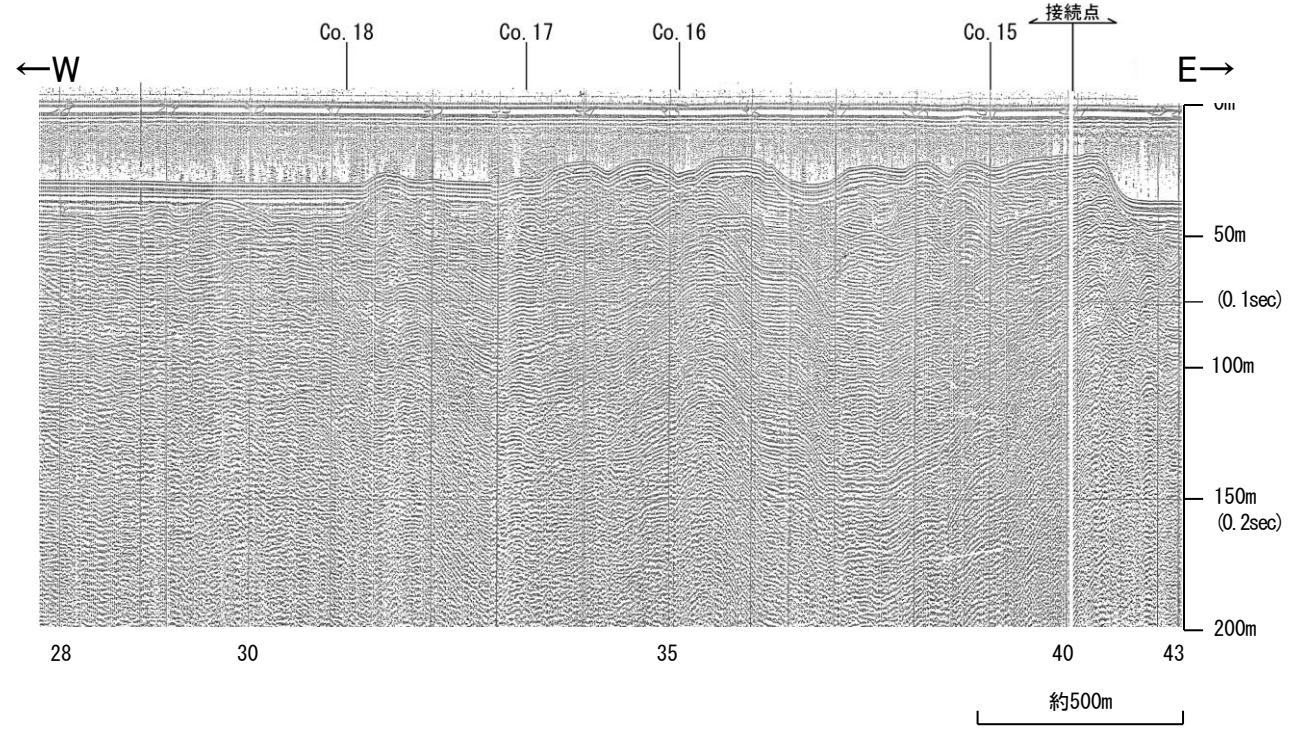
第1144回審査会合以降に追加したデータ



この図面は、海上保安庁水路部(現、海洋情報部)の海上音波探査の記録を北陸電力が独自に解析・作成したものである

海上保安庁スパーカー L-25

第1144回審査会合以降に追加したデータ



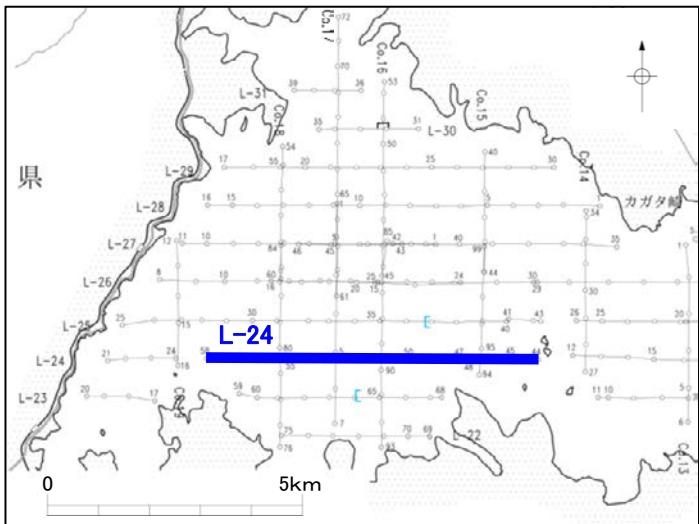
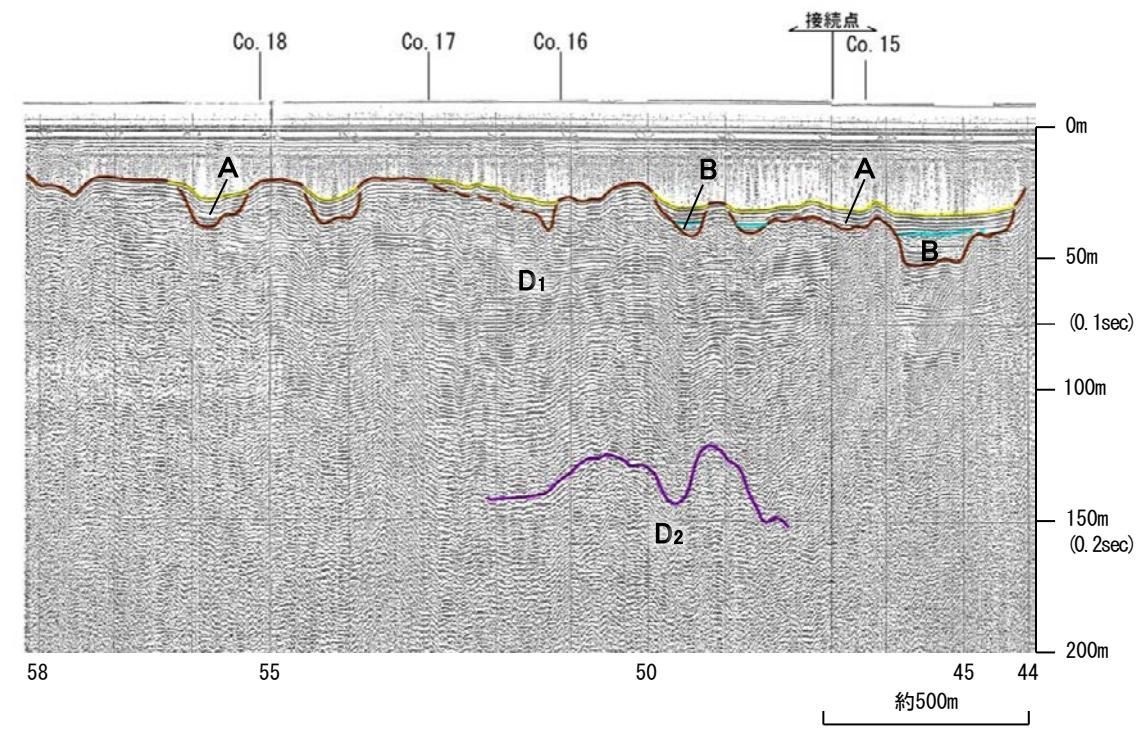
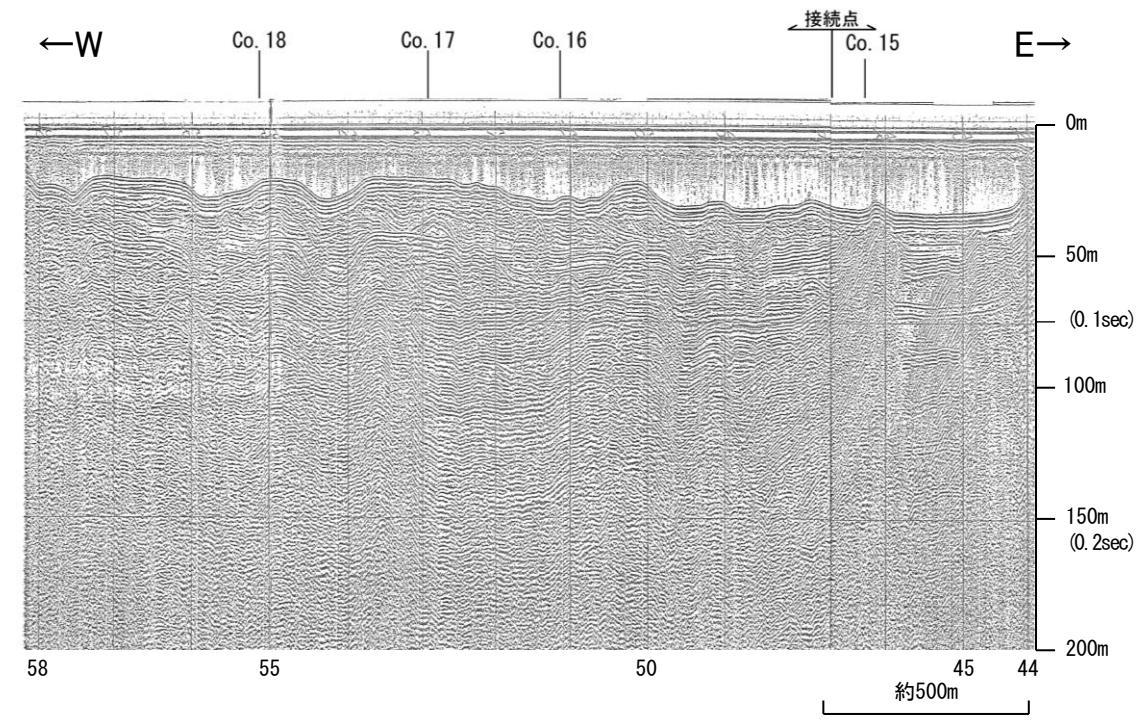
地質時代	地層名	
第四紀	完新世	A層
	後期	B層
	中期	C層
	前期	D層
新第三紀	鮮新世	D ₁ 層
	中新世	D ₂ 層
古第三紀	D層	
先第三紀	D ₃ 層	

1:6

この図面は、海上保安庁水路部(現、海洋情報部)の海上音波探査の記録を北陸電力が独自に解析・作成したものである

海上保安庁スパーカー L-24

第1144回審査会合以降に追加したデータ



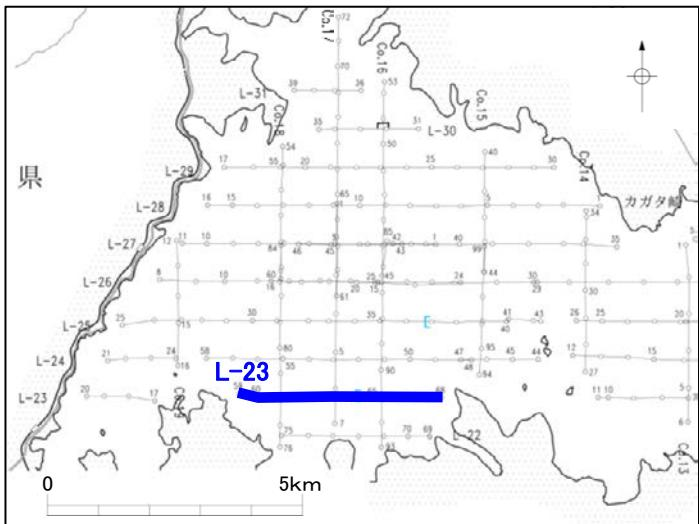
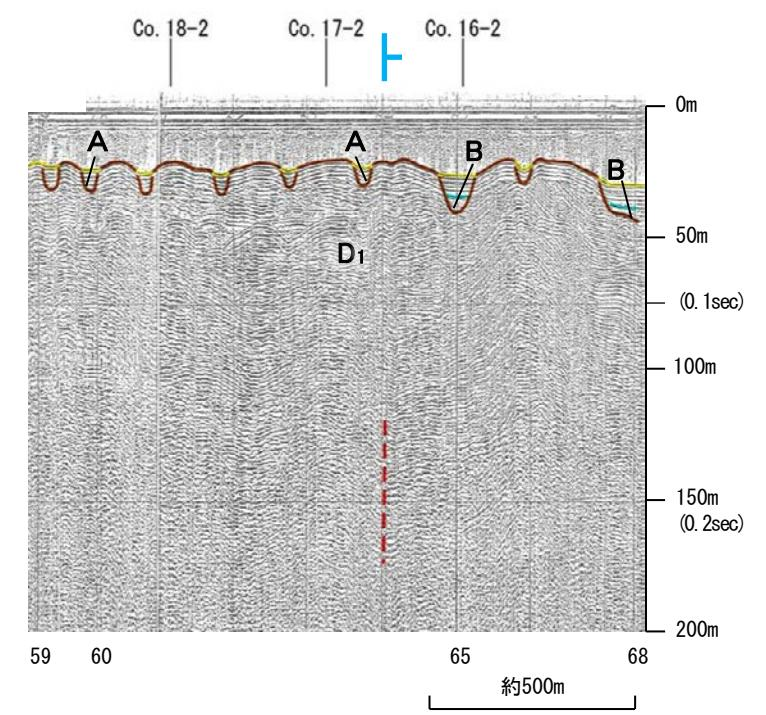
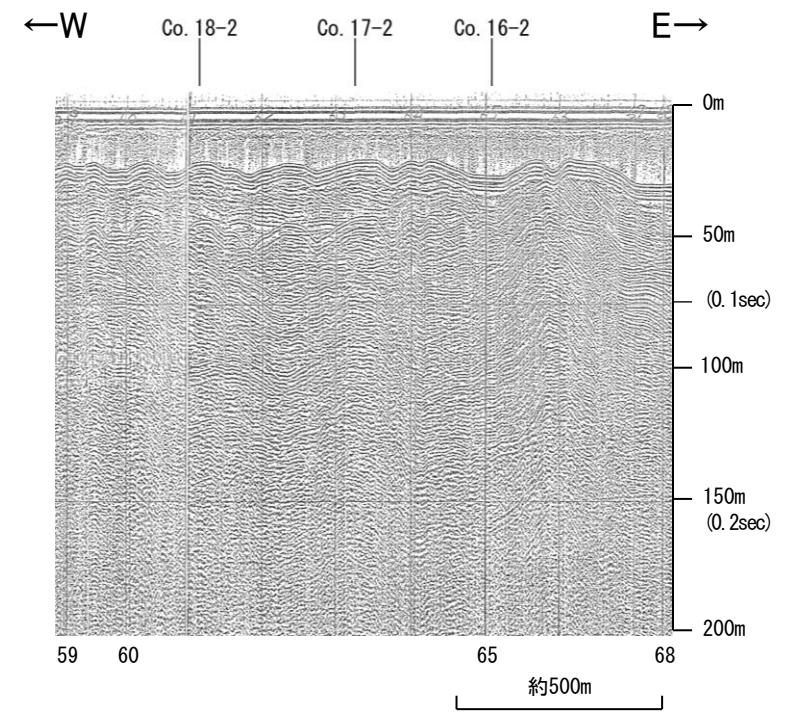
地質時代	地層名
第四紀	完新世 A層
	後期 B層
	中期 C層
	前期 D層
新第三紀	鮮新世 D ₁ 層
	中新世 D ₂ 層
古第三紀	D層
先第三紀	D層

1:6

この図面は、海上保安庁水路部(現、海洋情報部)の海上音波探査の記録を北陸電力が独自に解析・作成したものである

海上保安庁スパーカー L-23

第1144回審査会合以降に追加したデータ



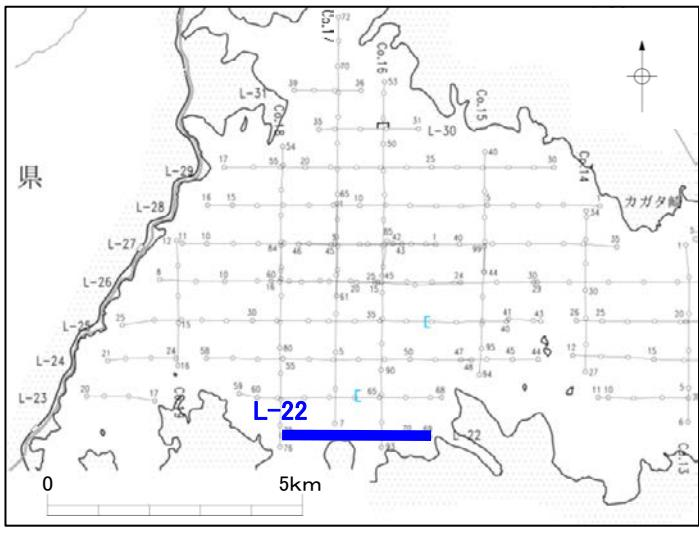
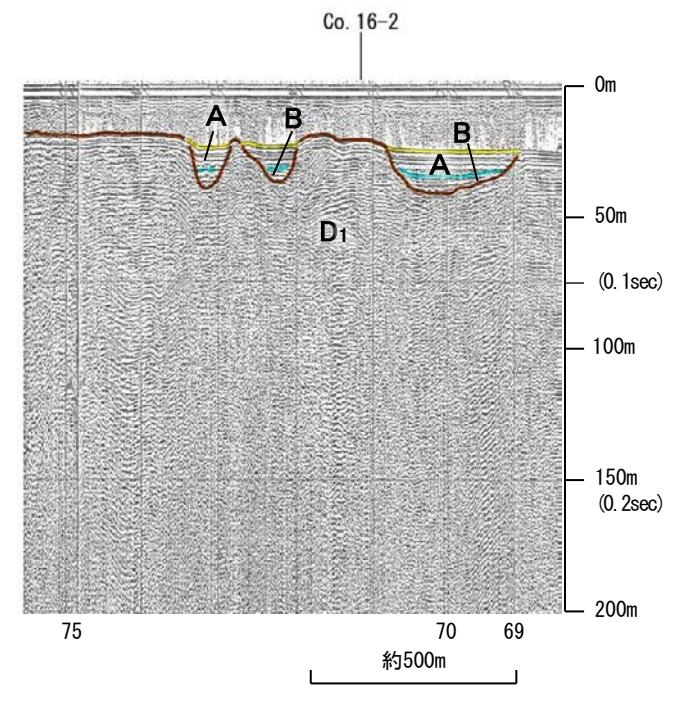

地質時代		地層名
第四紀	完新世	A層
	後期	B層
	中期	C層
	前期	D層
新第三紀	鮮新世	D ₁ 層
古第三紀	中新世	D ₂ 層
先第三紀		D ₃ 層

1:6

この図面は、海上保安庁水路部(現、海洋情報部)の海上音波探査の記録を北陸電力が独自に解析・作成したものである

海上保安庁スパーカー L-22

第1144回審査会合以降に追加したデータ



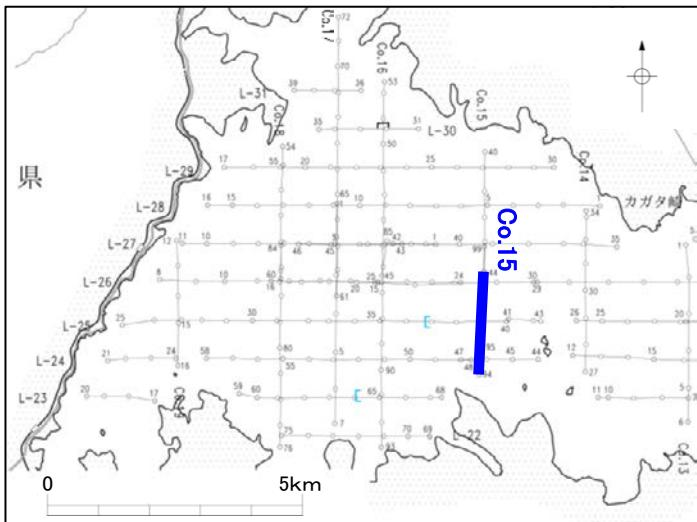
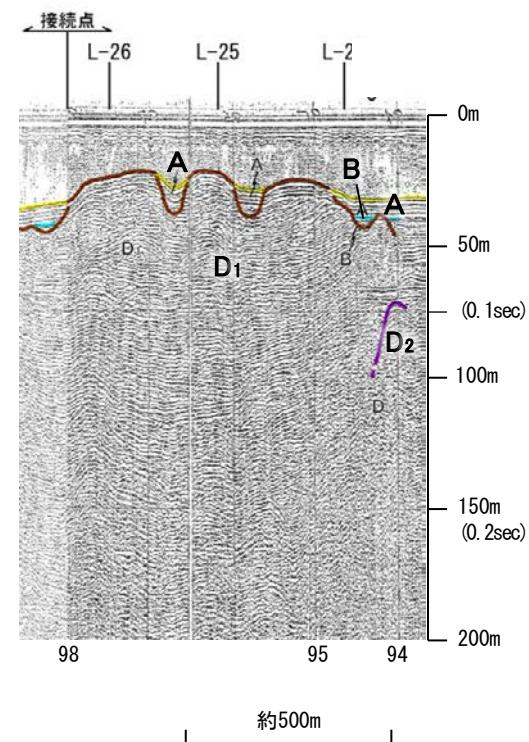
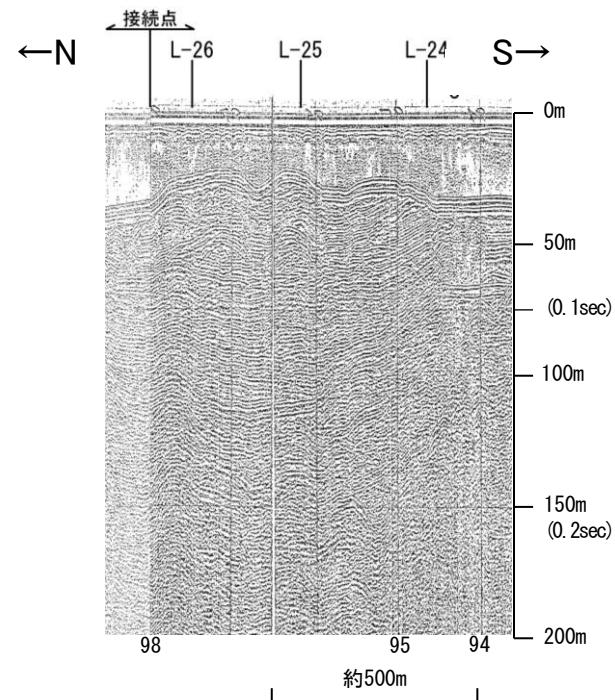
地質時代	地層名	
第四紀	完新世	A層
	後期	B層
	中期	C層
	前期	D層
新第三紀	鮮新世	D ₁ 層
中新世	D ₂ 層	
古第三紀	D層	D ₃ 層
先第三紀	D層	D ₄ 層

1:6

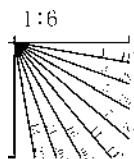
この図面は、海上保安庁水路部(現、海洋情報部)の海上音波探査の記録を北陸電力が独自に解析・作成したものである

海上保安庁スパーカー Co.15

第1144回審査会合以降に追加したデータ



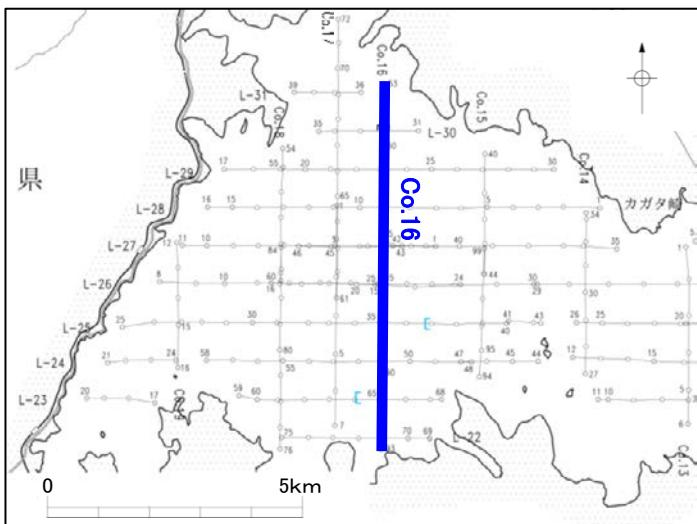
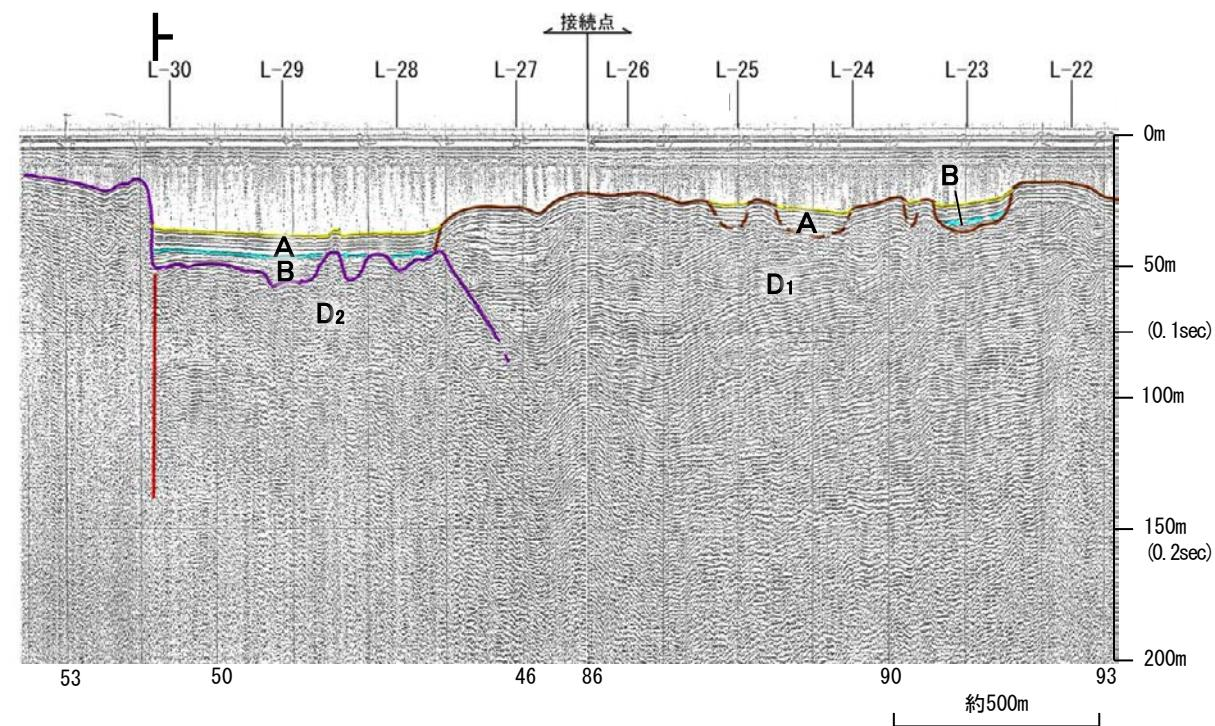
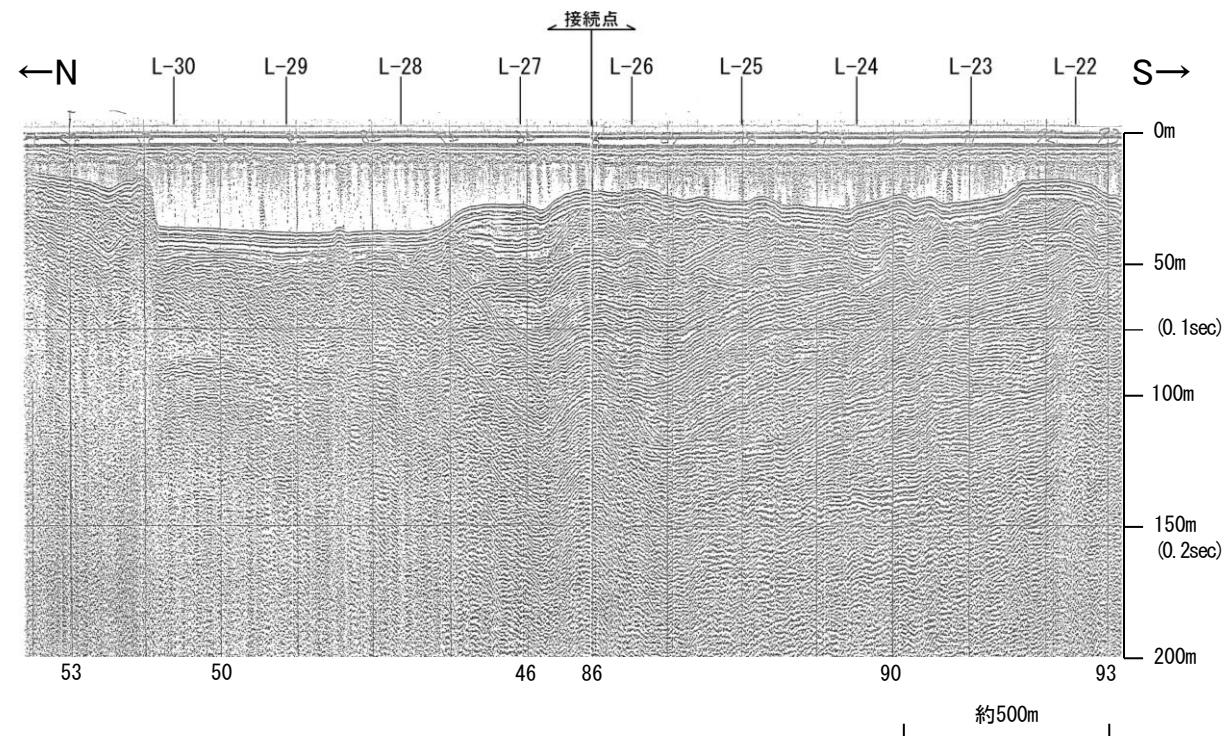
地質時代		地層名	
第四紀	完新世	A層	
	更新世	後期	B層
		中期	C層
	前期	D層	
新第三紀	鮮新世	D ₁ 層	
	中新世	D ₂ 層	
古第三紀		D層	
先第三紀		D層	



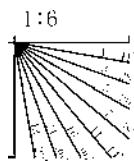
この図面は、海上保安庁水路部(現、海洋情報部)の海上音波探査の記録を北陸電力が独自に解析・作成したものである

海上保安庁スパーカー Co.16

第1144回審査会合以降に追加したデータ



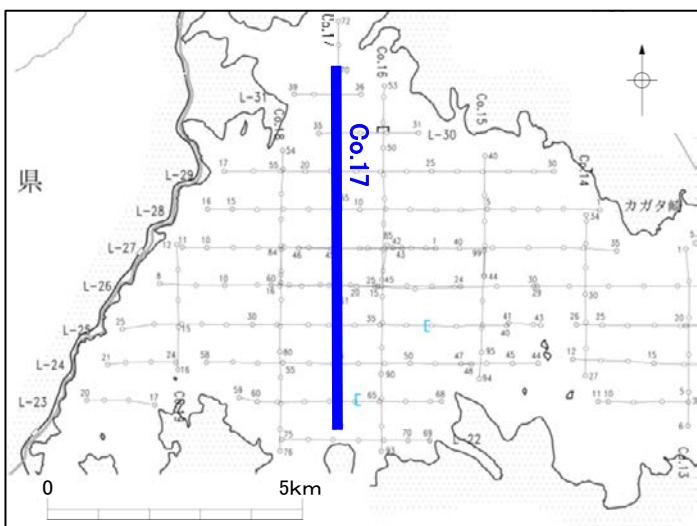
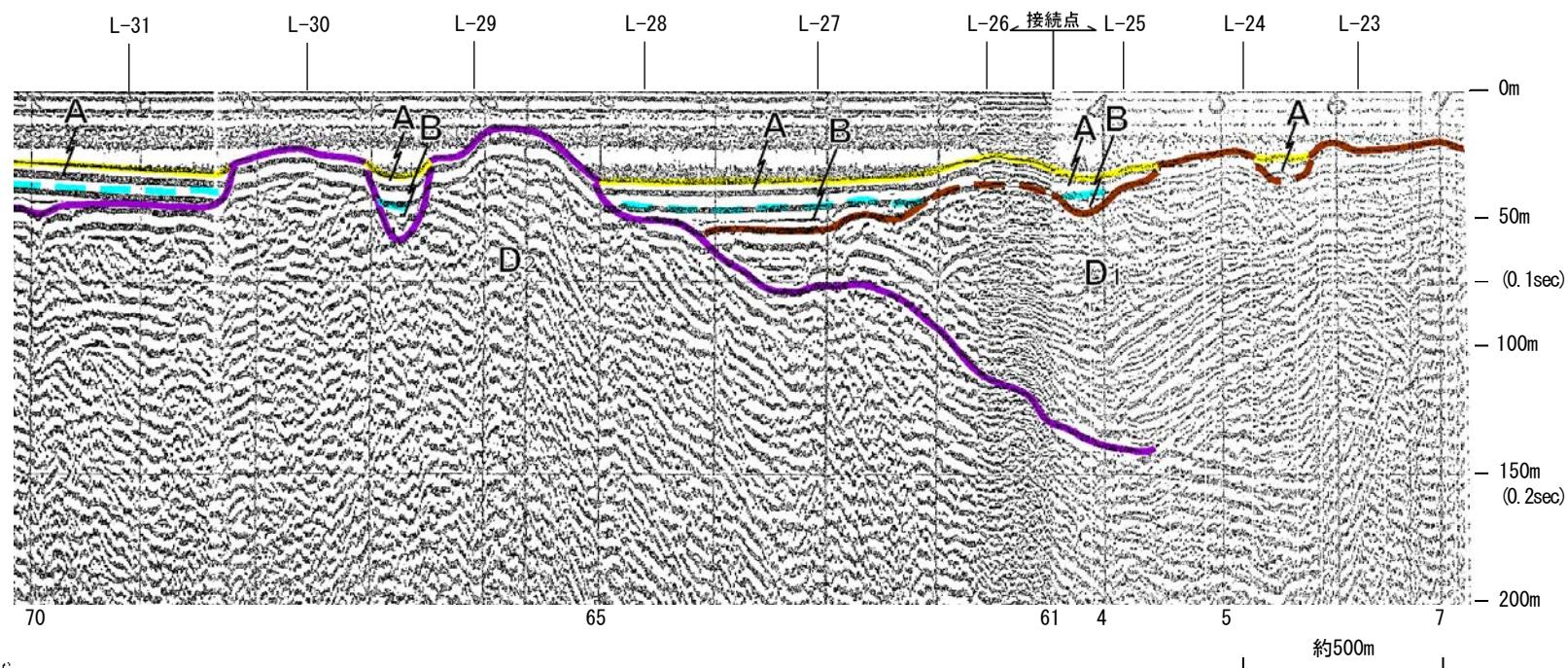
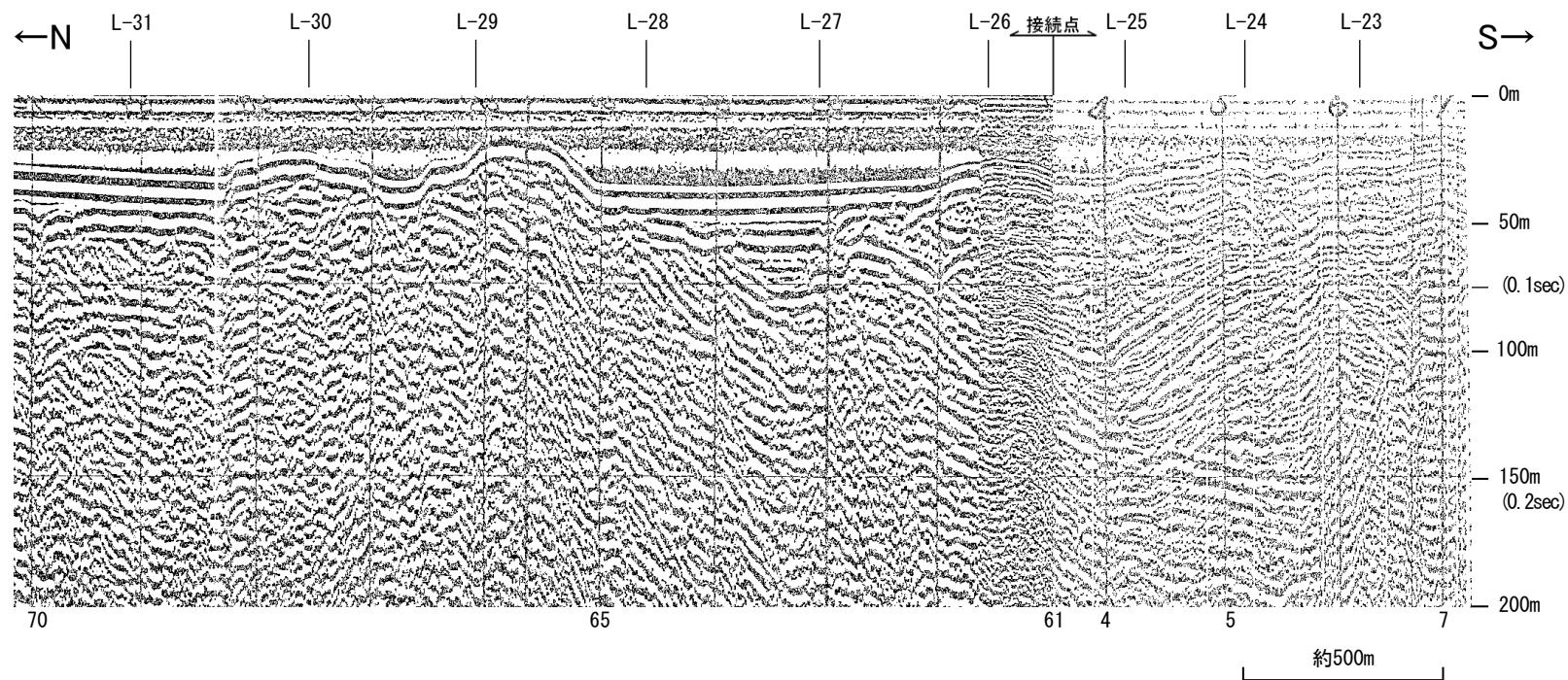
地質時代	地層名	
第四紀	完新世	A層
	後期	B層
	中期	C層
	前期	D層
新第三紀	鮮新世	D ₁ 層
古第三紀	中新世	D ₂ 層
先第三紀		D ₃ 層



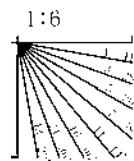
この図面は、海上保安庁水路部(現、海洋情報部)の海上音波探査の記録を北陸電力が独自に解析・作成したものである

海上保安庁スパーカー Co.17

第1144回審査会合以降に追加したデータ



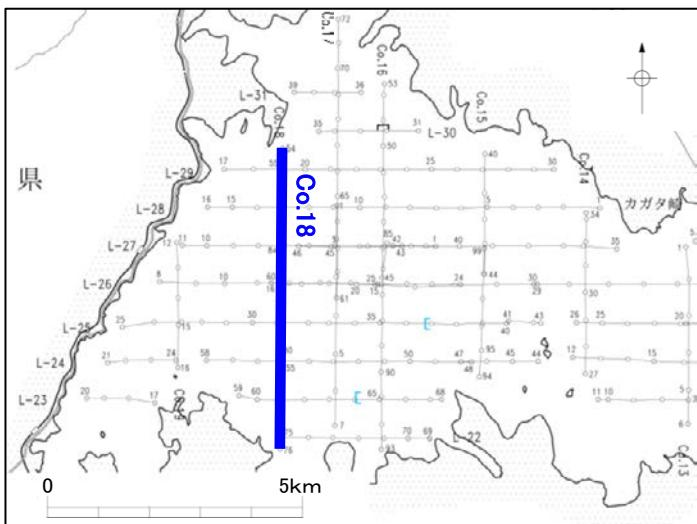
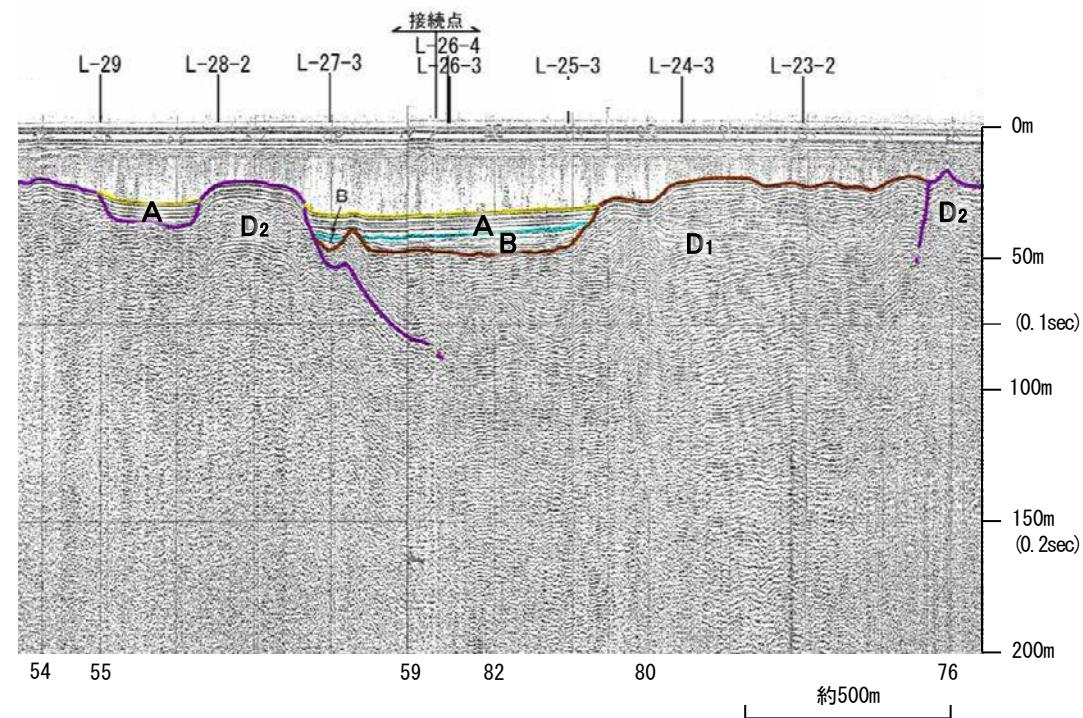

地質時代	地層名	
第四紀	完新世	A層
	後期	B層
	中期	C層
	前期	D層
新第三紀	鮮新世	D層
	中新世	D層
古第三紀		D層
先第三紀		D層



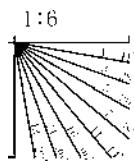
この図面は、海上保安庁水路部(現、海洋情報部)の海上音波探査の記録を北陸電力が独自に解析・作成したものである

海上保安庁スパーカー Co.18

第1144回審査会合以降に追加したデータ



地質時代	地層名	
第四紀	完新世	A層
	後期	B層
	中期	C層
	前期	D層
新第三紀	鮮新世	D ₁ 層
古第三紀	中新世	D ₂ 層
先第三紀		D ₃ 層



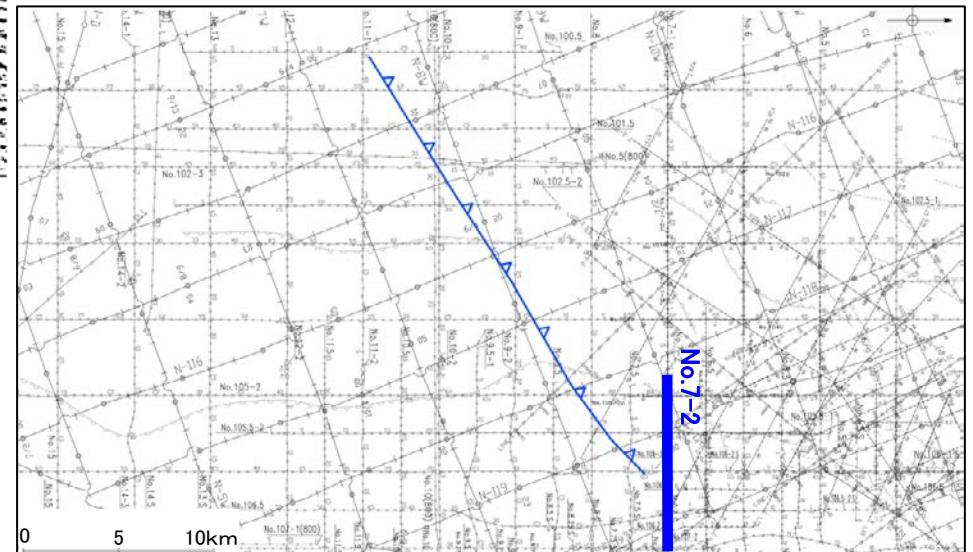
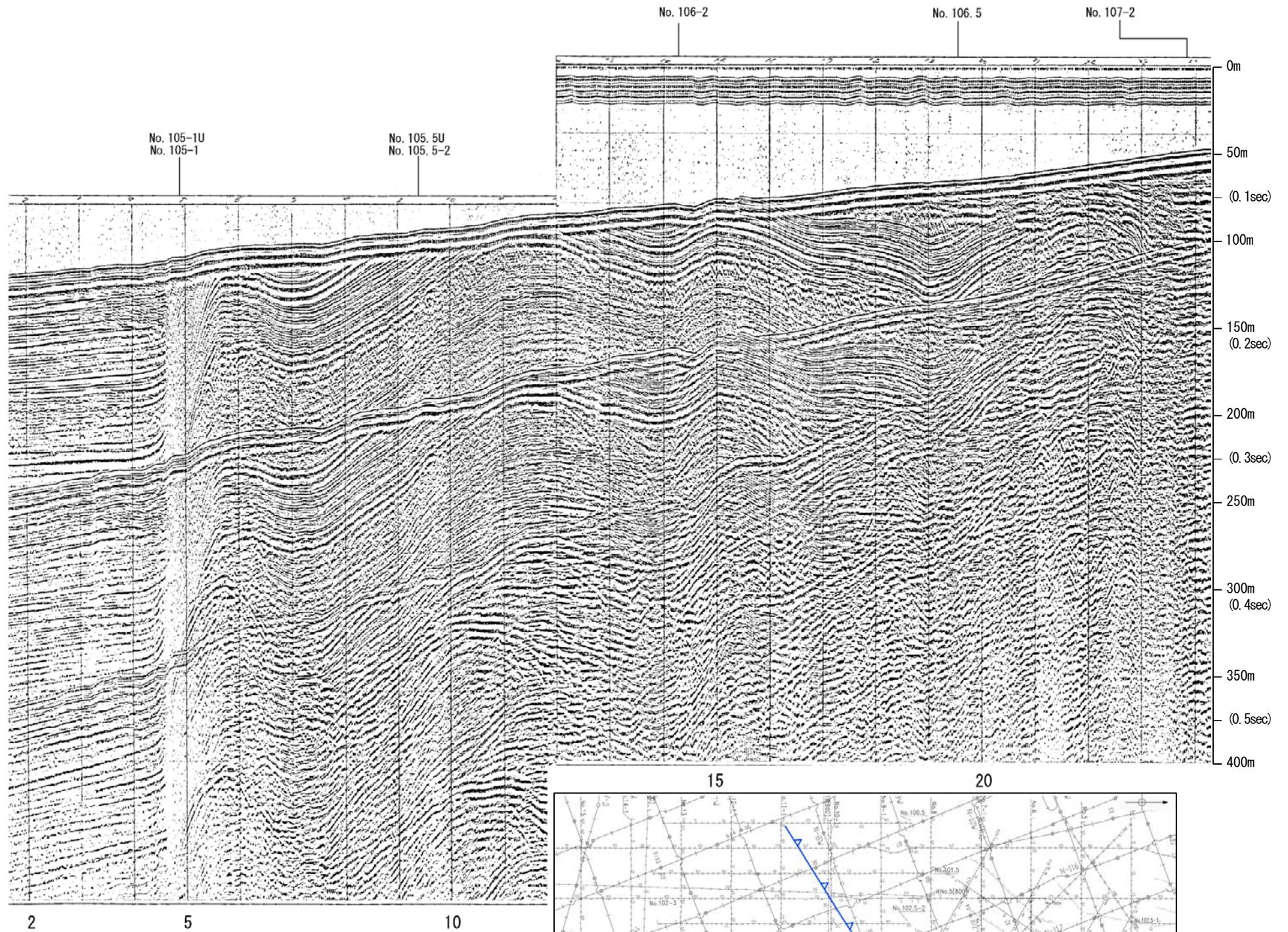
この図面は、海上保安庁水路部(現、海洋情報部)の海上音波探査の記録を北陸電力が独自に解析・作成したものである

徳山ほか(2001)の断層

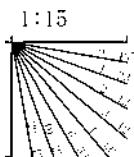
北陸電カスパーカー No.7-2

←W

E→



地質時代		地層名	
第四紀	完新世	A層	
	更新世	後期	B ₁ 層
		中期	B ₂ 層
		前期	B ₃ 層
	鮮新世	C層	
第三紀	中新世	D ₁ 層	
	古第三紀	D ₂ 層	
先第三紀	D ₃ 層		

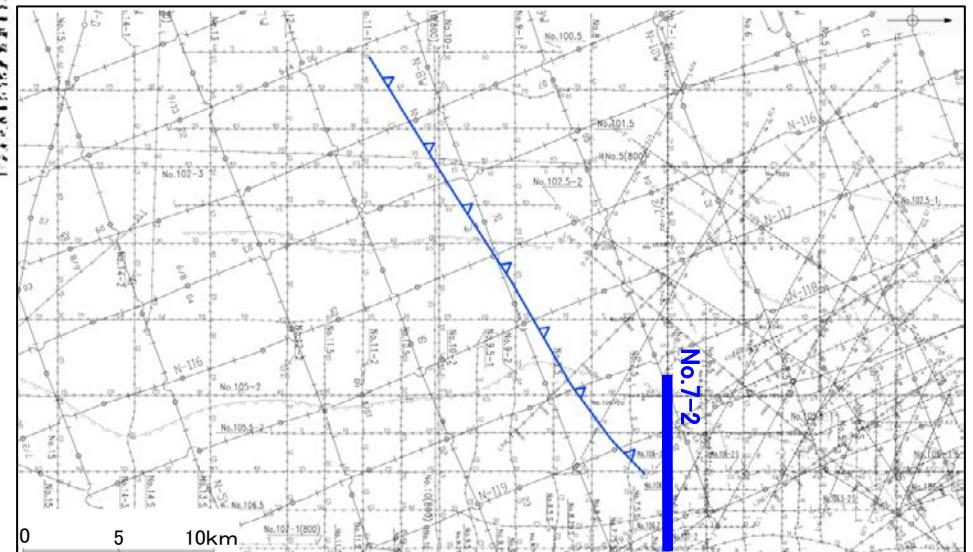



北陸電カスパーカー No.7-2

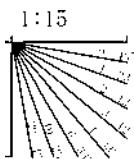
←W

徳山ほか(2001)の断層
延長部

E→



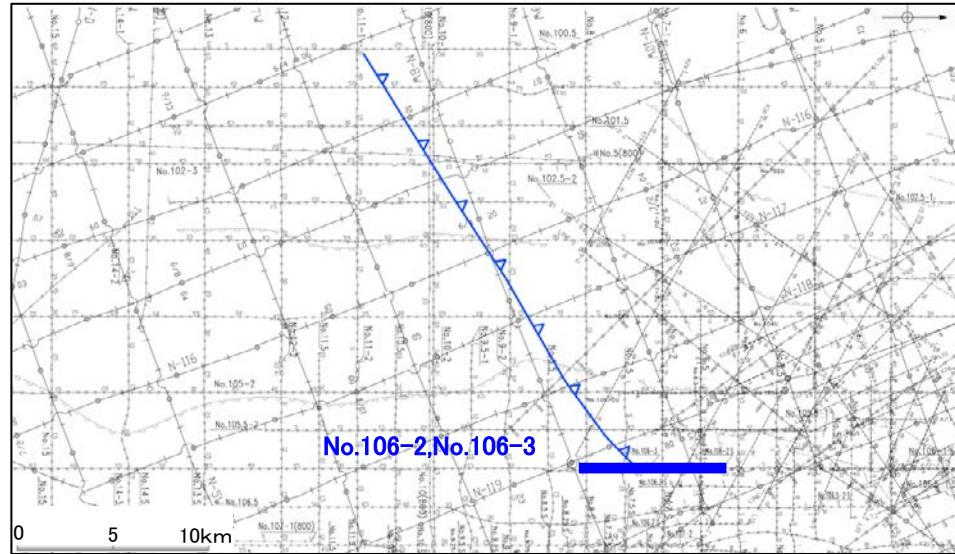

地質時代		地層名	
第四紀	完新世	A層	
	更新世	後期	B ₁ 層
		中期	B ₂ 層
		前期	B ₃ 層
	鮮新世	C層	
第三紀	中新世	D ₁ 層	
	古第三紀	D ₂ 層	
先第三紀	D ₂ 層		



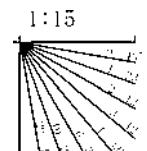
北陸電カスパーカー No.106-2, No.106-3

←N

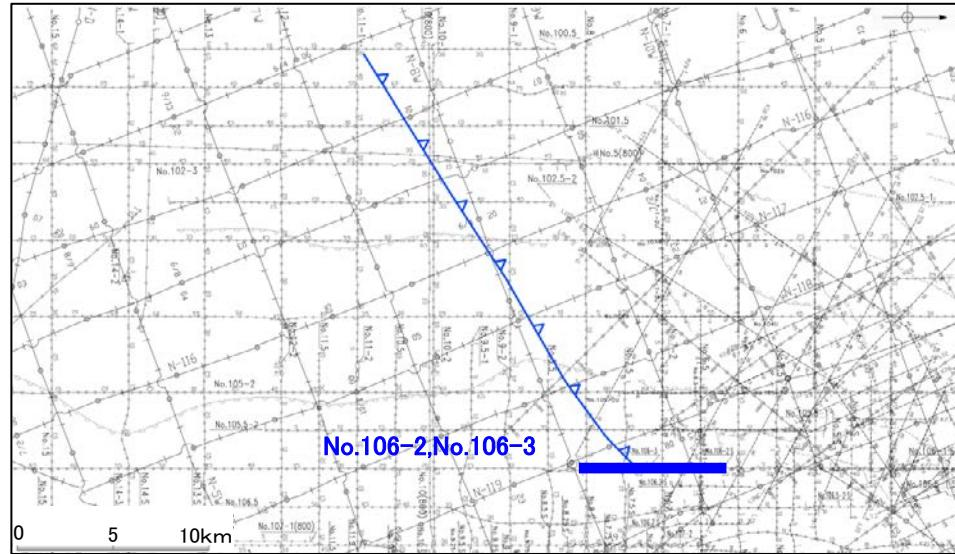
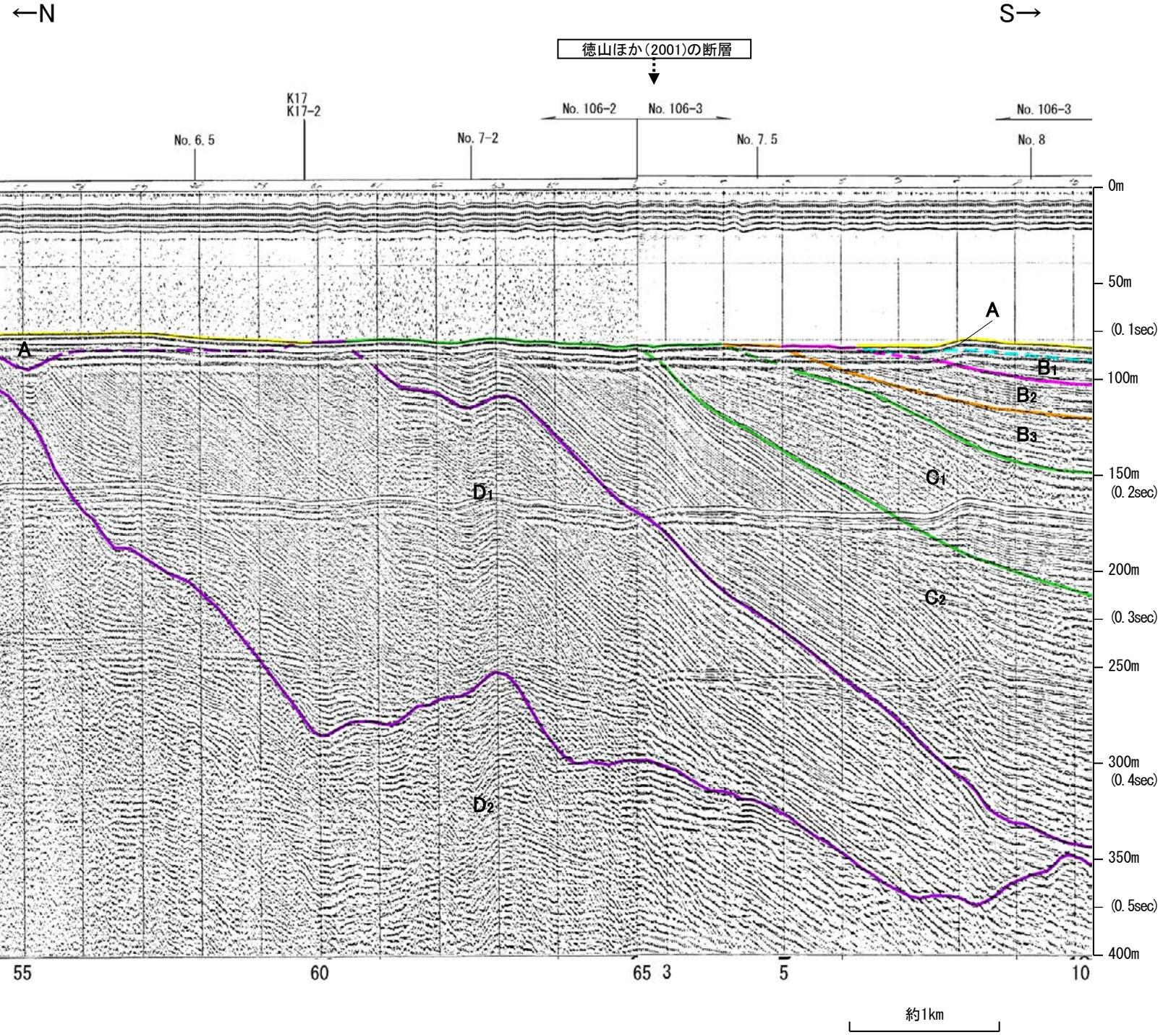
S→



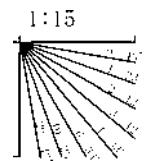
地質時代		地層名
第四紀	完新世	A層
	後期	B ₁ 層
		B ₂ 層
	中期	B ₃ 層
前期	C層	
第三紀	鮮新世	C ₂ 層
	中新世	D層
古第三紀		D層
先第三紀		D層



北陸電カスパーカー No.106-2, No.106-3



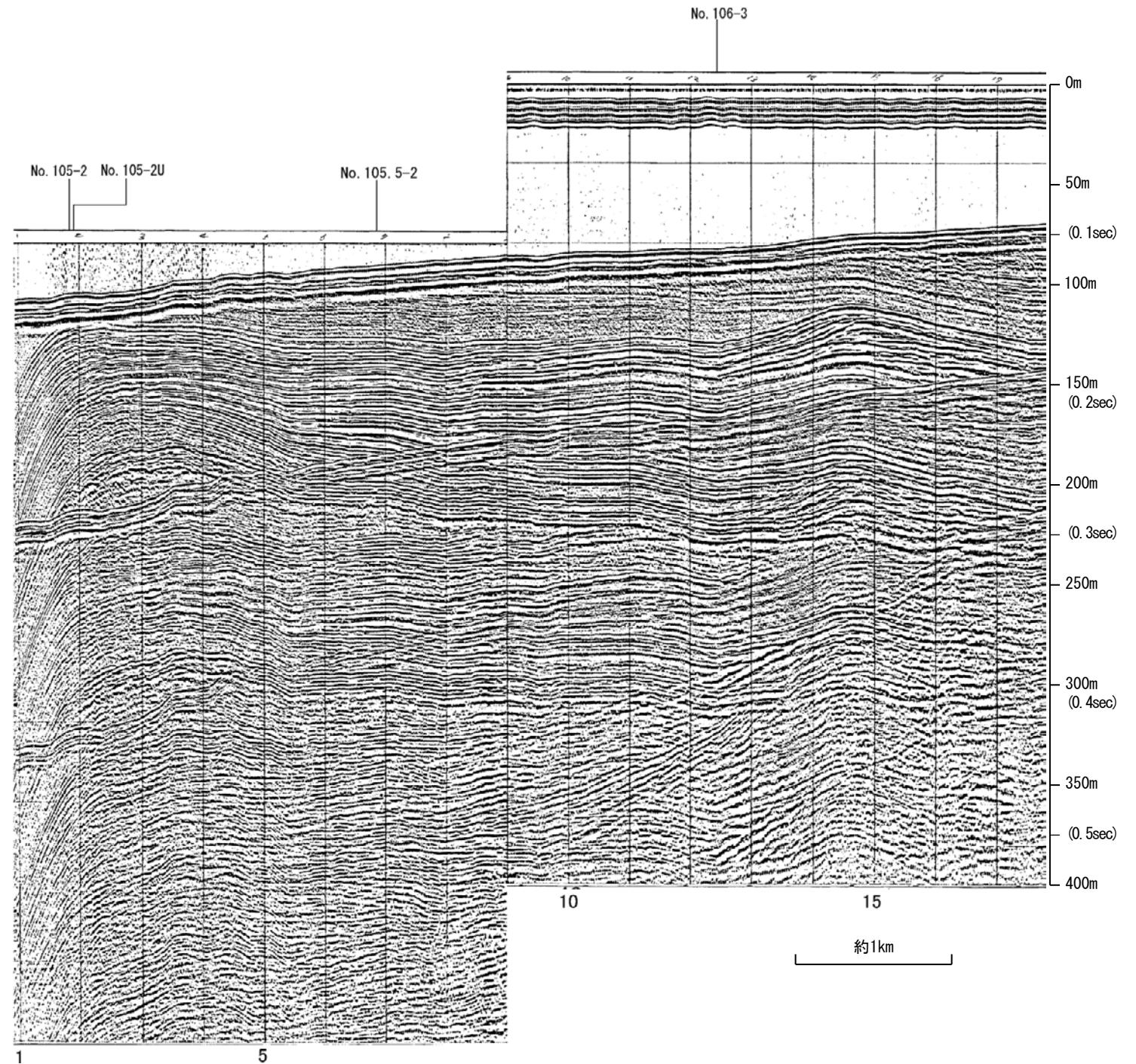
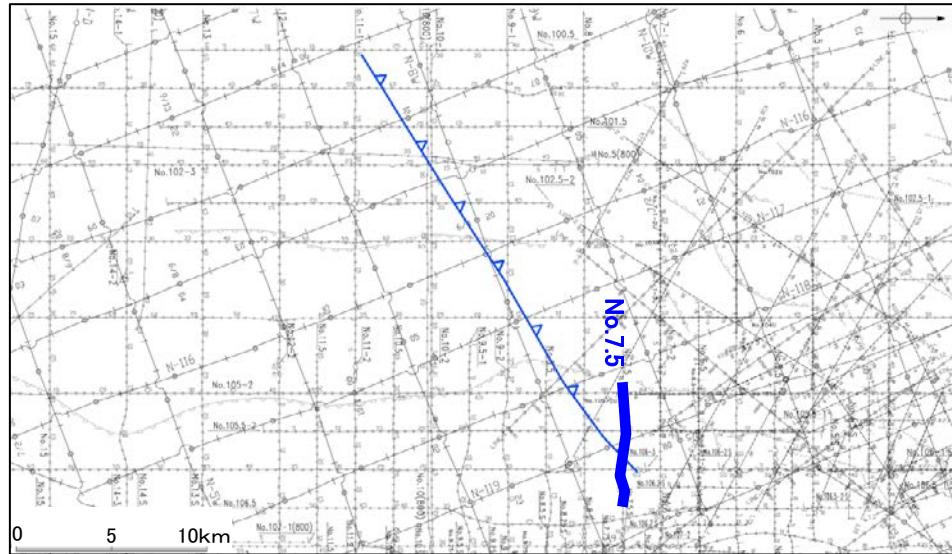
地質時代		地層名	
第四紀	完新世	A層	
	更新世	後期	B ₁ 層
		中期	B ₂ 層
		前期	B ₃ 層
	第三紀	鮮新世	C ₁ 層
中新世		C ₂ 層	
古第三紀		D ₁ 層	
先第三紀	D ₂ 層		



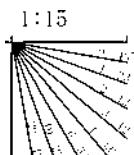
北陸電カスパーカー No.7.5

←W

E→



地質時代		地層名
第四紀	完新世	A層
	後期	B ₁ 層
		B ₂ 層
	中期	B ₃ 層
	前期	C層
C ₂ 層		
鮮新世	D層	
	D ₂ 層	
中新世	D層	
	D ₂ 層	
古第三紀	D層	
先第三紀	D層	



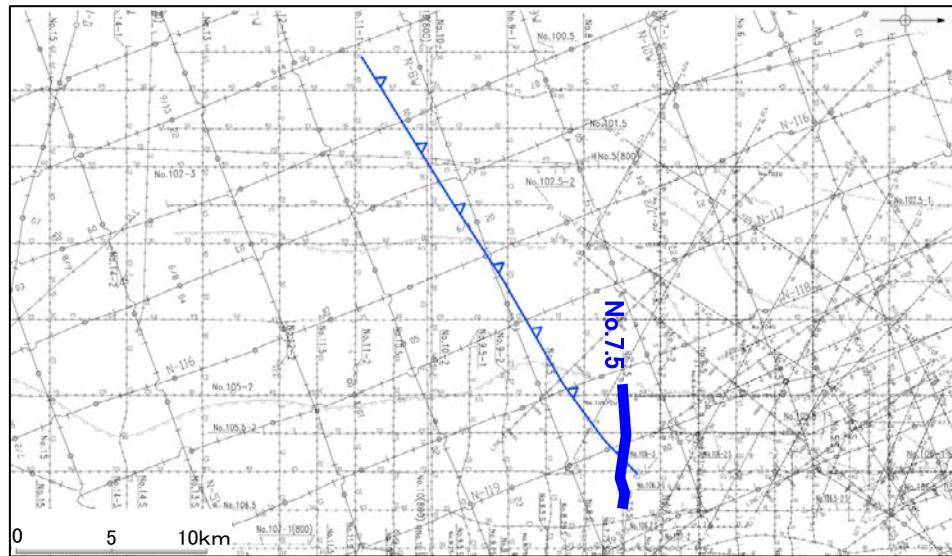

北陸電カスパーカー No.7.5

←W

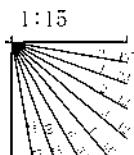
E→

徳山ほか(2001)の断層

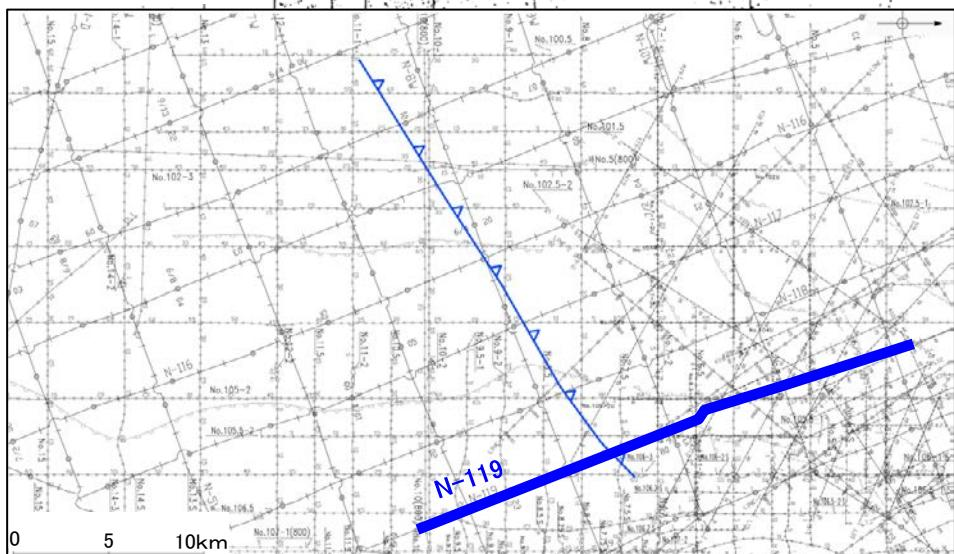
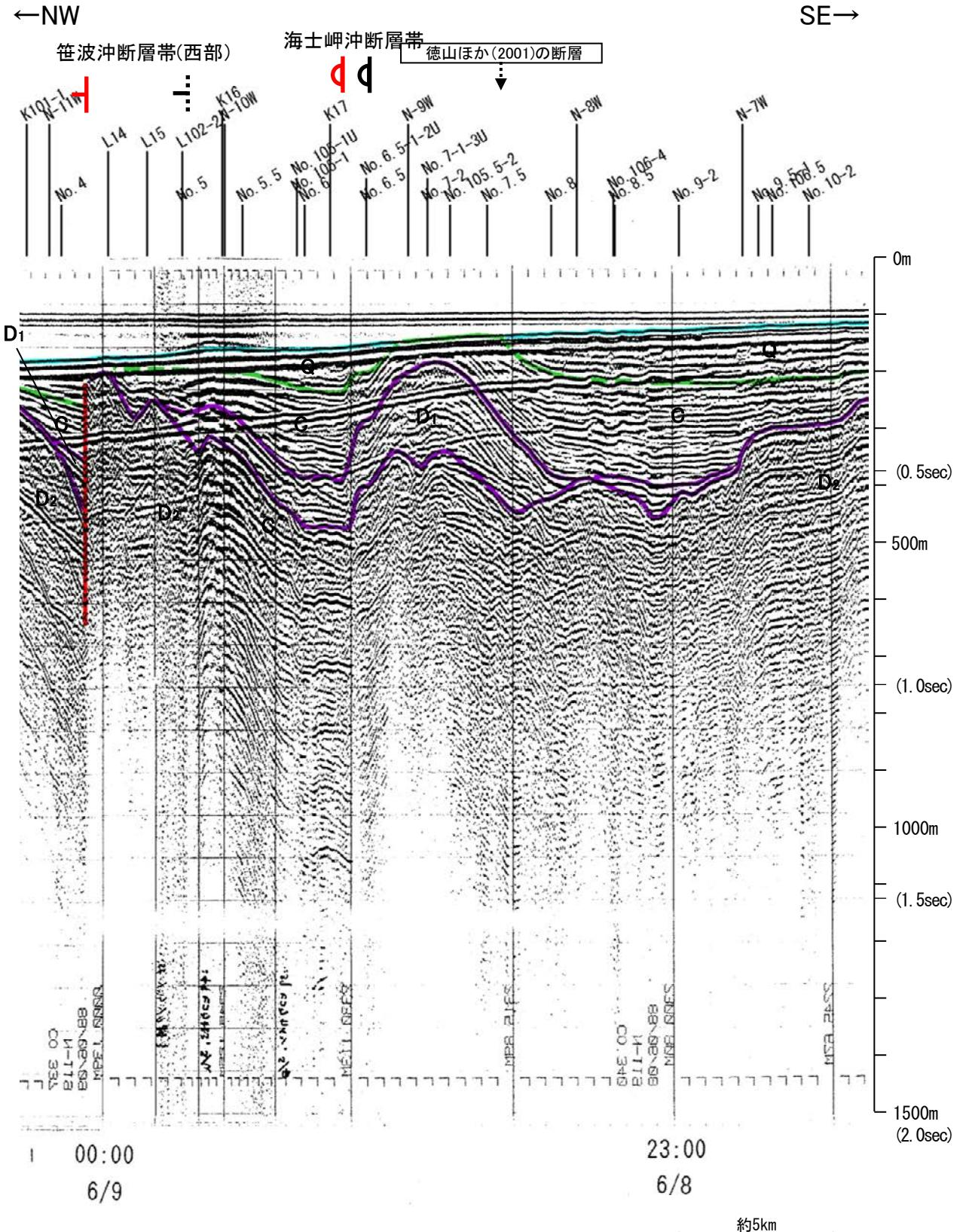
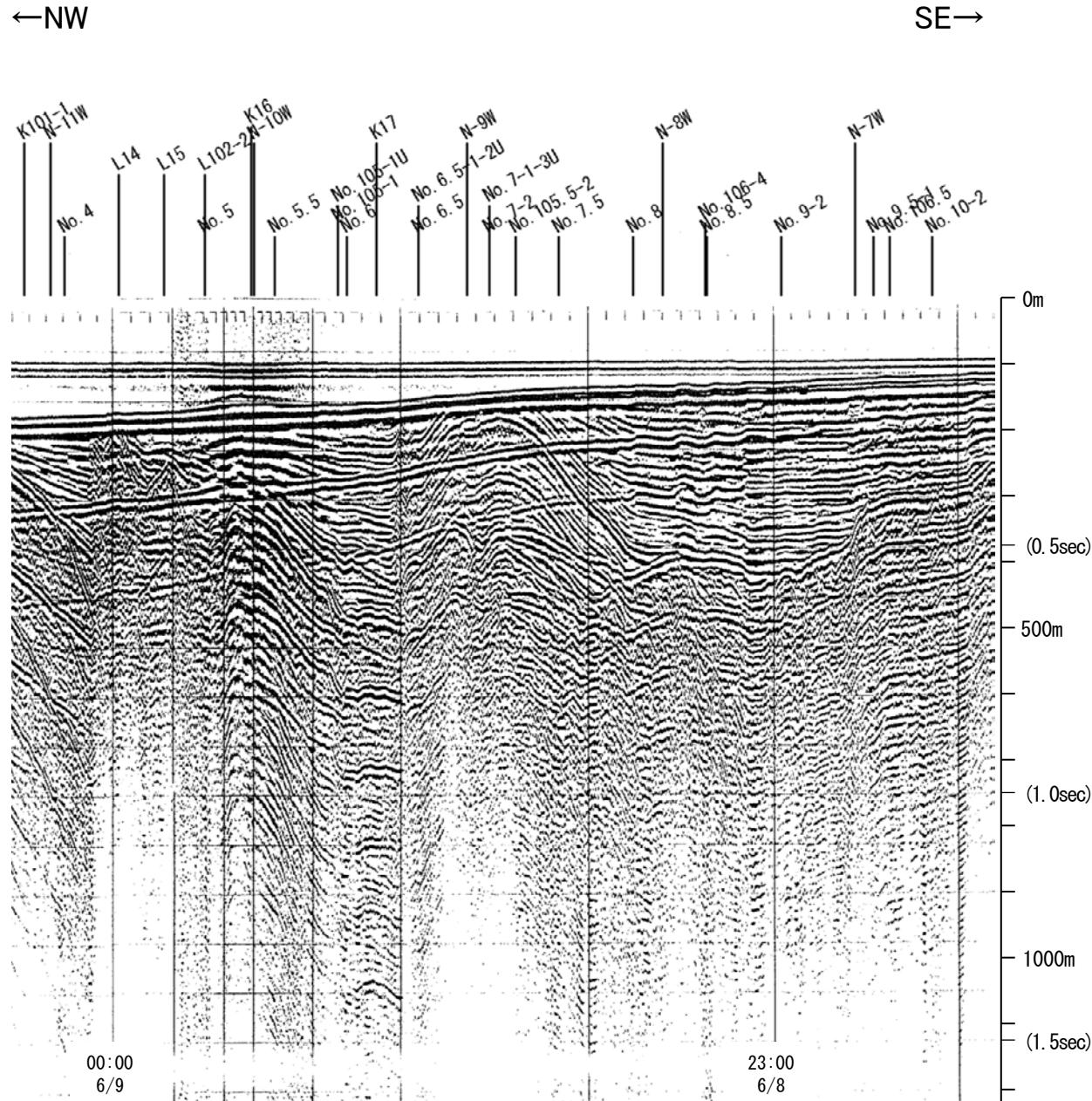
No. 106-3



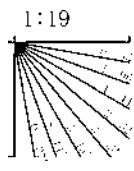
地質時代		地層名	
第四紀	完新世	A層	
	更新世	後期	B ₁ 層
		中期	B ₂ 層
		前期	B ₃ 層
	鮮新世	C層	
第三紀	中新世	D ₁ 層	
	古第三紀	D ₂ 層	
先第三紀	D ₂ 層		



地質調査所エアガン N-119



地質時代	地層名	
第四紀	完新世	A層
	後期	B層
	中期	B層
	前期	B層
第三紀	鮮新世	C層
	中新世	D層
古第三紀	D層	
先第三紀	D層	

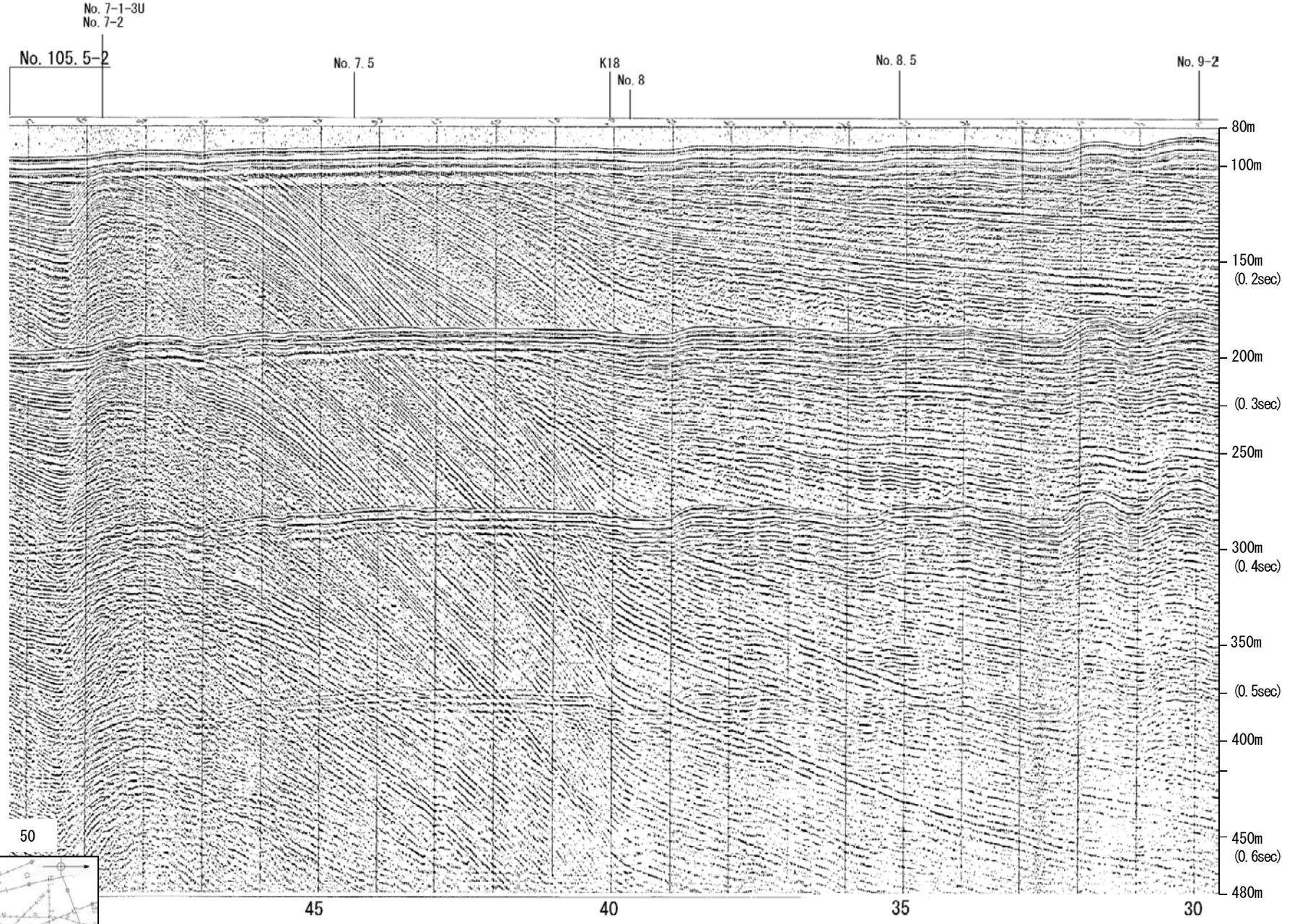


この図面は、地質調査所(現 産業技術総合研究所)の海上音波探査の記録を北陸電力が独自に解析・作成したものである

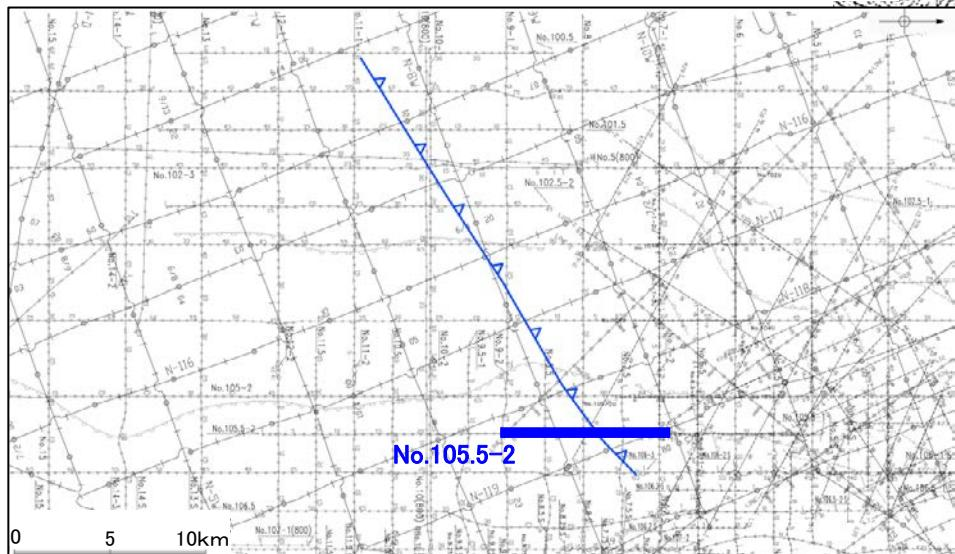
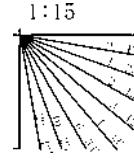
北陸電カスパーカー No.105.5-2

←N

S→



地質時代		地層名	
第四紀	全新世	A層	
	更新世	後期	B ₁ 層
		中期	B ₂ 層
		前期	B ₃ 層
	鮮新世	C層	
第三紀	中新世	D層	
	古第三紀	D ₂ 層	




北陸電カスパーカー No.105.5-2

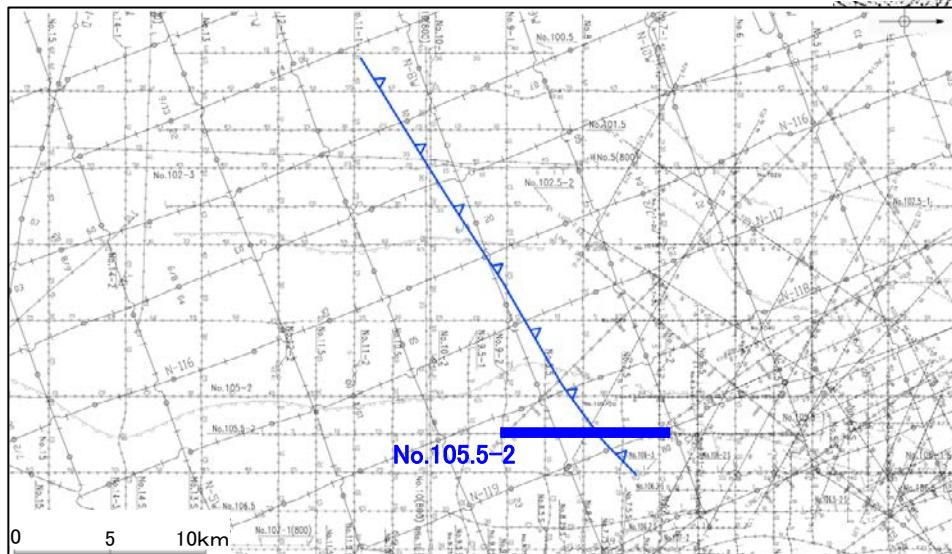
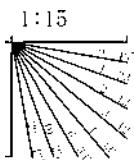
←N

S→

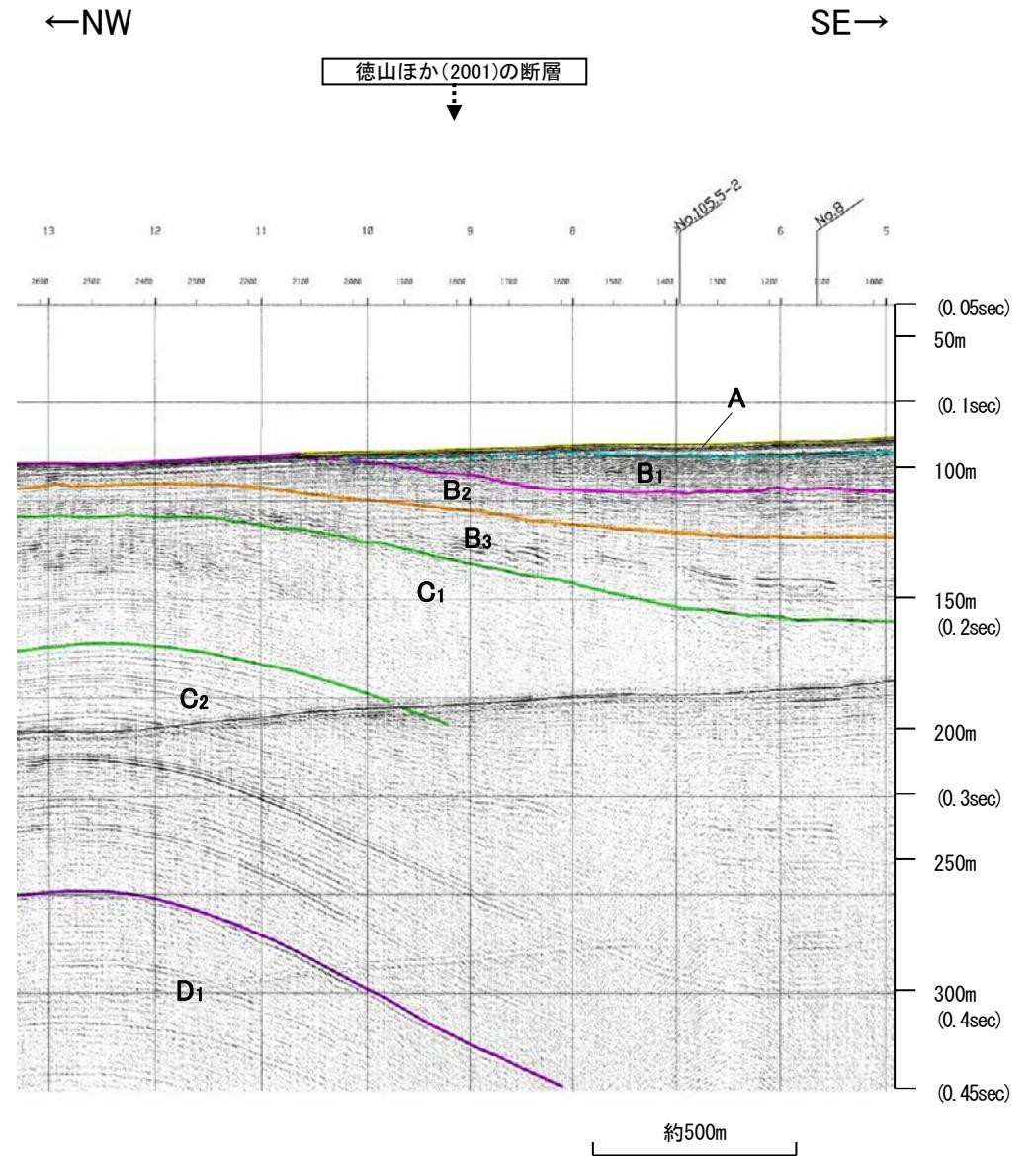
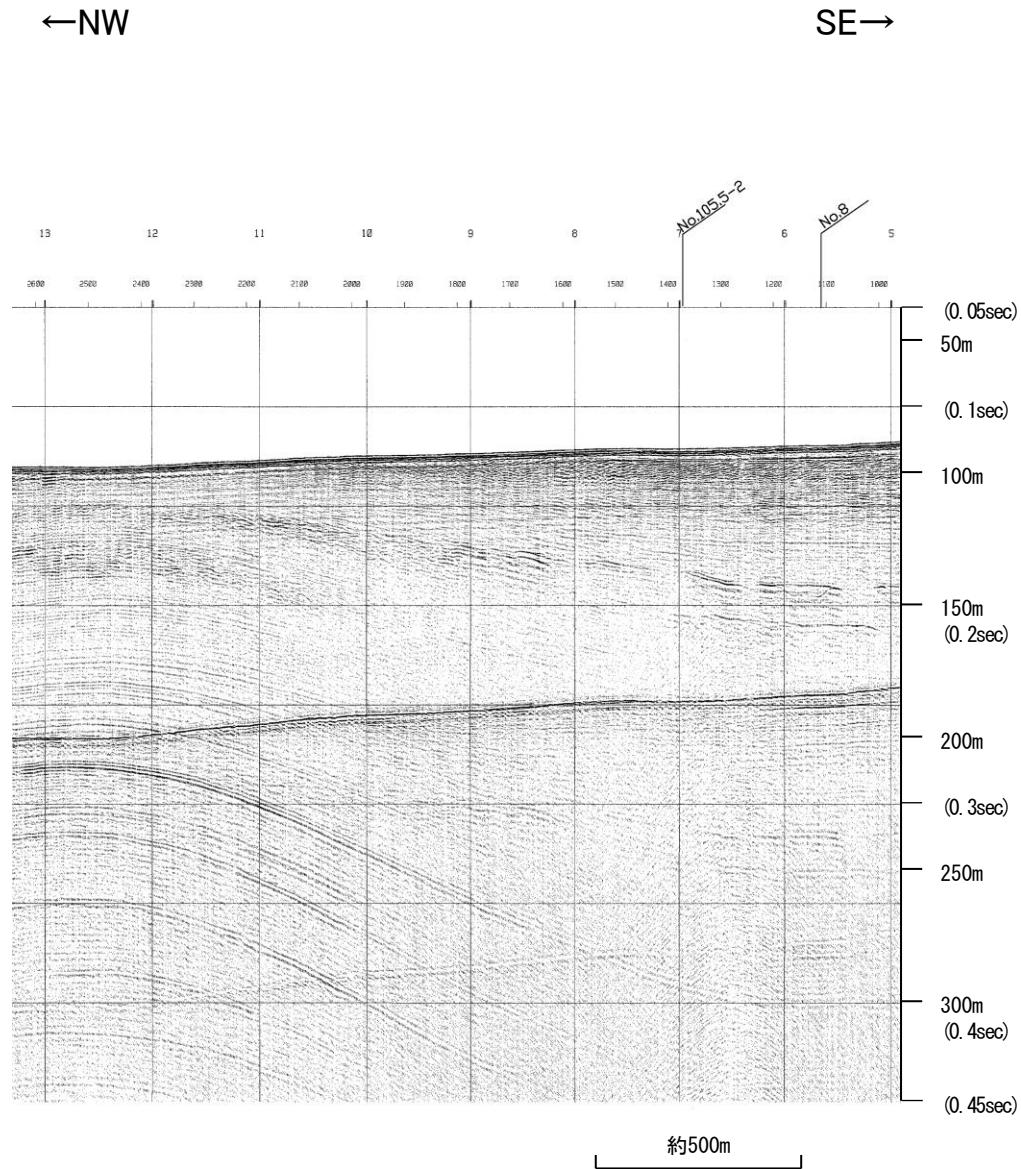
徳山ほか(2001)の断層



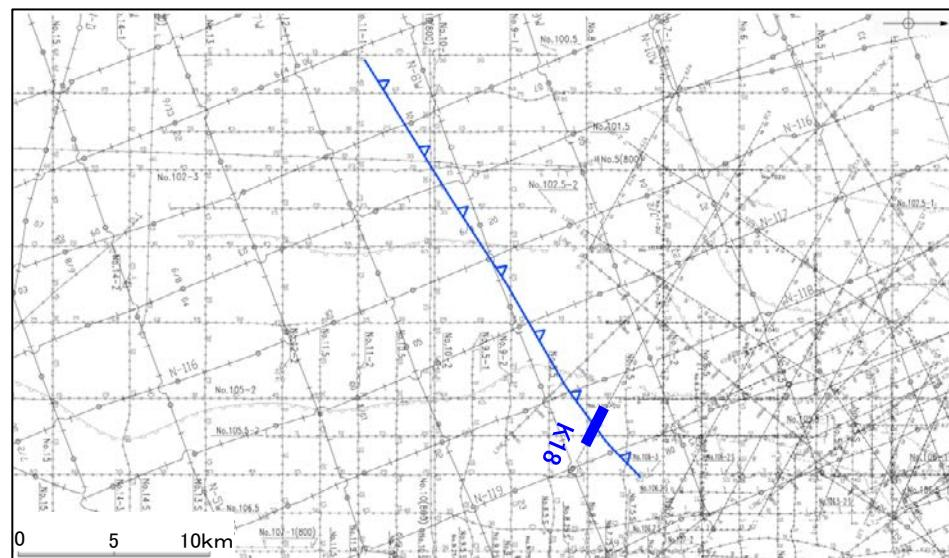
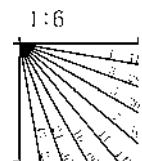
地質時代		地層名
第四紀	更新世	A層
	中世	B1層
		B2層
		B3層
	前期	C層
第三紀	鮮新世	C2層
	中新世	D層
	古第三紀	D2層
先第三紀		



地震研ブーマー K18

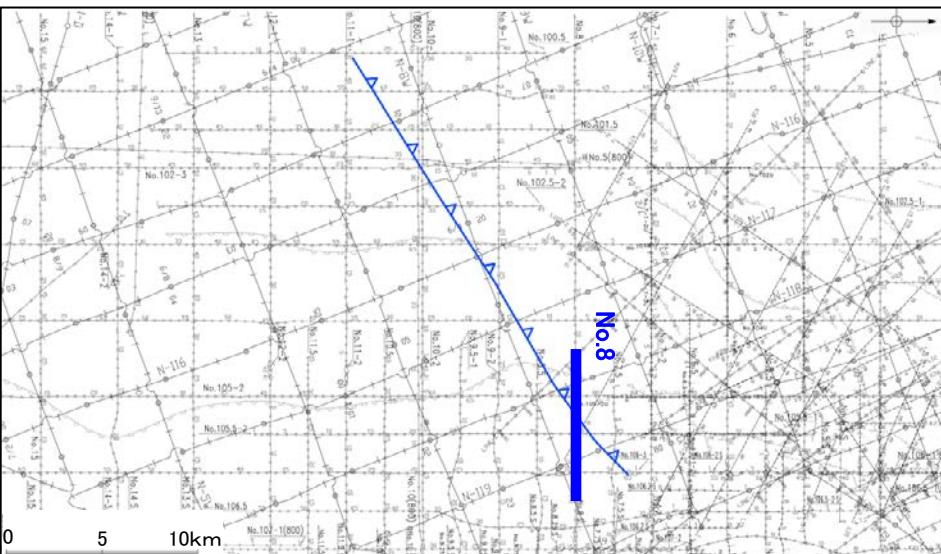
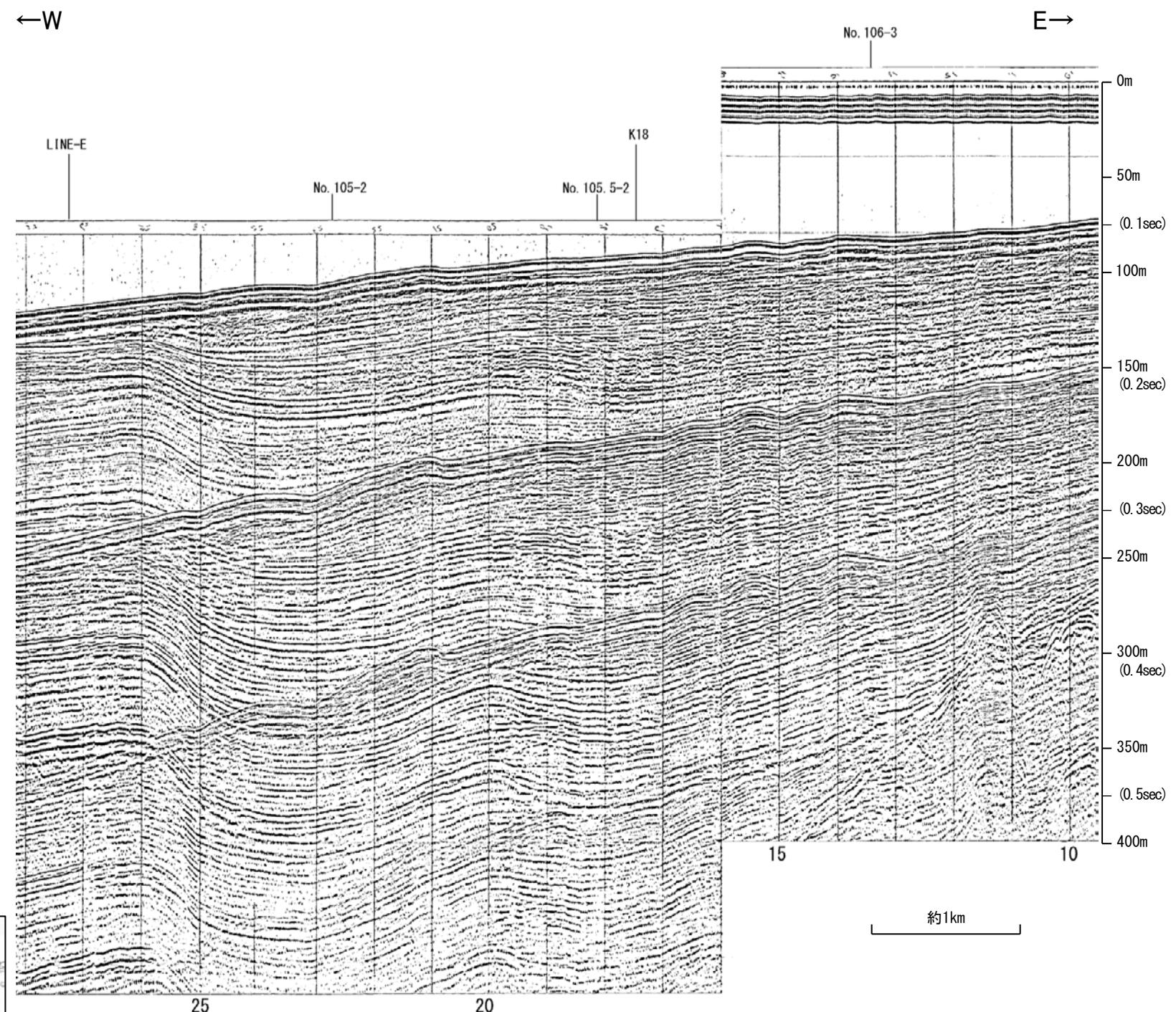


地質時代		地層名	
第四紀	完新世	A層	
	更新世	後期	B ₁ 層
		中期	B層
		前期	B ₂ 層
	鮮新世	C層	C ₁ 層
中新世		D層	
古第三紀		D層	
先第三紀		D層	



※この図面は東京大学地震研究所の海上音波探査の記録を北陸電力が独自に解析・作成したものである

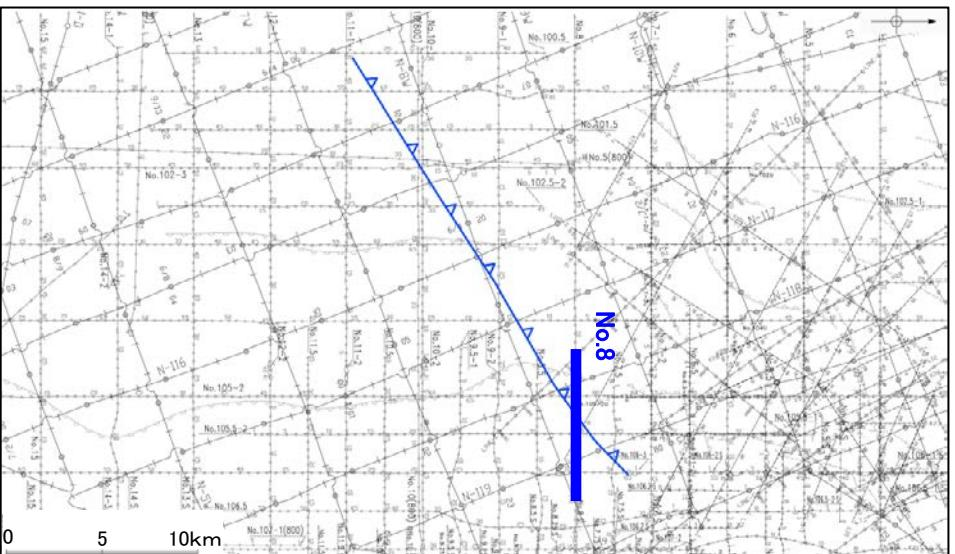
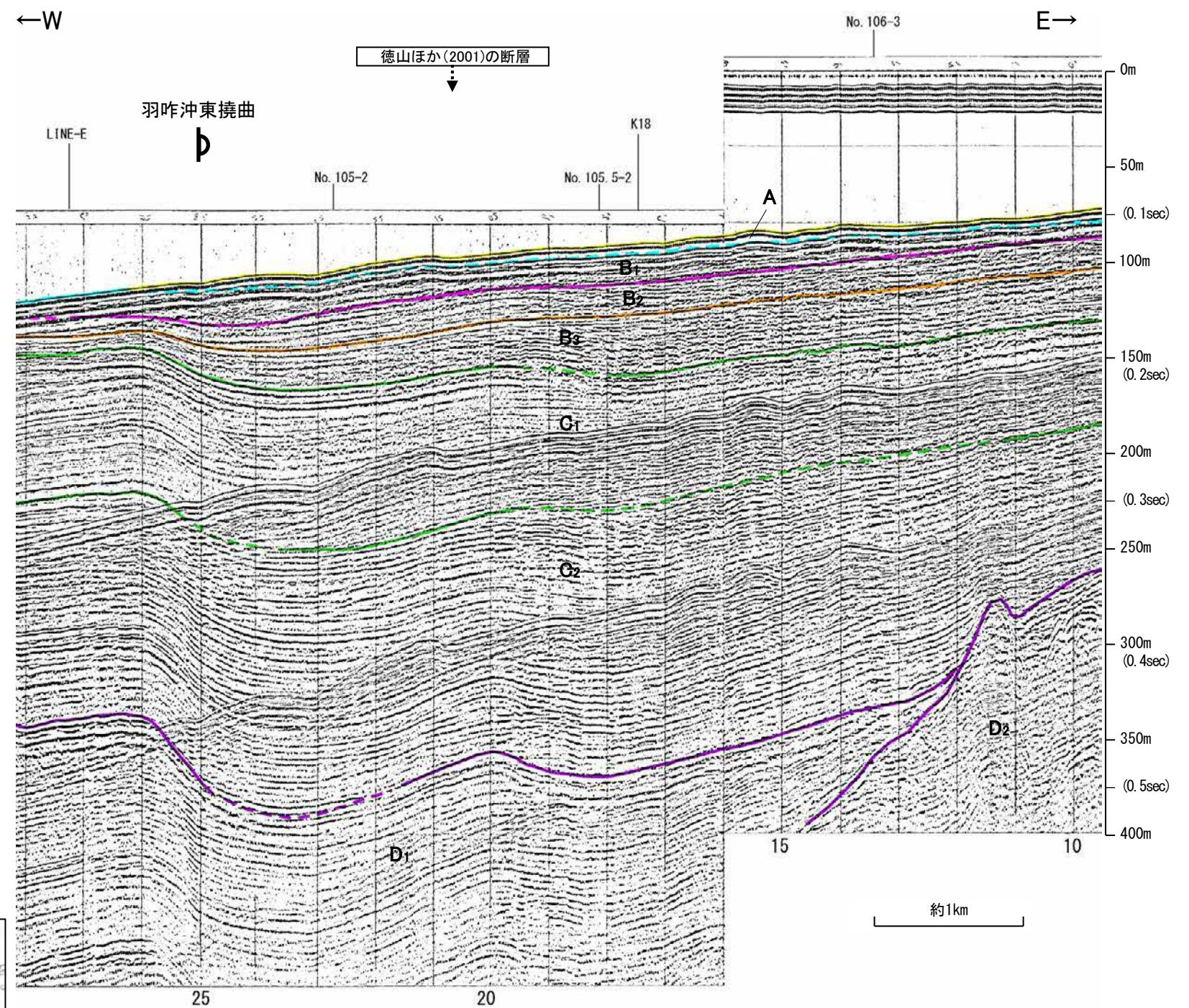
北陸電カスパーカー No.8



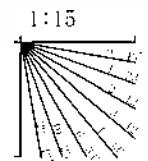
地質時代		地層名
第四紀	更新世	A層
	更新世	後期 B層
		中期 B層
		前期 C層
	新第三紀	鮮新世 C層
新第三紀	中新世 D層	
古第三紀	D層	
先第三紀	D層	

1:15

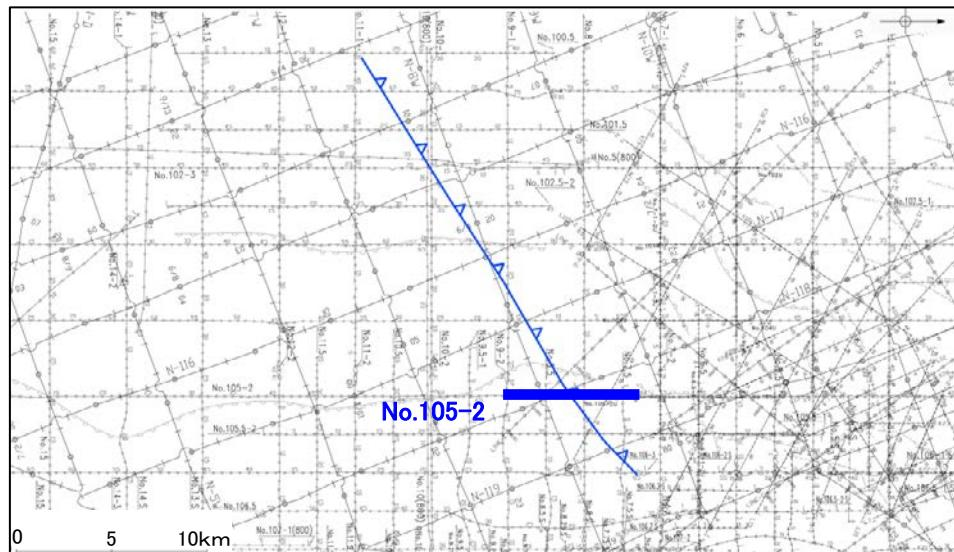
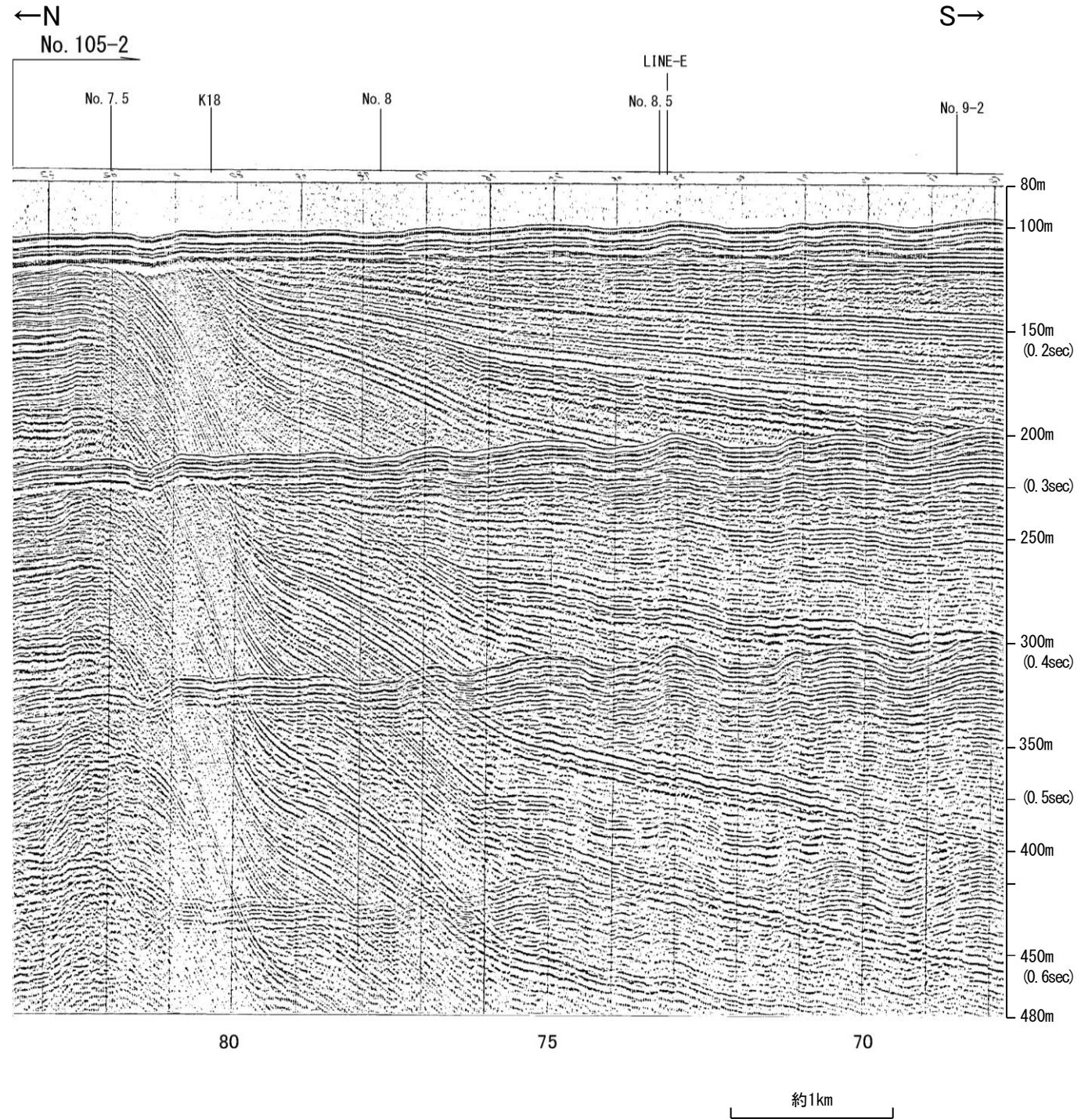
北陸電カスパーカー No.8



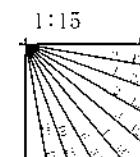
地質時代		地層名
第四紀	更新世	A層
	後期	B ₁ 層
	中期	B ₂ 層
	前期	B ₃ 層
第三紀	新第三紀	C ₁ 層
	古第三紀	C ₂ 層
先第三紀		D ₁ 層
		D ₂ 層



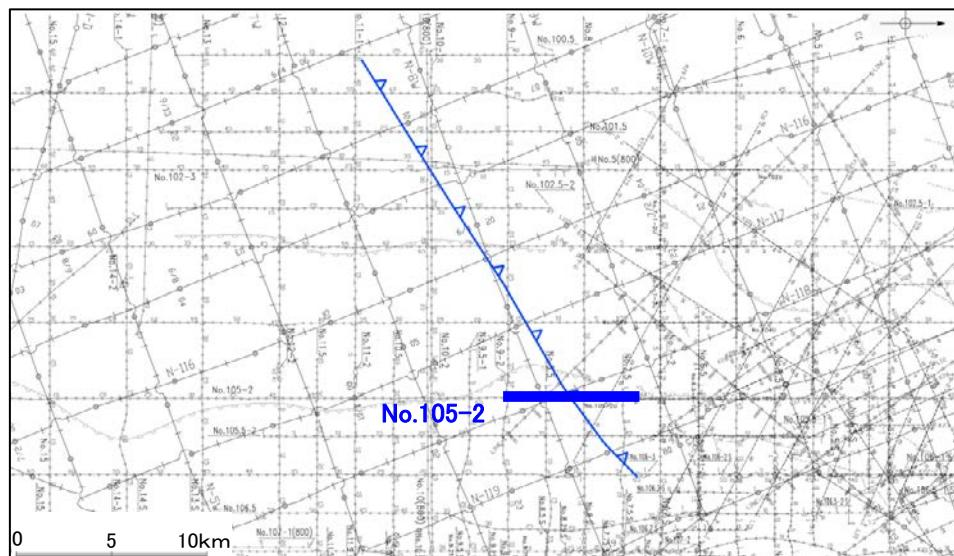
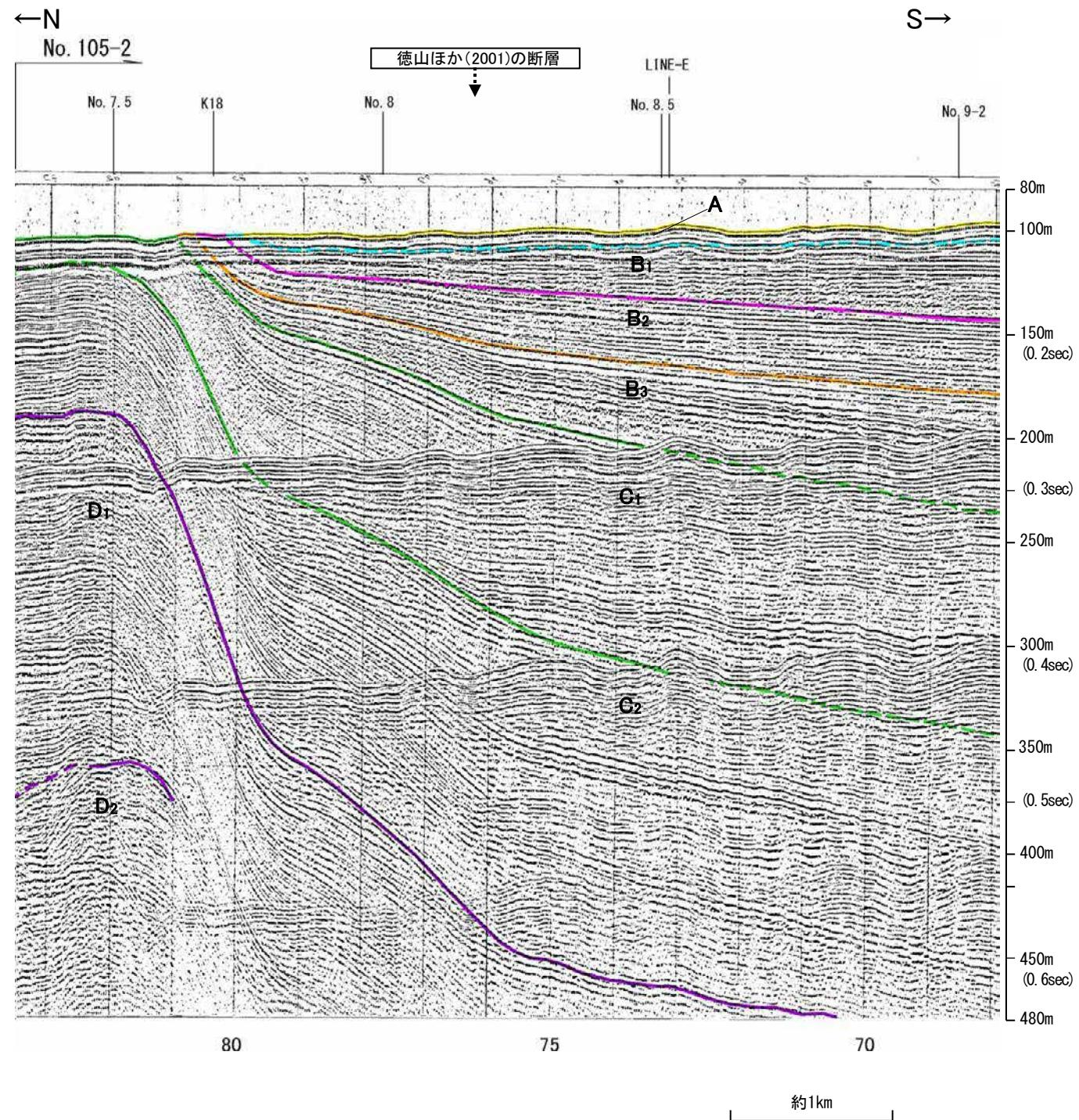
北陸電カスパーカー No.105-2



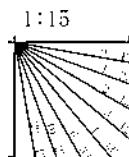
地質時代	地層名
第四紀	完新世 A層
	後期 B層
	中期 B層
	前期 C層
	C層
新第三紀	鮮新世 C層
	中新世 D層
古第三紀	D層
先第三紀	D層



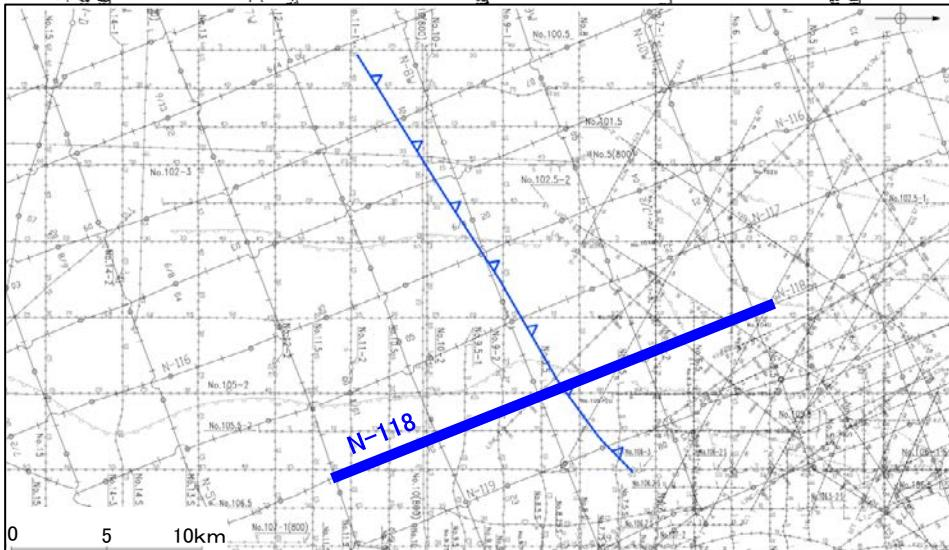
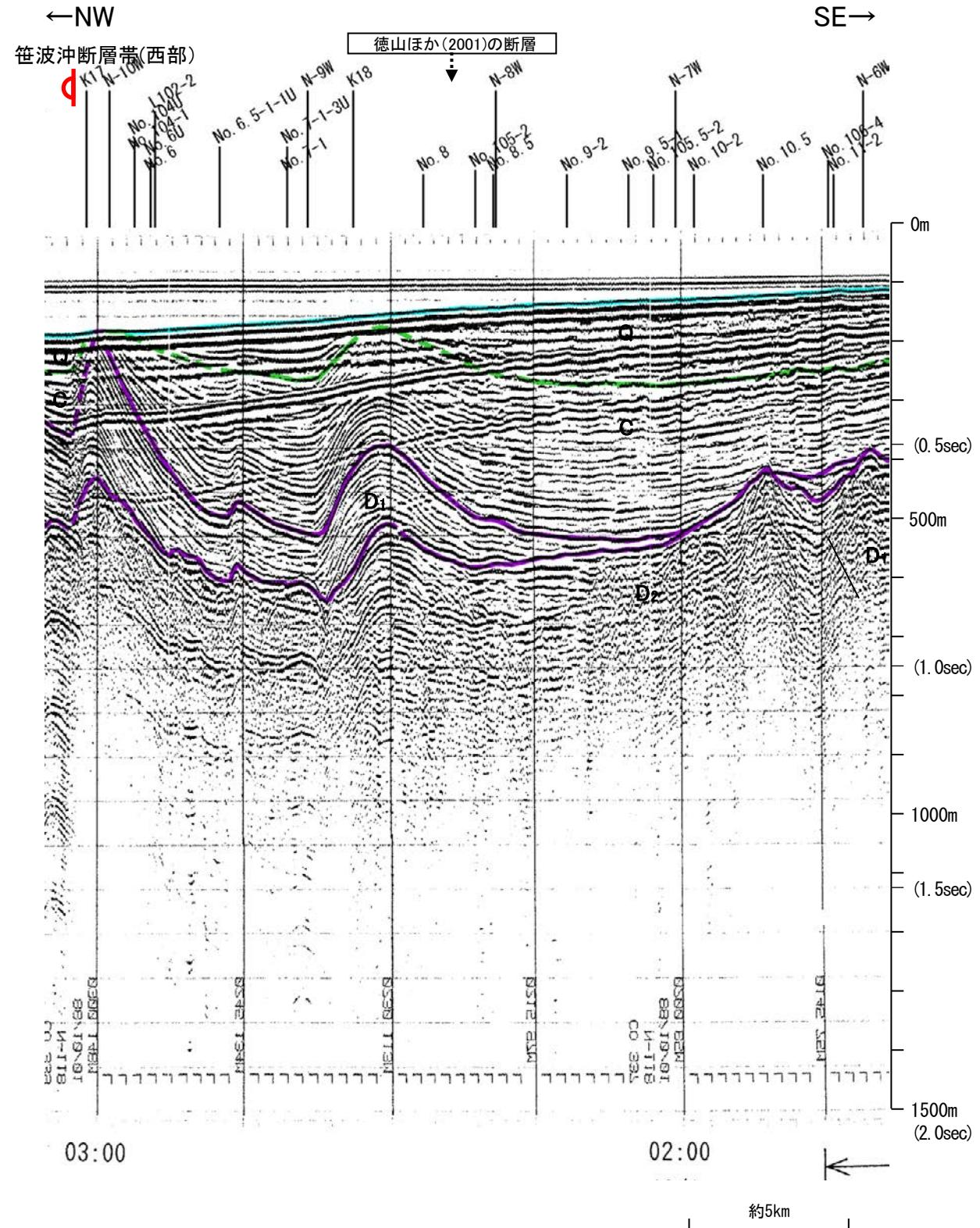
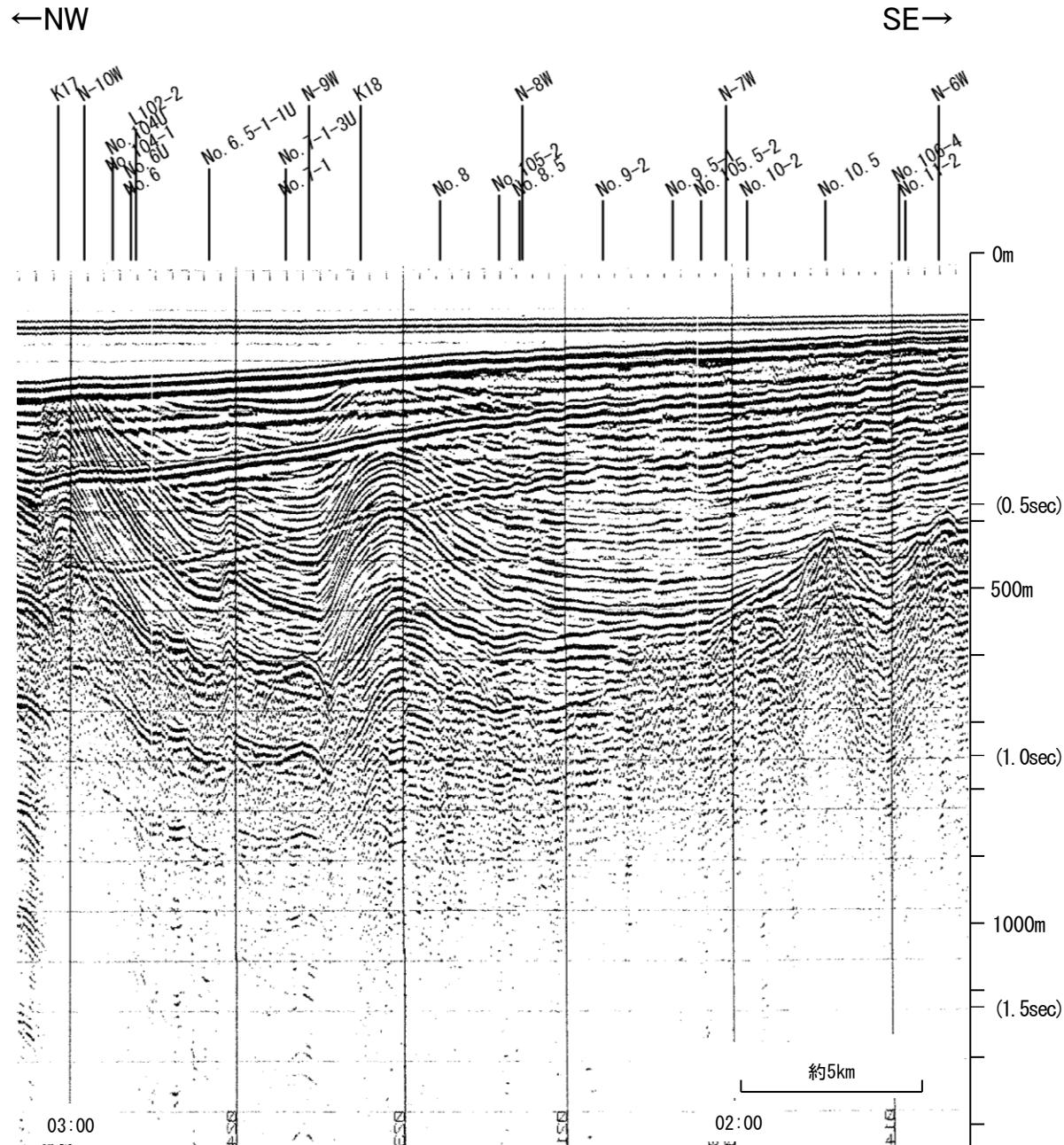
北陸電カスパーカー No.105-2



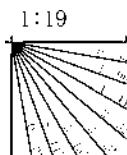
地質時代	地層名		
第四紀	完新世	A層	
	更新世	後期	B ₁ 層
		中期	B ₂ 層
		前期	B ₃ 層
	第三紀	鮮新世	C層
中新世		D層	
古第三紀		D層	
先第三紀	D層		



地質調査所エアガン N-118

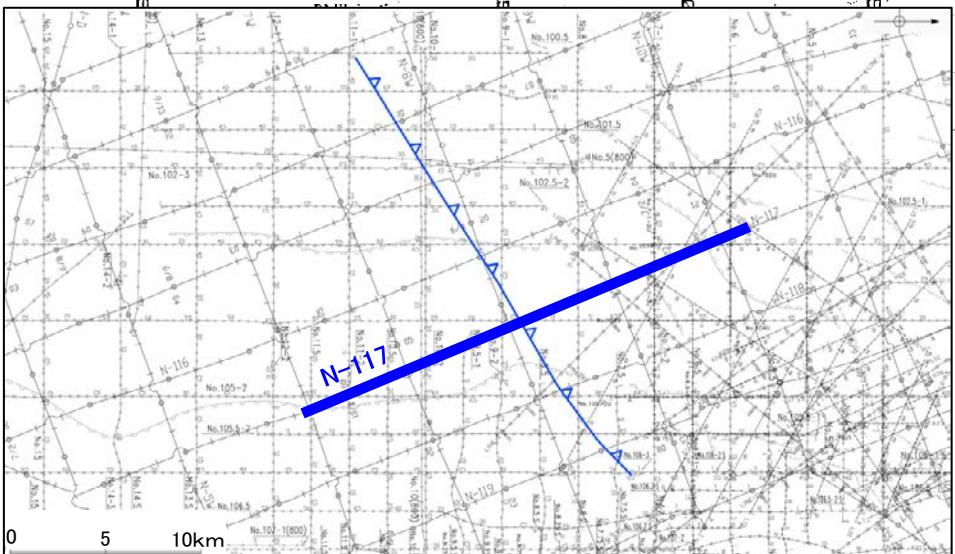
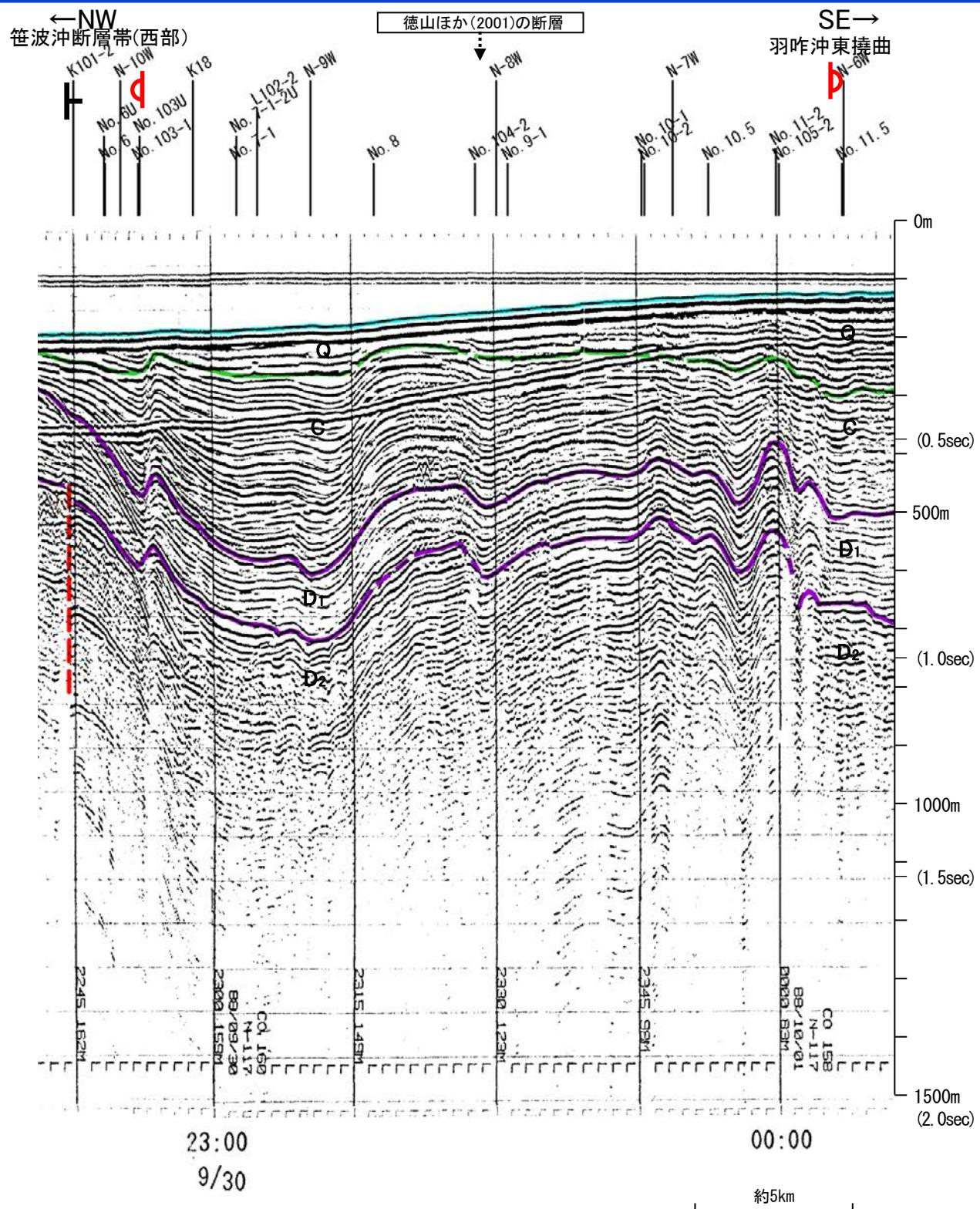
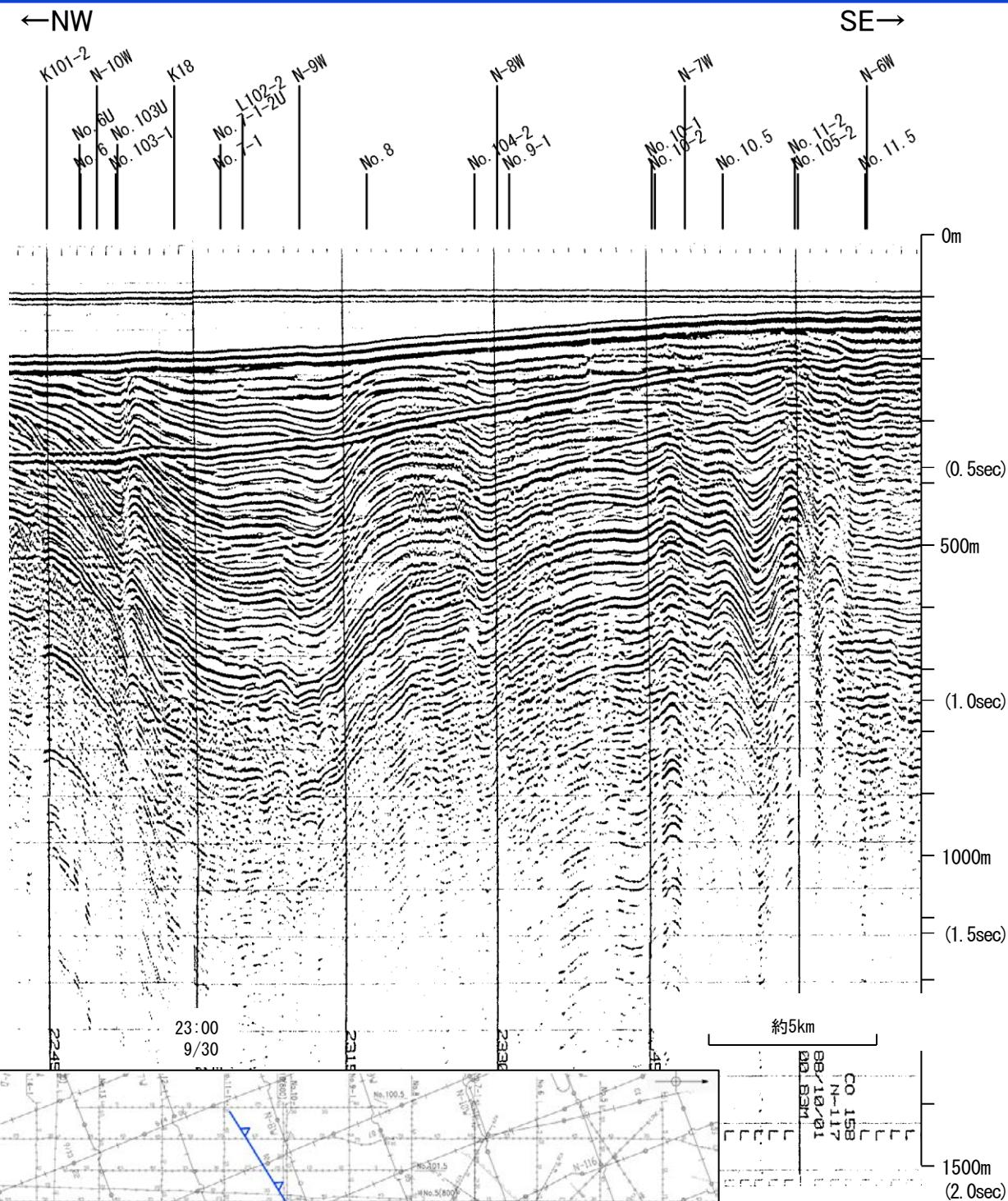


地質時代	地層名		
第四紀	全新世	A層	
	更新世	後期	B層
		中期	B層
	前期		B層
		C層	
第三紀	新第三紀	C層	
	古第三紀	D層	
先第三紀	D層		



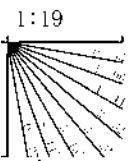
この図面は、地質調査所(現 産業技術総合研究所)の海上音波探査の記録を北陸電力が独自に解析・作成したものである

地質調査所エアガン N-117



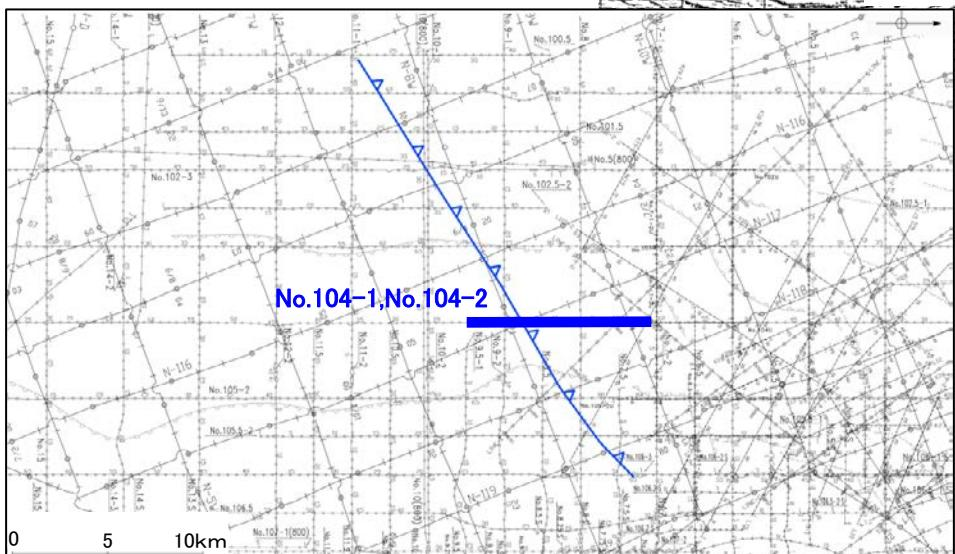

00:00

地質時代	地層名		
第四紀	完新世	A層	
	更新世	後期	B層
		中期	B層
		前期	B層
第三紀	鮮新世	C層	
	中新世	D層	
古第三紀	D層		
先第三紀	D層		



この図面は、地質調査所(現 産業技術総合研究所)の海上音波探査の記録を北陸電力が独自に解析・作成したものである

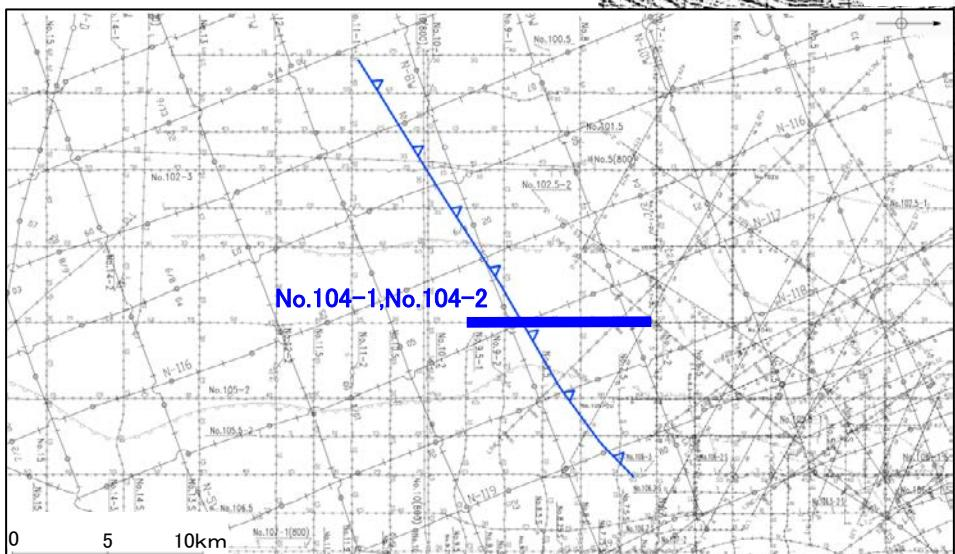
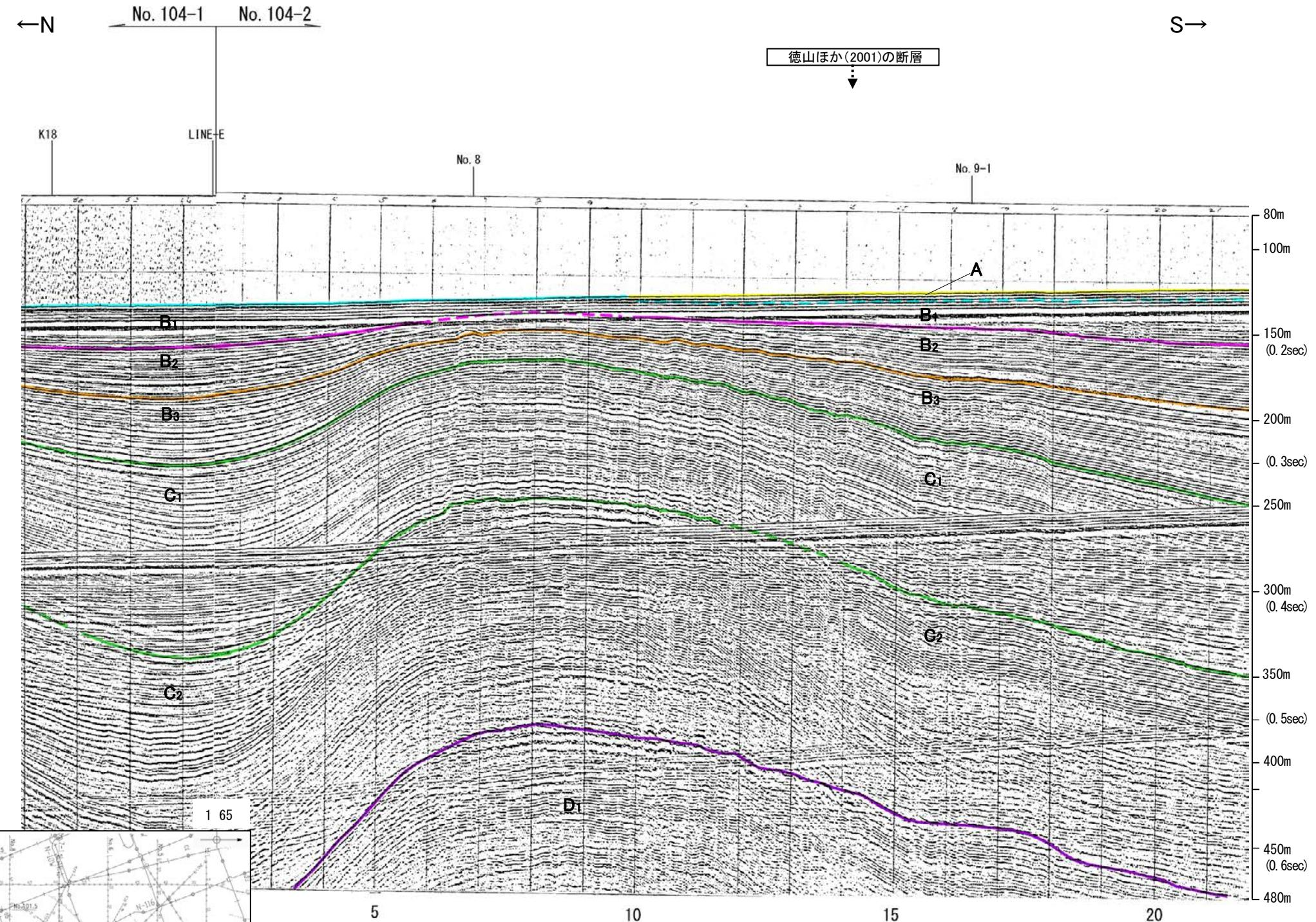
北陸電カスパーカー No.104-1, No.104-2



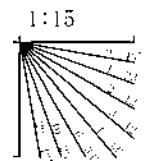
地質時代		地層名	
第四紀	完新世	A層	
	更新世	後期	B層
		中期	B層
		前期	C層
第三紀	新第三紀	C層	
	中新世	D層	
	古第三紀	D層	
先第三紀		D層	

1:15

北陸電カスパーカー No.104-1, No.104-2



地質時代		地層名
第四紀	更新世	A層
	後期	B ₁ 層
	中期	B ₂ 層
	前期	B ₃ 層
第三紀	新第三紀	C ₁ 層
	古第三紀	C ₂ 層
先第三紀	中新世	D ₁ 層
	古第三紀	D ₂ 層



約1km